

Stadtplanungsamt Magdeburg

Mitarbeiter:

| | | | |
|--------------------------|-------------------------|------------|---|
| Hans-Reinhard Adler | Heike Moreth | 18/I/94 | Die Napoleonischen Gründungen Magdeburgs - |
| Heike Albrecht | Ute Neumann | | Sozio-urbane Untersuchungen |
| Christa Anger | Bernd Niebur | 18/II/94 | Die Napoleonischen Gründungen Magdeburgs - |
| Peter Anger | Doris Nikoll | | Zur Baugeschichte der Neuen Neustadt |
| Kamran Ardalan | Corina Nürnberg | 18/III/95 | Die Napoleonischen Gründungen Magdeburgs - |
| Birgit Arend | Heinz-Joachim Ulbricht | | Zur Baugeschichte der Sudenburg |
| Heidrun Bartel | Bernd-Ediko Olesch | 19/94 | Die Anger-Siedlung in Magdeburg |
| Roswitha Baumgart | Dr. Carola Perlich | 20/94 | Bruno Taut - eine Dokumentation |
| Sylvia Böttger | Dr. Eckhart W. Peters | 21/95 | Stadtteilentwicklung Ottersleben |
| Renate Dilz | Dirk Polzin | 22/94 | Die Curiesiedlung in Neustadt |
| Ulrich Ernst | Liane Radike | 23/94 | Gartenstadtsiedlung Westernplan |
| Michael Ertl | Jörg Rehbaum | 24/95 | Fachwerkhäuser in Magdeburg |
| Jutta Fittkau | Karin Richter | 25/95 | Stadtentwicklungskonzept Rothensee |
| Hannelore Friedrich | Katja Richter | 26/95 | Gartenstadt Hopfengarten |
| Heidrun Frosch-Teichmann | Dirk Rock | 27/95 | Die Wohnsiedlung Schneidersgarten in Sudenburg |
| Jeannette Fuchs | Burkhard Rönick | 28/94 | Magdeburg Bundesgartenschau 1998 - Rahmen- |
| Margot Gottschalk | Jens Rückriem | | plan |
| Jürgen Gippert | Susann Schäfer | 29/94 | Workshop • Siedlungen der 20er Jahre der Stadt |
| Katrin Grögor | Elke Schäferhenrich | | Magdeburg • |
| Marlies Grunert | Hannelore Schettler | 30/95 | Südwestliche Stadterweiterung |
| Andrea Hartkopf | Monika Schubert | 31/I/95 | Parkanlagen der Stadt Magdeburg |
| Bernd Heine | Helga Schröter | 32/I/95 | Stadtfeld Nord |
| Anette Heinicke | Anja Schulze | 32/II/95 | Stadtfeld Süd |
| Ingrid Heptner | Hans-Joachim Schulze | 33/95 | Das Magdeburger Märktekonzept |
| Stephan Herrmann | Hannelore Seeger | 34/I/98 | Städtebau in Magdeburg 1945-1990 - Planungen |
| Kathrin Jäger | Rudolf Sendt | | und Dokumente |
| Wolfgang Jäger | Katja Sperling | 34/II/98 | Städtebau in Magdeburg 1945-1990 - Baustand- |
| Heinz Jasniak | Marie-Eva Steffens | | orte und Wohngebiete |
| Bernd Kapelle | Siegrid Szabö | 35/95 | Siedlungsentwicklung Westerhüsen Magdeburg |
| Sabine Keller | Heike Thomale | | Südost |
| Krista Kinkeldey | Judith Ulbricht | 36/95 | Tempo 30 - Verkehrsberuhigung in Magdeburg |
| Hannelore Kirstein | Edgar Voigtländer | 37/95 | Siedlung Fermersleben |
| Dieter Klimpel | Karen Vollmann | 38/95 | Gartenstadt- und Erwerbslosensiedlungen aus der |
| Jutta Klose | Rolf Weinreich | | Zeit der Weimarer Republik in Magdeburg |
| Helga Körner | Martina Welle | 39/I/95 | Magdeburg - Die Stadt des Neuen Bauwillens |
| Dr. Günther Korbel | Astrid Wende | 39/II/95 | Magdeburg - Aufbruch in die Moderne |
| Christa Kummer | Dietrich Weyland | 41/95 | Stadtteilentwicklungsplanung Olvenstedt |
| Andrea Leis | Hubert Wiesmann | 42/95 | Stadtsanierung Magdeburg-Buckau |
| Thomas Lemm | Christine Wolf | 43/I/II/95 | Nationalsozialistischer Wohn- und Siedlungsbau |
| Gisela Lenze | Johannes Wöbse | 44/95 | Klimagutachten für das Stadtgebiet Magdeburgs - |
| Marlis Lochau | Burkhard Wrede-Pummerer | | ein Beitrag zum Flächennutzungsplan |
| Christiane Mai | Birgit Zeise | 45/95 | Soziale Bauherren und architektonische Vielfalt |
| Angelika Meyer | Marietta Zimmermann | | Magdeburger Wohnungsbaugenossenschaften im |
| | | 46/I/99 | Wandel |
| | | | Industriearchitektur in Magdeburg - Maschinen- |
| | | 47/95 | bauindustrie |
| | | 48/II/95 | Workshop • Universitätsplatz • |
| | | 49/95 | Symposium BRUNO TAUT |
| | | 50/95 | Gutachterverfahren Elbebahnhof |
| | | 51/95 | Stadtteilentwicklungsplan Cracau-Prester |
| | | 52/95 | Gründerzeitliche Villen Magdeburgs |
| | | 53/96 | Vom Luftbild zur Biotopkartierung |
| | | 54/96 | Stadtteilentwicklungsplanung Lemsdorf |
| | | 56/97 | Entwicklungskonzept Innenstadt Magdeburg |
| | | | Stadtsanierung Buckau - Die Sanierung des Volks- |
| | | 57/98 | bades Buckau |
| | | 58/99 | Magdeburg-Neu Olvenstedt |
| | | 59/97 | Genossenschaft als Bauherr, Chancen für die Zukunft |
| | | 60/98 | Stadtteilentwicklungsplan Magdeburg-Diesdorf |
| | | 61/97 | Magdeburger Friedhöfe und Begräbnisstätten |
| | | 64/97 | Dorferneuerungsplan Randau |
| | | 67/98 | Verkehrskonzeption „Innenstadt“ |
| | | 68/98 | Dorferneuerungsplan Pechau |
| | | 70/98 | Gestaltungsfibel Alt-Olvenstedt |
| | | 71/00 | Magdeburgs Innenstadt lebt - Die Bebauung des |
| | | 72/01 | Zentralen Platzes im Stadtzentrum von Magdeburg |
| | | 73/98 | Kirchen und Klöster zu Magdeburg |
| | | 73/99 | Gemeinschaftsinitiative URBAN |
| | | 74/98 | Städtebaulicher Denkmalschutz |
| | | 75/00 | Städtebaulicher Denkmalschutz |
| | | 76/01 | Hauseingangsbereiche, südl. Stadtzentrum Magde- |
| | | 77/01 | burg |
| | | 79/01 | Von Magdeburg nahm ein Frühlicht seinen Weg - |
| | | 80/01 | Gedanken zur Zukunft der Stadt |
| | | 82/01 | Flächennutzungsplan 2000 |
| | | | Der Fürstenwall |
| | | | Die Geschichte des Magdeburger Domplatzes |
| | | | Magdeburger Verkehrsanlagen |

Bisher erschienene Dokumentationen des Stadtplanungsamtes

| | | |
|-------|---|-------|
| 1990 | Workshop • Die Zukunft des Magdeburger | 57/98 |
| | Stadtzentrums • | 58/99 |
| 1/93 | Strukturplan | 59/97 |
| 2/93 | Verkehrliches Leitbild | 60/98 |
| 3/93 | Das Landschaftsbild im Stadtgebiet Magdeburgs - | 61/97 |
| | ein Beitrag zum Flächennutzungsplan | 64/97 |
| 5/93 | Sanierungsgebiet Buckau - Städtebaulicher Rah- | 67/98 |
| | menplan | 68/98 |
| 5/93 | Kurzfassung Stadtsanierung Magdeburg-Buckau | 70/98 |
| 6/93 | Städtebaulicher Ideenwettbewerb • Domplatz | |
| | Magdeburg • | 71/00 |
| 7/93 | Workshop • Nördlicher Stadteingang • | 72/01 |
| 8/93 | Städtebaulicher Denkmalschutz | 73/98 |
| 9/93 | Radverkehrskonzeption | 73/99 |
| 10/93 | Öffentlicher Personennahverkehr (ÖPNV-Konzept) | 74/98 |
| 11/93 | Workshop • Kaiserpfalz • | |
| 12/94 | Kleingartenwesen der Stadt Magdeburg | 75/00 |
| 13/94 | Hermann-Beims-Siedlung | |
| 14/94 | Siedlung Cracau | 76/01 |
| 15/94 | Städtebauliche Entwicklung 1990-1994 | 79/01 |
| 16/95 | Gartenstadtkolonie Reform | 80/01 |
| 17/94 | Schlachthofquartier | 82/01 |

Landeshauptstadt Magdeburg

Stadtplanungsamt Magdeburg

Magdeburger Häuserbuch

Hausnummern,
Hauszeichen
und Hausnamen

Dr. rer. nat. Klaus Kramer



Magdeburger Häuserbuch

| Inhaltsverzeichnis | Seite |
|--|-----------|
| Geleitwort | 3 |
| Vorwort | 4 |
| 1. Einleitung | 5 |
| 2. Teillagepläne aus Plan der Stadt Magdeburg (Robolsky 1829) | 9 |
| 3. Servis-Nummern 1-2042 der Häuser der Altstadt Magdeburgs | 18 |
| 4. Verzeichnis der Hauszeichen alphabetisch geordnet | 37 |
| 5. Verzeichnis der Straßen in der Altstadt Magdeburgs mit ihren Haus- und Servis-Nummern | 55 |
| 6. Bildteil Hauszeichen | 64 |
| 7. Verzeichnis der Hauszeichen - straßenweise geordnet - | 72 |
| 8. Historische Zitate zur zukünftigen Stadtplanung | 89 |

Geleitwort

Liebe Leserinnen, liebe Leser

Magdeburg wird von immer mehr Touristen besucht, nicht zuletzt wegen der erfolgreichen Ausstellung „Otto der Große. Magdeburg und Europa“ oder des 400. Geburtstages des ehemaligen Bürgermeisters Otto von Guericke, den wir im Jahre 2002 begehen werden. In Vorbereitung der 1200-Jahr Feier unserer Stadt im Jahre 2005 laden zahlreiche Festtage Gäste aus aller Welt ein. Vieles wird zu diesen Anlässen neu gebaut und Altes saniert.

So erhielten auch Hauszeichen, die im Mittelalter und bis zum Ende des 19. Jahrhunderts zur Kennzeichnung von Häusern dienten, an einer Wand im Durchgang zur Buttergasse auf dem Alten Markt ein neues Domizil - zugänglich gemacht und damit wieder dem Publikum präsentiert.

Diese Hauszeichen und auch andere wertvolle Architekturteile und Skulpturen wurden durch den Magdeburger Kaufmann, Kunstmaler und Stadthistoriker Werner Prignitz 1945 aus den Trümmerhalden der zerbombten Altstadt geborgen, immer mit den Gedanken, zu retten, was zu retten ist.

Oft stand er vor den ersten Mitarbeitern der sich neu formierenden Denkmalpflege, die alle Hände voll zu tun hatten und übergab ihnen die in Leinen eingewickelten Fundstücke. Hinzu fügte er oftmals nicht nur den Fundort, sondern Prignitz kannte auch den bis in das späte Mittelalter reichenden Standort des aufgefundenen Fragmentes.

Einige Steinteile, darunter Hauszeichen, wurden von der Fa. Dieter Roßdeutscher Magdeburg aufbewahrt. Heute finden wir Teile davon im Kulturhistorischen Museum, am Upsdalsboom Hotel Ratswaage oder am Alten Markt wieder.

Für den vorliegenden Bandes konnten nunmehr alle zur Verfügung stehenden Quellen zusammengetragen und deren Inhalte abgeglichen werden. Er stellt eine vollständige Übersicht der Häuser, Hausnummern sowie deren Servicenummern, die bis zum Anfang des 19. Jahrhunderts gültig waren, auf der Grundlage eines Planes von C. Robolsky zusammen. Es entsteht eine Übersicht von Häusern und deren Hauszeichen, die für die Denkmalpflege wertvolle Hinweise für zukünftige Restaurierungen liefern kann.

Ich wünsche Ihnen liebe Leserinnen und Leser viel Spaß, beim Entdecken der kleinen Kostbarkeiten in unserem Stadtbild.



Dr. Lutz Trümper
Oberbürgermeister



Vorwort

Als gebürtiger Magdeburger habe ich mir seit meiner Kindheit noch immer deutliche Eindrücke von der Altstadt Magdeburgs vor der Zerstörung am 16. Januar 1945 bewahrt. Hinzu kam manche von meinen Eltern erzählte Episode über das Leben im ehemaligen „Knattergebirge“, den engen und winkligen Straßen und Gassen.

Das regte mich später an, Bilder des alten Magdeburgs zu suchen und den neuen gegenüberzustellen. Dabei brachte mir auch das Studium zeitgenössischer Publikationen mehr und mehr interessante Einzelheiten über die Stadt zur Kenntnis.

So fand ich im Buch von Joh. Christ. Friedr. Berghauer „Magdeburg und die umliegende Gegend“ (2), dass die Stadt lange Zeit streng in zwei Hoheitsbereiche geteilt war. Die Grenzen zwischen der bürgerlichen Altstadt mit dem Zentrum um das Rathaus auf dem Alten Markt und der bischöflichen „Domfreiheit“ um den Neuen Markt, dem heutigen Domplatz, waren zeitweise sogar durch Schlagbäume markiert. In der Magdeburger Altstadt gab es mit den Kirchen und öffentlichen Gebäuden insgesamt 2042 Häuser, die fortlaufend mit einer „Servis-Nummer öffentlich nummeriert“ wurden, die 202 Gebäude der Domfreiheit waren nicht so bezeichnet. Berghauer erwähnt auch eine Anzahl besonders bemerkenswerter Häuser sowie deren mittelalterliche Hauszeichen.

Im Jahre 1807 veröffentlichte Joh. Friedr. Hartmann seinen „Wegweiser durch Magdeburg“ und nennt dabei alle ihm bekannten Hauszeichen. Gleichzeitig listet er die Servis-Nummern dieser Häuser auf und gibt die Grenzen der damals bestehenden neun Stadtviertel an (3). An Stelle der amtlichen Straßennamen verwendete Hartmann allerdings häufig volkstümliche Bezeichnungen, wodurch mancher Fehler bei der Zuordnung von Hauszeichen und Servis-Nummer zu erklären ist.

Es war für mich von Interesse, diese fortlaufende Nummerierung, die in dieser Form nur von 1796-1807 gültig war, nachzuvollziehen. Sie begann im Gebiet der Leiterstraße, lief durch die Straßen westlich des Breiten Weges bis zum Krökentor im Norden, erfasste dann die Gebiete östlich des Breiten Weges, um letztlich wieder in Höhe der Leiterstraße mit der Nummer 2042 zu enden.

Als mir später eine Kopie des Magdeburger Stadtplanes von Carl Robolsky (5) aus dem Jahre 1829 zugänglich wurde, in dem die ab 1807 gültige straßenweise Nummerierung der Häuser vorgenommen wurde, schien die Zuordnung auch der alten Servis-Nummern zu den Gebäuden ohne größere Schwierigkeiten möglich zu werden. Ein weiteres Hilfsmittel wurden einige Hauszeichen, die sowohl bei Robolsky als auch bei Berghauer und Hartmann genannt werden.

Aber erst nachdem mir das „Häuserbuch“ von Ernst Neubauer (4) vorlag, der in vielen Fällen auch auf den Plan von Robolsky hinweist, konnte ich das lange vorher begonnene Vorhaben der eindeutigen Zuordnung fortsetzen. Eigentlich war es Neubauers Anliegen, mit Hilfe der existierenden Grundbuchakten des Mittelalters eine lückenlose Aufstellung aller Eigentümer von Haus- und Grundbesitz zu erarbeiten, wobei er auch die in den Akten vorhandenen Servis-Nummern nennen konnte. Es zeigte sich aber, dass trotz der von Neubauer vorgenommenen Zuordnung der alten Servis-Nummern zu den Hausnummern bei Robolsky in vielen Fällen Unklarheiten vorhanden waren. Das zeigte sich z. B. bei der Jakobstraße, in der Heilig-Geist-Straße, am Eibufer und besonders beim Georgenplatz, aber auch an anderen Stellen. Darauf wird jeweils in der Auflistung der laufenden Hausnummern hingewiesen

Diese Arbeit stellt den Versuch dar, eine Lücke in der Dokumentation der Geschichte meiner Heimatstadt Magdeburg zu schließen, wenn gleich der behandelte Zeitabschnitt auch nur den kurzen Zeitraum von 1796 - 1807 umfasst. Die dazu erforderlichen Recherchen machten mir Freude und brachten zugleich neue Erkenntnisse, was ich auch den interessierten Lesern wünsche.

Klaus Kramer
Magdeburg 2001

1. Einleitung

Im Mittelalter war es in den Städten üblich, dass die Häuser der Bürger mit mehr oder weniger phantasievollen Hauszeichen versehen wurden. So war es auch in der mittelalterlichen Stadt Magdeburg der Fall.

Im „Häuserbuch der Stadt Magdeburg“ listet Neubauer (4) insgesamt 447 Standorte solcher Hauszeichen auf, die in den von ihm erfassten Akten aus den Jahren vor 1720 vorwiegend im Bereich der bürgerlichen Altstadt nachweisbar sind. Von weiteren 29 Häusern konnte er nur die Namen, aber nicht deren genauen Standort im Stadtgebiet nennen.

Man kann somit feststellen, dass in Magdeburg bis 1720 durchschnittlich jedes vierte Haus von den Besitzern durch ein besonderes Hauszeichen kenntlich gemacht wurde. Im Bereich der größten Straße, dem Breiten Weg mit insgesamt 213 Häusern, gab es sogar 104 auf diese Weise zu unterscheidende Gebäude. Es kam aber trotz des Einfallsreichtums der Hausbesitzer auch immer wieder zur Verwendung gleicher Namen. So gibt es aus dem Tierreich mehrere rote oder schwarze Adler, schwarze oder weiße Bären, Löwen und Lämmchen, aber auch fleißige, goldene, grüne oder blaue Hände. Oft waren alltägliche Gebrauchsgegenstände in Hauszeichen vertreten: goldene Kannen, Lampen, Leuchter oder Kreuze sind zu finden und auch goldene oder schwarze Beile, Sägen oder Ringe, um nur wenige Beispiele zu nennen.

Im Laufe der Zeit geriet bei manchem Hauszeichen die ursprüngliche Bezeichnung in Vergessenheit und so wurde aus einer „goldenen Blume“ später eine „goldene Sonne“, aus „drei Eicheln“ wurden „drei Türmchen“. Auch beabsichtigte Veränderungen sind nachweisbar, der „blaue Hecht“ hieß beispielsweise zeitweise „zur goldenen Krone“.

In vielen Fällen gaben Hauszeichen an, dass es sich um ein Back-, Brau- oder Gasthaus handelt. Im sogenannten „Kinderbuch der Brauer- und Bäcker-Innung“ von 1634 werden 281 Stätten mit zeitweiliger Braugenehmigung und 38 Backstätten in Magdeburg genannt. Neubauer (4) nennt dieses Buch als Besonderheit in Magdeburg, mit dem nach der Zerstörung der Stadt im Jahre 1631 und dem damit verbundenen Verlust der städtischen Ratsdokumente erstmals wieder die angestammten Rechte von Bürgern und ihren Kindern auf früher erteilte Braugenehmigungen festgeschrieben werden sollten. Später folgten ähnliche Versuche der Seidenkrämer-Innung (1637) und der Kaufleute-Brüderschaft (1647).

Auch der Rat der Stadt musste nach der Vernichtung des Ratsarchivs versuchen, neue Unterlagen für die Verwaltung zu erarbeiten. Ab 1651 wurde ein „Index aller bewohnten Brand- und Feuerstätten“ (Stättenbuch) aufgestellt. Nach Neubauer sind darin aber nicht

alle Grundstücke aufgeführt, es fehlen einige Privathäuser und alle öffentlichen Gebäude. Weil keine festen Straßennamen vorhanden waren und kein brauchbares Zählsystem für die Häuser vorlag, sind erhebliche Unklarheiten im Stättenbuch zu finden. Es diene auch nicht zur Dokumentierung eventueller Hypotheken der Grundstücke oder zur Erhebung von Steuern, obwohl solche manchmal als Randnotiz ohne weitere Nutzung eingetragen wurden. Für dieses Vorhaben wurden ab 1652 zwei sogenannte „Schoßbücher“ geführt (4).

Schon seit dem frühen Mittelalter wurde Magdeburgs bürgerliche Altstadt durch den Rat der Stadt verwaltet, der um den „Neuen Markt“ am Dom liegende Teil aber stand unter der Obhut der Kirche. Die Altstadt endete an den Straßen: *Auf dem Brande - Leiterstraße - Breiter Weg - Schöne Deykebrücke - Straße im seidenen Beutel*, wobei die Häuser auf der Nordseite der Leiterstraße noch zur Altstadt zählten (2).

Seinen Regierungsbereich versuchte der Rat der Stadt durch Einteilung in Viertel verwaltungstechnisch übersichtlich zu gestalten. Es wurden gleichzeitig alle wehrfähigen Männer der Viertel erfasst, um sie im Belagerungsfall schnell und geordnet in die Verteidigungspositionen auf die Wälle kommandieren zu können. Die Anfänge dieser Einteilung sind nicht nachweisbar, fest steht aber, dass es im März 1631, - also unmittelbar vor der Zerstörung der Stadt, - insgesamt achtzehn Viertel gegeben haben muss. Neubauer lag die Abschrift einer solchen (unvollständigen) Rolle vor, worin die namentliche Erfassung der wehrfähigen Bürger in 113 Rotten nachzuweisen war. Die Viertel und ihnen zugehörige Rotten sollen allerdings nicht immer logisch miteinander verknüpft gewesen sein. Bergbauer (2) schreibt, dass noch um 1800 die militärisch genutzte Einteilung bestand. In jedem Viertel gab es einen Hauptmann sowie Ober- und Unteroffiziere, jedes Viertel besaß seine Fahne. Ein dem Magistrat unterstellter Bürgermajor führte die Aufsicht. Die Französische und die Pfälzer Kolonie hatten die gleichen Verpflichtungen, allerdings mit ihren eigenen Wachen und Offizieren.

Nach 1631 bis zum Jahre 1653 gab es nur sechs, danach dann bis 1808 ständig neun Viertel. Sie dienten nun wohl fast nur verwaltungsmäßigen Zwecken. Ohne genau auf die einzelnen Straßen in diesen Vierteln einzugehen, wurden sie begrenzt durch:

1. Viertel: um den Alten Markt (Rathaus bis Apfelstraße, Ratswaageplatz, Breiter Weg)
2. Viertel: südwestlicher Teil der Altstadt (Ulrichstor, Prälatenstraße, Leiterstraße, Breiter Weg)
3. Viertel: südlich vom Alten Markt (Schwibbogen, Kö-

nigshof, Tischlerbrücke, Berliner Straße, Große Junkerstraße, Zeisigbauer, Trommelsberg, Kleine Junkerstraße)

4. Viertel: nordöstlich vom Alten Markt (Johanniskirche, Johannisfarthstraße, Am Alten Brücktor, Eibufer, Petriförder, Knochenhauerufer, Stephansbrücke, Spiegelbrücke)

5. Viertel: nördliche Altstadt (Neustädter Straße, Große Storchstraße, Thränsberg bis zum Krökentor, Brühl, Breiter Weg, Neuer Fleischscharn, Grüne Armstraße, Rote Krebsstraße, Kleine Klosterstraße)

6. Viertel: westlicher Teil der Altstadt (Breiter Weg, Ulrichsstraße, Kutscherstraße, Marstallstraße, Braune Hirschstraße)

7. Viertel: Mitte der Altstadt (Ratswaageplatz, Neuer Weg, Marktstraße, Lazarettberg, Petersberg, Neustädter Straße, Vogelgreifstraße, Tischlerkrugstraße, Grüne Armstraße, Neuer Fleischscharn)

8. Viertel: südöstlicher Teil der Altstadt (Steinstraße, Heiligen-Geist-Straße, Eibufer, Zeisigbauer, Berliner Straße, Breiter Weg)

9. Viertel: nordöstlicher Teil der Altstadt (Petersberg, Petriförder, Neues Fischerufer, Stockhausstraße, Thränsberg, Große Storchstraße, Neustädter Straße).

Immer wieder machte der Rat der Stadt den Versuch, Übersichten zu Grundstücken und Einwohnern in Häuserlisten zu erstellen. Obwohl das Stättenbuch von 1651 bis 1679/80 nach und nach ergänzt und überarbeitet wurde, stellte es für die Verwaltung nur ein unzureichendes Arbeitsmittel dar.

Ab 1683 wurde daher ein neues „Gassen- und Hausverzeichnis“ angelegt, in dem die zu dieser Zeit in Magdeburg lebenden Einwohner und die Hausbesitzer aufgeführt werden. Wieder wird die Einteilung der Stadt in neun Viertel zugrunde gelegt, innerhalb derer alle Grundstücke nacheinander aufgelistet werden. Oft scheiterte eine klare Zuordnung mancher Liegenschaften zu ihren Besitzern deshalb, weil diese in anderen Vierteln ihren Wohnsitz hatten, dort schon erfasst und die Grenzen der Viertel unübersichtlich gezogen waren. Dazu kam, dass in Magdeburg 1686 eine Französische Einwanderer-Kolonie und 1689 eine der Pfälzer und Wallonen gegründet wurde, denen jeweils ihre eigene Verwaltungshoheit zugesprochen worden war. Diesem Verzeichnis war deshalb auch nur ein Teilerfolg beschieden

Im Jahre 1751 soll ein Beschluss des Rates ergangen sein, die Straßen der Altstadt mit Namensschildern zu versehen, 1755 sollen 310 solcher Schilder

an Häusern angebracht gewesen sein.¹ Es handelt sich vermutlich um den amtlichen Auftrag an Heinrich Jakob Smalian, den Neubauer erwähnt. Das Ergebnis soll 1755 druckfertig vorgelegen haben, dazu ist aber nur ein Entwurf nachweisbar. (4)

Unabhängig von diesem Versuch des Rates der Stadt, eine Übersicht über die Straßen zu erhalten, wurde 1703 „höheren Ortes“ verfügt, ein Grund- und Hypothekensbuch anzulegen, das 1712 fertiggestellt war. Wegen des Fehlens amtlicher Straßennamen wurden die „Grundstücke wieder durch die gesamte Altstadt durchgezählt“ (4). Ob es schon vorher eine durchgehende Zählung gegeben hat, ist nicht dokumentiert. Für dieses Grundbuch erwies es sich aber als unmöglich, die Häuser der Französischen und Pfälzer Einwanderer einzuordnen. Obwohl sie über die ganze Stadt verstreut waren und zwischen den Liegenschaften der Magdeburger standen, unterstanden sie nach wie vor der Verwaltung ihrer Kolonie.

Auch für das 2. Grundbuch, das ca. 1750 angelegt wurde, ist keine befriedigende Lösung gefunden worden. Man zählte hier wieder jeweils getrennt in den neun Vierteln, es ergaben sich wieder die bekannten Mängel dieses Verfahrens. Zwar wurden alle Häuser aufgelistet, wenn sie sich aber zur Zeit der Erfassung im Besitz eines der Kolonisten befanden, mussten Namen und finanzielle Verhältnisse, z. B. Hypotheken, unerwähnt bleiben. Neubauer vermisst außerdem in diesen neun Bänden des 2. Grundbuches ein Personenregister und fragt, wie sich die damaligen Beamten zurechtgefunden haben, wenn wirklich kein solches vorhanden gewesen sein sollte.

Erste Hinweise auf die öffentliche Nummerierung der Häuser gibt Berghauer. In seinem Werk über Magdeburg und die umliegende Gegend (1800/01) nennt er neben den neun Vierteln die Straßen und besondere Gebäude im Magdeburg seiner Zeit. Er ordnet ihnen Ziffern zu und erklärt:

„Die den Gebäuden vorgesetzten Nummern sind diejenigen, welche die Häuser nach der Servisanlage haben; sie wurden in der Altstadt öffentlich angeschlagen 1796. Die Gebäude am Neuen Markt sind nicht öffentlich numeriert.“ An anderer Stelle ist dafür die Jahreszahl 1793 genannt.

Man findet die Servis-Nummern von ca. 150 Gebäuden, darunter sind 25 Gasthöfe und andere auffallende Bauten mit ihren Hauszeichen aber auch die Rathäuser der Französischen und der Pfälzer Kolonie, das Nationalspielhaus mit seinem Vorderhaus „zu den drei Engeln“ auf dem Breiten Weg und die Königliche Bank in der Großen Münzstraße. Es gibt diverse Hinweise auf Fabriken, Druckereien, Kirchen mit ihren Predigerhäusern, Schulen, Hospitäler und Apotheken, sogar eine Leihbibliothek in der Tischler-

¹ Magdeburger Generalanzeiger, Nov. 1924: Wie die Magdeburger Straßen früher hießen.
Verf. unbekannt

brücke ist genannt. Die Nutzung mancher Häuser ist nur bei Berghauer zu finden, wie das Waisen- und Zuchthaus (im ehemaligen Augustiner Kloster), das Gebärdhaus (Große Schrottdorfer Straße), die Gildehäuser der Gewandschneider; Seidenkramer; Schuhmacher; Brauer und Bäcker oder der Fleischer, aber auch Stockhäuser (Kerker; im Johanniskirchhof und das französische in der Hellenstraße) sowie die Scharfrichterei (Hellenstraße).

Nachteilig für einen heutigen Nutzer dieser Aufstellung ist, dass die genaue Lage der Häuser nicht angegeben werden kann. Meist wird nur die dazugehörige Straße genannt, oft mit ihrem volkstümlichen Namen. Für die Lokalisierung einzelner Objekte ist zusätzlich irritierend, dass bei Angaben zur Lage vieler Häuser im Breiten Weg immer von der „Ostseite“ geschrieben wird, obwohl es sich eindeutig um die Westseite handelt. Als Beispiel kann das Schauspielhaus dienen, das in der Dreiengeßstraße Ecke Breiter Weg seinen Standort hatte.

Rathmann hat in seiner umfangreichen Geschichte der Stadt Magdeburg (1803) zwar ebenfalls die Straßen und Häuser der neun Viertel erfasst, nummeriert und sie in einem Grundriss im Anhang beigelegt, es handelt sich aber dabei nicht um die Servis-Nummern. Seine Aufstellung brauchte deshalb hier nicht berücksichtigt werden.

Erst Hartmann (3) hat 1807 in seinem „Wegweiser durch Magdeburg“ alle Häuser mit den seit 1796 angeschlagenen Servis-Nummern lückenlos aufgelistet, sie den betreffenden Straßen zugeordnet und besondere Häuser erwähnt. Gleichzeitig weist er auf deren Einordnung in das jeweilige Viertel hin. Im kleineren Teil des Wegweisers ist ein Register der Häuser mit besonderen Namen und Zeichen und ein alphabetisches Verzeichnis der Straßen zu finden. Weil sich bis zu dieser Zeit der Versuch von 1751, die Straßen mit amtlichen Namen auszuschildern, noch immer nicht durchgesetzt hatte, findet man bei Hartmann ebenso wie bei Berghauer die volkstümlichen Bezeichnungen und z.T. nur von ihm verwendete Synonyme. Man findet eine *Grapengießel-* und die *Kesselbeißelstraße* (Teile der Jakobstraße), die *Margarethen-Vorder-* (Schopenstraße) und *-Hinterstraße* (Margarethenstraße), eine *Pannemannsgasse* (Venedische Straße) und die *Schöne Deykebrücke* (Teil der Regierungsstraße). Die kurze Gasse *In der Bibel* führte von der Wertstraße zum Knochenhauerufer, östlich davon lag der *Ehebrechergang*, offensichtlich eine kleine Sackgasse. Der *Brusewinkel*, auch *Im Umlauf* genannt, lag an der Großen Mühlen- und der Jakobstraße, einen *Schweinewinkel* und die *Saugasse* gab es als Nebenstraßen um den Alten Markt und Vieles mehr. In diese Straßen ordnet Hart-

mann die Servis-Nummern ein, ohne allerdings die Seite der Straße näher zu nennen. Manchmal bezeichnet er die Lage der Häuser auch nur nach bekannten Nachbargebäuden, wie z. B. „hinter der Eule“, einem kurzen Stück der Königshofstraße. Druckfehler und manche falsche Zuordnung von Servis-Nummern zu einzelnen Hausnamen bringen zusätzliche Verwirrung mit sich.

Als Hartmanns „Wegweiser“ erschien, war er bereits überholt. Mit dem Beginn der Franzosenherrschaft und der Gründung des Königreiches Westfalen unter der Herrschaft des Bruders von Napoleon, Jerome, wurde endgültig die noch heute gültige straßenweise Nummerierung der Häuser eingeführt. Die Einteilung in Viertel entfiel, statt dessen wurden Polizeireviere eingerichtet. Gleichzeitig wurde die Selbständigkeit der bis dahin bereits relativ klein gewordenen Französischen und der Pfälzer Kolonie und die Stiftsfreiheit im Gebiet des Neuen Marktes aufgehoben.

Neubauer veröffentlichte 1931 sein „Häuserbuch der Stadt Magdeburg“. Sein ursprüngliches Anliegen war, die in Gerichts-, Testaments- und Grundbuchakten nachweisbaren Besitzer von Häusern und Grundstücken ab 1631 zu ermitteln. Alle älteren Unterlagen waren bei der Zerstörung der Stadt und dem Brand des Ratsarchives vernichtet worden. Neubauer wollte gleichzeitig mit diesen Besitzernachweisen den allmählichen Wiederaufbau der Stadt darstellen.

Die Sichtung der verwirrenden Unterlagen erbrachte nach langem Bemühen dann ein klares Bild der Verhältnisse bis 1720 und die Möglichkeit, aus den nächsten Grundbüchern des Rates alle weiteren Veränderungen der Besitzverhältnisse bis in die Neuzeit zweifelsfrei nachzuweisen. Neubauers Vorhaben war erfolgreich abgeschlossen.

In dieser präzisen Dokumentation wurden aber auch alle aus den Unterlagen bekannt gewordenen Hauszeichen in Magdeburg genannt und ebenfalls die 1796 an alle Häuser der Altstadt angeschlagenen Servis-Nummern erfasst. Es schien daher leicht, in Verbindung mit dem „Plan der Stadt Magdeburg mit jedem einzelnen Hause in seiner verhältnismäßigen Größe“ von Carl Robolsky (5), auf dem auch Neubauer sein Häuserbuch aufgebaut hat und den Angaben Hartmanns, den Verlauf der Servis-Zähllinie zu rekonstruieren.

Im Robolsky-Plan von 1829 tragen die Straßen fast alle die auch später noch gültigen Namen, die vorhandenen Häuser sind straßenweise nummeriert. Manche Gebäude, denen Servis-Nummern zugeordnet waren (z. B. am Eibufer), waren aber seit 1807 bereits abgebrochen. Die Einordnung solcher Grundstücke in den Robolsky-Plan, die Hartmann noch aufführte, war wegen der von ihm verwendeten

volkstümlichen Straßenbezeichnungen und der manchmal unpräzisen oder gar fehlerhaften Zuordnung von Servis-Nummern zu einzelnen Häusern erschwert. Auch bei Neubauer erwies es sich in einigen Fällen problematisch, die von ihm angegebene Hausnummer dem richtigen Grundstück im Robolsky-Plan zuzuweisen. Es waren immerhin nahezu 100 Jahre vergangen, und städtebauliche Maßnahmen hatten größere Veränderungen mit sich gebracht. Das betraf die Region um den 1837 erbauten Neuen Packhof und gravierend die Jakobstraße. Wegen ihrer 1886 erfolgten Verlängerung bis zum Alten Markt wurden Teile der Großen und Kleinen Marktstraße und der Spiegelbrücke abgebrochen. Neubauer nennt in diesen Fällen zwar meist „alte“ und „neue“ Hausnummern, oft fehlen sie aber auch. Die Rekonstruktion des ursprünglichen Verlaufes war dann nur durch den Vergleich verschiedener Textstellen des Häuserbuches möglich. Einzelne, schon 1829 nicht mehr vorhandene Gebäude konnten nur durch den Vergleich der Angaben Hartmanns und Neubauers in die Teillagepläne eingezeichnet werden.

Der Plan von Robolsky wird hier ohne die im Original vorhandenen Namen der Hausbesitzer verwendet. Die Teillagepläne lassen sich an hand des vorangestellten schematischen Umrisses der Stadt und den darin eingezeichneten markanten Bauwerken zusammensetzen. In diesen Teilplänen habe ich den Verlauf der Kennzeichnung aller Häuser in der Altstadt durch eine Pfeillinie vorgenommen. Sie beginnt in der Prälatenstraße,

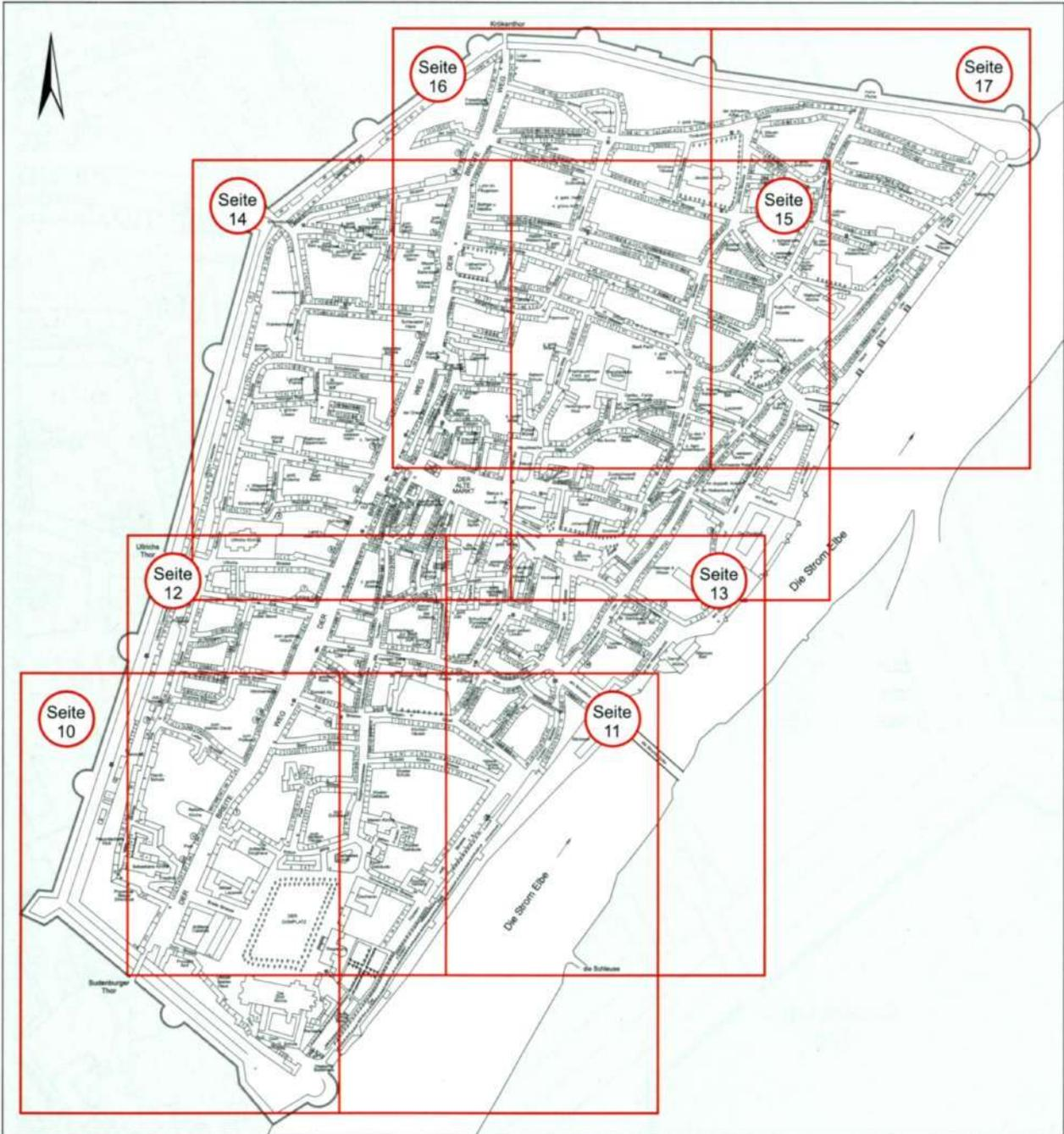
führt durch die Straßen westlich des Breiten Weges bis zum Krökentor, um dann alle Straßen östlich des Breiten Weges zu durchlaufen. Sie endet mit der Servis-Nummer 2042 auf dem Breiten Weg Nr. 9 gegenüber der Leiterstraße. Es wurden nur wenige Servis-Nummern als Hilfsangaben in die Pläne eingezeichnet, um die Übersichtlichkeit nicht zu erschweren.

Im Plan von Robolsky sind alle bebauten Grundstücke mit der Hausnummer beschriftet oder mit einem Punkt in der Mitte der Grundstücksfläche markiert, unbebaute Flächen blieben ohne dieses Zeichen. Von mir wurden zusätzlich an einigen Stellen geschweifte Klammern eingezeichnet, die zwei oder mehrere Gebäude/Grundstücke verbinden. Sie zeigen an, dass diesen Häusern eine gemeinsame Servis-Nummer zugeordnet ist. Wird dagegen ein Grundstück durch eine punktierte Linie geteilt, so besaß es noch 1807 mehrere Servis-Nummern, wurde aber in den Folgejahren zu einer Liegenschaft vereinigt. Grundstücke mit punktierten Umrissen sind bereits 1829 nicht mehr vorhanden, hatten aber noch 1796 ihre Servis-Nummer. Auf solche Besonderheiten wird im Begleittext zur Auflistung der 2042 Servis-Nummern gesondert eingegangen.

Im folgenden Teil sind die überlieferten mittelalterlichen Hauszeichen (Neubauer) sowohl alphabetisch als auch straßenweise geordnet aufgeführt und mit ihrer Servis-Nr. ergänzt. Die Liste der Straßen in Magdeburg mit der seit 1808 gebräuchlichen Nummerierung der Häuser und den ihnen früher zugeordneten Servis-Nummern vervollständigt die Aufstellung.

2. Teillagepläne

aus Plan der Stadt Magdeburg (Robolsky 1829)

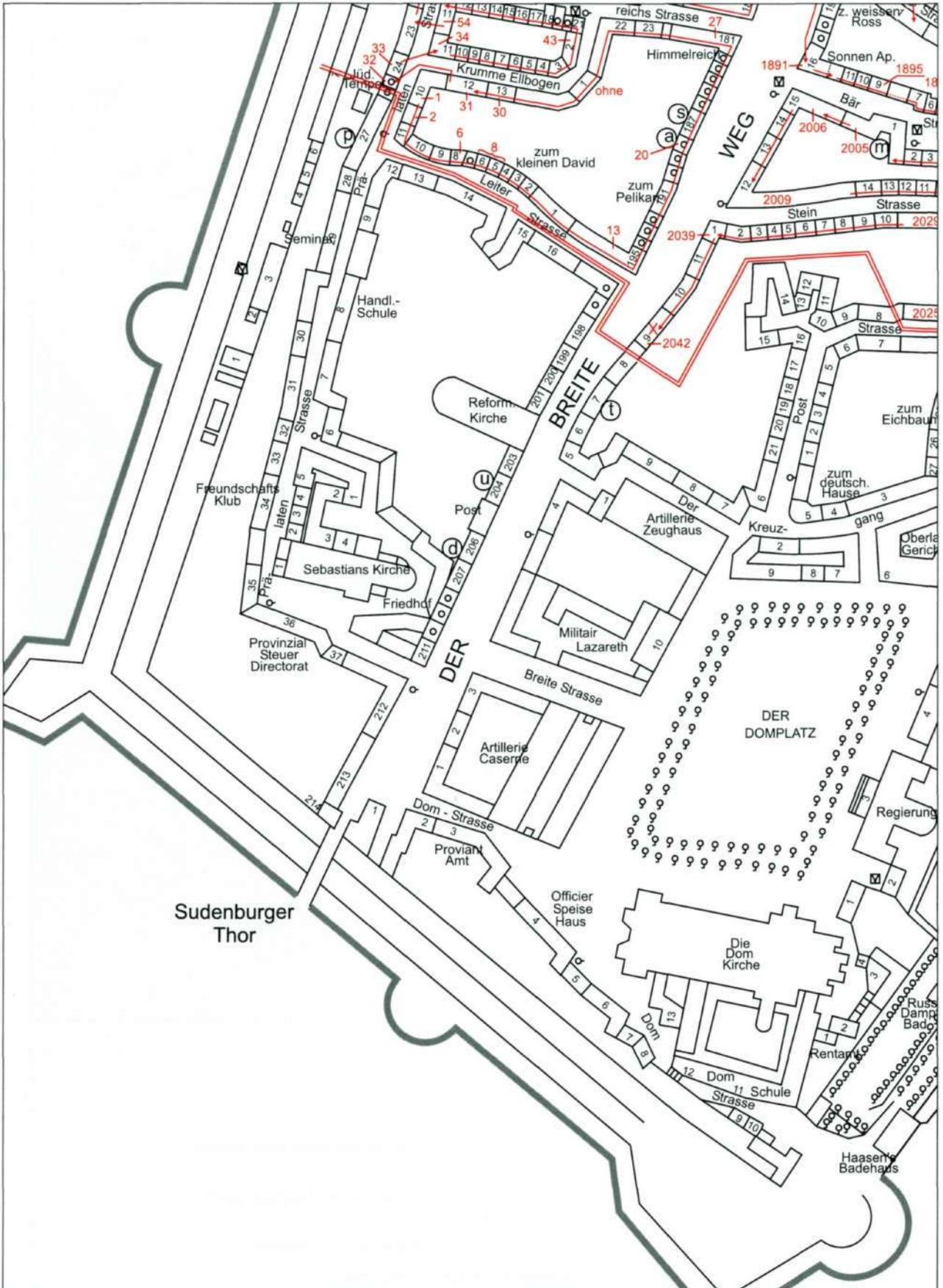


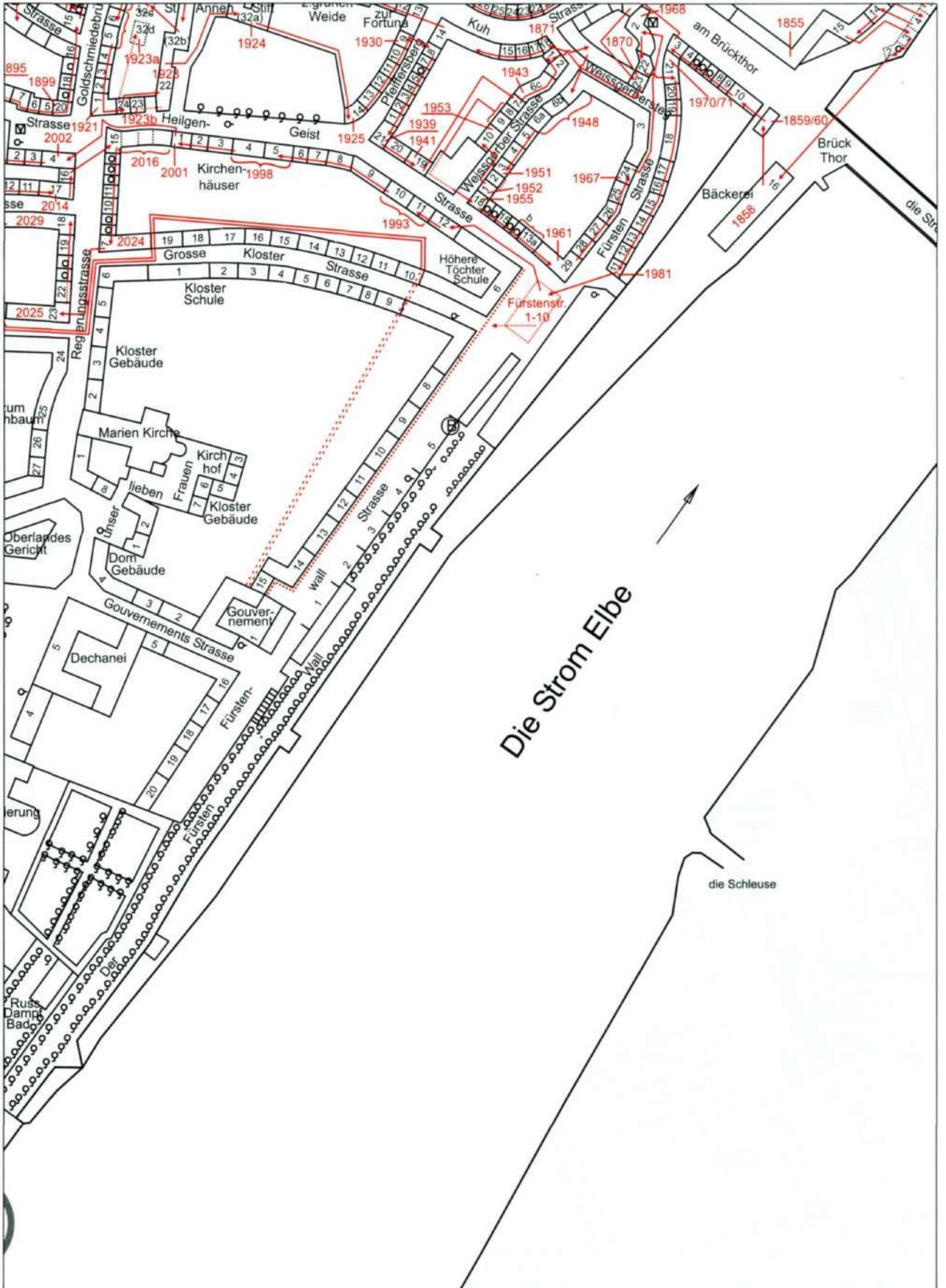
Zeichenerklärung

In Teillageplänen bedeuten:

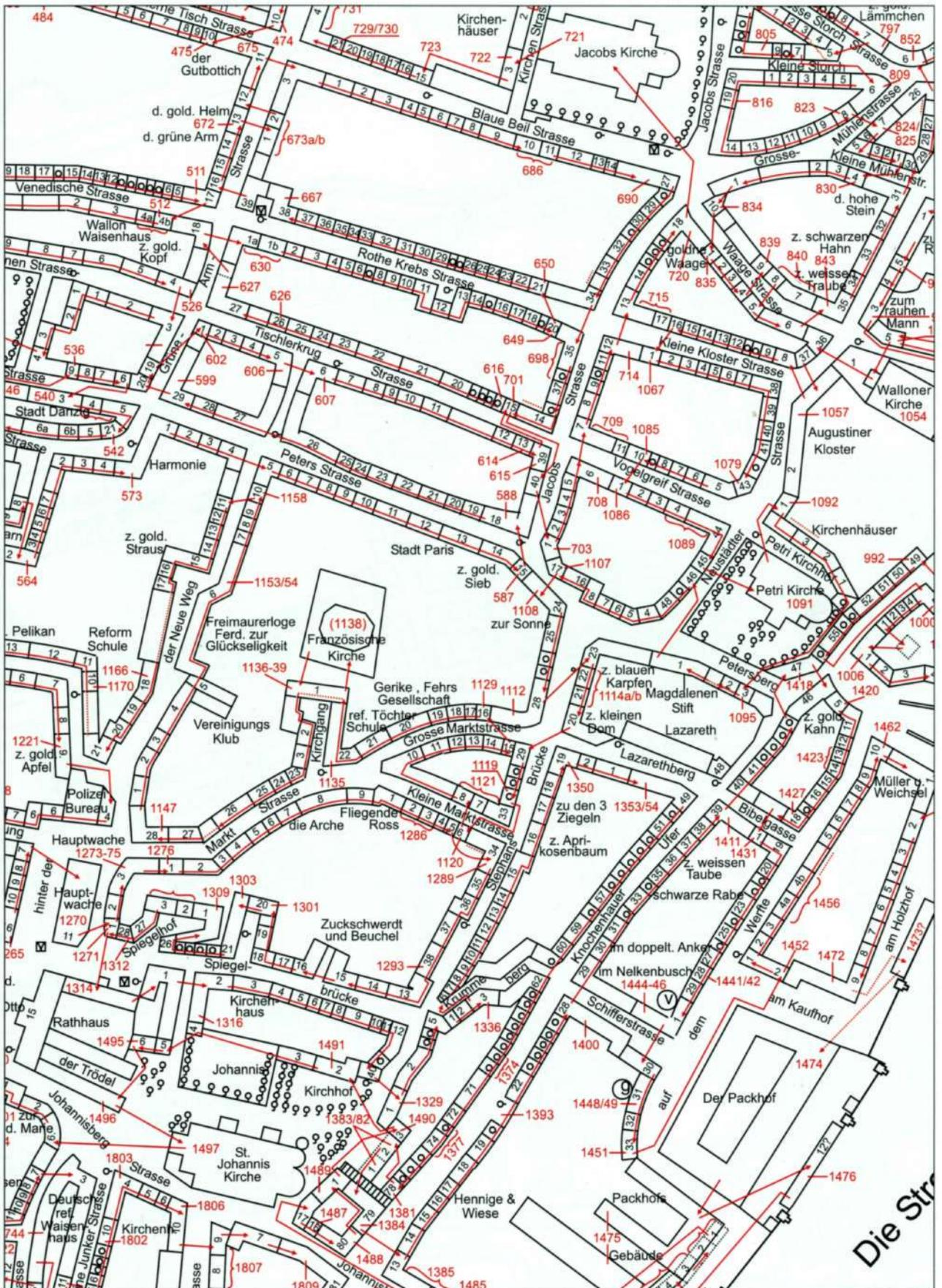
- | | | | |
|--|---|--|------------------------------------|
| | Servis-Nr., Verlauf der Zähllinie | | Grundstücke/Häuser ohne Servis-Nr. |
| | Servis-Nr., unsicherer Verlauf | | Grundstück nach Neubauer geteilt |
| | Grundstücke/Häuser mit gemeinsamer Servis-Nr. | | 1829 nicht mehr vorhanden |

Servis-Nummern der Altstadt-Häuser: Von 1 = Prälatenstraße 10 bis 2042 = Breiter Weg 9









3. Service-Nummer 1-2042

der Häuser in der Altstadt Magdeburgs

Servis-Nummern der Häuser in der Altstadt Magdeburgs und die dazu gehörenden Häuser und Grundstücke nach dem Stadtplan von Robolsky, Straßennamen nach Neubauer ergänzt

| Servis - Nr. | Straße / Hausnummer | Erläuterungen |
|--------------|---------------------------------------|--|
| 1 | Prälaten Strasse 10 | |
| 2 | Prälaten Strasse (ohne Hausnummer) | Das Haus liegt zwischen Prälaten Str. 10 und Leiter Str. 11. |
| 3 | Leiter Strasse 11 | |
| 4-7 | Leiter Strasse 10-7 | |
| 8 | Leiter Strasse 6/5 | |
| 9-12 | Leiter Strasse 4-1 | |
| 13-27 | Der Breite Weg 195-181 | |
| 28-29 | Himmelreichs Strasse 23-22 | |
| 30-31 | Krummer Ellbogen 13-12 | Krummer Ellbogen 1 ohne Serv.-Nr; das benachbarte Grundstück ist unbebaut. |
| 32-33 | Prälaten Strasse 25-24 | |
| 34-43 | Krummer Ellbogen 11-2 | |
| 44-54 | Himmelreichs Strasse 21-11 | |
| 55-57 | Prälaten Strasse 23-21 | |
| 58-67 | Himmelreichs Strasse 10-1 | |
| 68-78 | Der Breite Weg 180-170 | |
| 79-80 | Schöne Eck Strasse 14-13 | Die Schöne Eck Strasse 12 gehört zu Breiter Weg 171. (4) |
| 81 | Schöne Eck Strasse 11 | |
| 82-83 | Schöne Eck Strasse 10 | |
| 84-85 | Krügerbrücke 2-1 | |
| 86-87 | Krügerbrücke 9-8 | |
| 88 | Krügerbrücke 7/6 | |
| 89-95 | Im Nobben 7-1 | |
| 96-98 | Prälaten Strasse 13-11 | |
| 99 | Prälaten Strasse 20b | Das Grundstück Nr. 20 ist geteilt in 20b/a. (4) |
| 100-103 | Im Nobben 11-8 | Der Nobben 12 gehört zu Prälaten Strasse 14. (4) |
| 104-106 | Krügerbrücke 5-3 | |
| 107-108 | Schöne Eck Strasse 9-8 | |
| 109 | Schöne Eck Strasse / Prälaten Strasse | Das Grundstück hat keine Hausnummer. |
| 110-112 | Prälaten Strasse 16-14 | |
| 113 | Prälaten Strasse 20a | |
| 114 | Prälaten Strasse 19 | |
| 115 | Prälaten Strasse 18b / a | |
| 116-119 | Am Ullrichs Thor 6-3 | |
| 120 | Prälaten Strasse 17 | |
| 121-127 | Schöne Eck Strasse 7-1 | Zwischen Schöne Eck Strasse 1 und Breiter Weg 169 liegt ein unbebautes Grundstück. |
| 128-132 | Der Breite Weg 169-165 | |
| 133-141 | Ullrichs Strasse 12-4 | |

| | | |
|---------|--|---|
| 142-143 | Am Ullrichs Thor 1-2 | |
| 144-146 | Ullrichs Strasse 3-1 | Das unbebaute Grundstück neben Ullrichs Strasse 1 gehört zu Breiter Weg 164. (4) |
| 147-155 | Der Breite Weg 164-156 | |
| 156-161 | Weinfass Strasse 11-6 | |
| 162 | Kutscher Strasse 10-11 | |
| 163 | Kutscher Strasse 9 | |
| 164 | Kutscher Strasse (ohne Haus-Nr.) | „Grundstück zwischen Kutscher Strasse 8 und 9 ist bei der älteren Nummerierung noch 1829 ohne Nummer". (4) |
| 165 | Kutscher Strasse 12 | |
| 166-169 | Kleine Münz Strasse 9-6 | |
| 170 | Ullrichs Kirche | Bei (4) fehlt diese Serv.-Nr., sie ist aber nach (3) der Kirche zuzuordnen. |
| 171-173 | Kleine Münz Strasse 5-3 | |
| 174 | Weinfass Strasse 5a | In (5) als Eckgrundstück an der Kleinen Münz Strasse ohne Haus-Nummer. |
| 175-177 | Weinfass Strasse 5-3 | |
| 178 | Weinfass Strasse 2/1 | |
| 179-182 | Der Breite Weg 155-152 | |
| 183-186 | Grosse Münz Strasse 13-10 | |
| 187-188 | Kleine Münz Strasse 2-1 | Zwischen Kl. Münz Strasse 1 und Gr. Münz Strasse 9 liegt ein unbeziffertes Grundstück. (5) |
| 189-190 | Grosse Münz Strasse 9-8 | |
| 191-192 | Kutscher Strasse 14-13 | |
| 193-199 | Grosse Münz Strasse „8"-1 Diese Nr „8" befindet sich nach Neubauer zwischen Gr. Münz Strasse 7 und der Kutscher Strasse 15, dem Komplex der königlichen Münze; bei (5) ist das Grundstück unbeziffert; Nr. 7 und 8 haben beide die Servis-Nr. 193 (sie ist bei Neubauer irrtümlich Nr. 1693). | |
| 200-203 | Der Breite Weg 151-148 | |
| 204 | Georgenplatz / Georgen Strasse 19 | „Der Name ist nicht eindeutig festzulegen, darüber herrscht in allen Angaben bis 1815 große Verwirrung". (4) |
| | Georgenplatz / Georgen Strasse 18 | Nr. 18 hat zwei Servis -Nummern, das unbezifferte Grundstück (5) ist sicher einbezogen. Allerdings soll es nach (4) (als Hinterhaus?) zu Grosse Münz Strasse 2 gehören. |
| 205-206 | | |
| | Georgenplatz / Georgen Strasse 17 | Georgenplatz 16 und das angrenzende unbezifferte Grundstück sind ohne Servis- Nr.; Georgenplatz 16 gehört zu Gr. Münz Strasse 4. (4) |
| 207 | | |
| 208-212 | Georgenplatz („Franzoseninsel") 24-20 | |
| 213-222 | Georgenplatz („Franzoseninsel") 34-25 | |

Die Servis-Nummern in der Georgenstraße/Georgenplatz hat Neubauer eindeutig festlegen können, lediglich der Zählverlauf auf der „Franzoseninsel" war nicht klar. Als Hinweis kann aber dienen, dass es im Georgenplatz 2 eine Tabaksmanufaktur gab, „deren Tabakspresen sich gegenüber auf der Franzoseninsel befanden" [4].

Bei Robolsky liegen dieser Nr. 2 die Häuser 25 und 26 der „Insel“ gegenüber. Beginnt man die Zählung bei dem Georgenplatz 17 (Serv.-Nr. 207), geht dann zur Nr. 24 auf der „Insel“ und zählt entgegen der Uhrzeigerrichtung bis Haus Nr. 25, so hätte dieses die Serv.-Nr. 222. Von dort ist der Anschluß an Georgenstraße 15 (Serv.-Nr. 223) gegeben.

| | | |
|--|---|---|
| 223–228 | Georgenplatz / Georgen Strasse 15-10 | |
| 229a | Georgen Strasse / Georgenplatz 9 | |
| 229b | Kutscher Strasse 15 | |
| 230–232 | Kutscher Strasse 8-6 | |
| 233–238 | Georgen Strasse / Georgenplatz 8-3 | |
| 239–240 | Georgenplatz 2-1 | |
| 241 | Georgenplatz / Georgen Strasse 35 | |
| 242–248 | Der Breite Weg 147-141 | |
| 249–259 | Grosse Schul Strasse 20-10 | |
| 260a | Grosse Schul Strasse 9 | |
| 260 | Kutscher Strasse 16/17 | |
| 261–265 | Kutscher Strasse 5-1 | Zwischen der Kutscher Strasse 1 und der Grosse Schul Strasse 8 liegt ein unbebautes Grundstück. |
| 266–273 | Grosse Schul Strasse 8-1 | Zwischen der Grosse Schul Strasse 2/1 liegt ein Gartengrundstück. |
| 274–279 | Der Breite Weg 140-135 | |
| 280/281 | Der Breite Weg 134 | |
| 282–292 | Drei Engel Strasse 28-18 | zwischen Nr. 28 und 27 liegt ein unbebautes Grundstück. |
| 293 | Marstall Strasse 1 / 2 | |
| 294–297 | Marstall Strasse 15-12 | Zwischen der Nr. 13 und 12 liegt ein unbebautes Grundstück. |
| Bei Neubauer ist die Nr. 15 mit der Servis-Nr. 295 und die Nr.14 mit 294 belegt, was sicher nur eine Verwechslung ist. | | |
| 298–303 | Marstall Strasse 8-3 | |
| 304–315 | Drei Engel Strasse 17-6 | |
| 316 | Fabriken Strasse (Franziskaner Strasse) 3 | Alle weiteren Grundstücke sind unbebaut. |
| 317–321 | Drei Engel Strasse 5-1 | |
| 322–328 | Der Breite Weg 133-127 | |
| 329–338 | Schrotdorfer Strasse 20-11 | |
| 339–341 | Marstall Strasse 9-11-10 | Von der Marstall Strasse 10 ist ein Teil als Torwärterhaus mit der Servis-Nummer 368 abgeteilt. |
| 342–351 | Schrotdorfer Strasse 10-1 | |
| 352 | Schrotdorfer Strasse 1 a | Bei (5) unbeziffert; nach (4) gehört das zu Breiter Weg 126 und hat da die gemeinsame Servis-Nr.353. In (4) fehlt aber die Servis-Nr. 352 völlig, so dass sie doch wohl richtig für die Schrotdorfer Strasse 1 a gelten kann. |
| 353–359 | Der Breite Weg 126-120 | |
| 360 | Braune Hirsch Strasse 23 | Zwischen Breiter Weg 120 und der Braunen Hirsch Strasse 23 liegen zwei unbebaute Grundstücke, die später die Haus-Nummern 24 / 25 |

| | | |
|---|---|---|
| 361 | Braune Hirsch Strasse 22 | erhielten. Nach (4) ist das größere die Nr. 24 und zu Braune Hirsch Strasse 23 mit der gemeinsamen Servis-Nr. 360a / b zu zählen. Das Haus hat nach (4) die Servis-Nummern 361 <u>und</u> 362, mit der letzteren ist aber eindeutig das Haus Nr. 21 zu belegen. |
| 362-364 365-366 | Braune Hirsch Strasse 21-19 Braune Hirsch Strasse 18b/a | In (5) ist nur das Haus Nr. 18 vorhanden, bei (4) sind zwei Servis-Nummern angegeben. |
| 367 | Braune Hirsch Strasse 17 | Zwischen der Nr. 17 und dem Eckhaus Schrottdorfer Strasse 10 liegt ein unbebautes Grundstück. |
| 368 | Schrottdorfer Thor | „Torwärterhaus, später Marstall Strasse 10, das Haus auf der Südseite des Tores, dann Nr. 11 a“. (4) Es ist somit wohl als ein Teil des Hauses Marstall Strasse 10 anzusehen. |
| 369-384 | Braune Hirsch Strasse 16-1 | Zwischen der Braune Hirsch Strasse Nr. 1 und Breiter Weg 119 liegt ein Garten. |
| 385-389 390-392 | Der Breite Weg 119-115 Der Sack (Zschokkestraße) (18-20) | Das unbebaute Grundstück neben Breiter Weg 115 erhielt später die Hausnummern 18-20, hatte aber offensichtlich schon die Servis-Nr. 390-392. (4). Das folgende, an die Nr. 8 grenzende zweite Grundstück (später Nr. 17-19) gehörte zu Braune Hirsch Strasse 1 / 2 ohne eigene Servis-Nummer. (4) |
| 393-394 395 396 | Der Sack (Zschokkestraße) 8-7 Der Sack (Zschokkestraße) 6/5 Der Sack (Zschokkestraße) 3-1 | Der Sack Nr. 4 gehörte zu Breiter Weg 109 (ohne eine eigene Servis-Nummer). (4) |
| 397-407 408 409 410 411-424 425-426 | Der Breite Weg 114-104 Der Breite Weg 103 Der Breite Weg 102a/b Der Breite Weg 101 Hellen Strasse (Wallstraße) 21-8 Hellen Strasse (Thränsberg) 53-52 | Von den vier Flächen auf dem Platz in der Hellen Strasse sind nur die zwei bebauten Grundstücke (5) mit Servis-Nummern belegt. |
| 427-432 433-438 439-454 455 456 457-460 461-463 | Hellen Strasse (Wallstraße) 6-1 Der Breite Weg 100-95 Kleine Steinerne Tisch Strasse 23-8 Hellen Strasse (Wallstraße) 7 Grüne Arm Strasse 8 Kleine Steinerne Tisch Strasse 7-4 Grosse Steinerne Tisch Strasse 16-18 | Nach (5) gibt es noch die Häuser 19 und 20; nach Neubauer wird |

| | | |
|---------|---|--|
| | | die Nr. 19 (ohne gesonderte Serv.-Nummer) als zugehörig zu Breiter Weg 94 vermerkt. Die Nr. 20 war offensichtlich schon vorher dort eingegliedert worden. |
| 464 | Der Breite Weg 94 | |
| 465-467 | Kleine Steinerne Tisch Strasse 1-3 | |
| 468-472 | Grosse Steinerne Tisch Strasse 15-11 | |
| 473-474 | Grüne Arm Strasse 9-10 | |
| 475-484 | Grosse Steinerne Tisch Strasse 10-1 | |
| 485-495 | Der Breite Weg 93-83 | |
| 496-510 | Venedische Strasse 19-5 | |
| 511 | Grüne Arm Strasse 17 | |
| 512-515 | Venedische Strasse 4b / a -1 | Zwischen der Nr. 2 und 1 liegen zwei unbebaute Grundstücke. |
| 516-518 | Der Breite Weg 82-80 | |
| 519-526 | Catharinen Strasse 11-4 | |
| 527-529 | Catharinen Strasse 3-1 | |
| 530-533 | Catharinen Kirchhof 1-4 | |
| 534 | Catharinenkirche | „Die Katharinenkirche hatte früher die Nr. 534“. (4) |
| | Bei der Schopen- und Margarethen Strasse ist der Verlauf der Zähllinie durch einige Hinterhäuser und die enge Bebauung nicht gradlinig, sie verläuft mehrmals im Zick-Zack: | |
| 535a/b | Schopen Strasse 1 und Margarethen Strasse 9 | |
| 536-539 | Schopen Strasse 9-6 | |
| 540 | Schopen Strasse 3 | |
| 541 a/b | Schopen Strasse 4/5 | |
| 542 | Grüne Arm Strasse 21 | |
| 543 | Margarethen Strasse 5 | |
| 544 | Margarethen Strasse 6 | Bei (5) sind die Häuser 6a / b eingezeichnet; nach (4) ist eine Nr. 6a mit der Servis-Nr. 544 und eine Nr. 6 („wie Schopen Strasse 3“) vorhanden, was sicher die Nr. 6b von Robolsky ist. |
| 545 | Margarethen Strasse 7 | |
| 546 | Margarethen Strasse 8 und Schopen Strasse 2 | |
| 547 | Der Breite Weg 79 | |
| 548 | Der Breite Weg 77 | Das Haus liegt in der Margarethen Strasse. (5) |
| 549-555 | Der Breite Weg 78 und 76-71 a | |
| 556 | Neue Fleischscharm (Scharm Strasse) 1 | |
| 557-558 | Der Breite Weg 71 b | Nach (4) wurde das Innungshaus durch die „Knochenhauer Neuen Scharms“ als Breiter Weg 71 b auf dem Grundstück Breiter Weg 71 erbaut und nach 1807 wieder damit vereint. Es erscheint somit bei (5) wieder nur als Nr. 71 |
| 559 | Neue Fleischscharm (Scharm Strasse) 14 | |
| 560 | Neue Fleischscharm (Scharm Strasse) 13/12 | |
| 561 | Neue Fleischscharm (Scharm Strasse) 11/10 | |
| 562-563 | Neue Fleischscharm (Scharm Strasse) 9-8 | |

Zwischen Neue Fleischscharm 8 und Margarethen Strasse 1 liegt ein unbeziffer-

tes Grundstück (ohne Servis-Nr.), die Margarethen Strasse 1 sowie das danebenliegende unbezifferte kleine Grundstück (5) gehören nach Neubauer zu Breiter Weg 76.

| | | |
|----------|---|---|
| 564-569 | Neue Fleischscharm (Scharm Strasse) 2-7 | |
| 570-572 | Margarethen Strasse 2 -4 | |
| 573-587 | Peters Strasse 1-15 | |
| 588-599 | Peters Strasse 18-29 | Zwischen der Peters Strasse 29 und der Tischlerkrug Strasse 1 liegt ein unbebautes Grundstück. |
| 600-601 | Grüne Arm Strasse 20-19 | |
| 602-612 | Tischlerkrug Strasse 1-11 | |
| 613 | Tischlerkrug Strasse 12 | Nach (4) hat die Tischlerkrug Strasse 11a /12 die Serv.-Nr. 613. Es kann daher als Nr. 11a nur das bei (5) unbezifferte Grundstück zwischen der Nr. 11 und 12 gemeint sein. |
| 614 | Tischlerkrug Strasse 13 und 14 (?) | Die Zuordnung dieser Servis-Nr. ist unsicher, denn die Häuser liegen sich in der Tischlerkrug Strasse an der Ecke der Jakobs Strasse gegenüber. Nach Neubauer sind sie aber trotzdem „um 1750 zusammengelegt, dann erst im 19. Jahrhundert getrennt“. (4) |
| 615 | Jacobs Strasse 39 | |
| 616-627 | Tischlerkrug Strasse 16-27 | Das Haus Tischlerkrug Strasse 15 wurde in die Zähllinie der Jakobs Strasse einbezogen, weil das daneben liegende Haus Nr. 14 bereits mit zur Servis-Nr. 614 rechnete. |
| | | Zwischen Nr. 26 und 27 liegt ein unbebautes Grundstück, die Nr. 27 reicht bis in die Grüne Arm Strasse (5). Nach Neubauer war das Grundstück geteilt, das in der Grüne Arm Strasse liegende abgetrennte Stück erhielt die Haus-Nr. 28b/a. Davon wurde 28b mit eigener Servis-Nr. belegt (628), dagegen ist „28a wie Rothe Krebs Strasse 1, die Stelle ist noch 1829 gesondert und ohne Nummer eingetragen“. (4) |
| 628 | Tischlerkrug Strasse 28 (b) | |
| 629 | Grüne Arm Strasse 18 | |
| 630 | Rothe Krebs Strasse 1 a /1 b | |
| 631-649 | Rothe Krebs Strasse 2-20 | |
| 650-668 | Rothe Krebs Strasse 21-39 | |
| 669 -672 | Grüne Arm Strasse 16-13 | |
| 673a/b | Grüne Arm Strasse 1 / 2 | |
| 674-675 | Grüne Arm Strasse 12-11 | |
| 676 | Grüne Arm Strasse 3 | |
| 677-685 | Blaue Beil Strasse 1-9 | |
| 686 | Blaue Beil Strasse 10/11 | |
| 687-689 | Blaue Beil Strasse 12-14 | |

Die Jacobs Strasse wurde 1886 durch Abbruch verschiedener anderer Straßen wie der Kleinen und Großen Markt Strasse verlängert und zum Alten Markt geführt. Dadurch ergaben sich erhebliche Umstellungen der bisherigen Hausnummern. Neubauer weist im „Häuserbuch“ meist „alte“ und „neue“ Hausnummern aus, es ist aber nicht durchgängig der Fall. Hier mussten dann durch Vergleiche

mit dem Stadtplan von Robolsky die Servis- Nummern den alten Ziffern zugeordnet werden.

| | | |
|---------|---|--|
| 690-697 | Jacobs Strasse 27-34 | |
| 698 | Jacobs Strasse 35 / 36 | |
| 699-700 | Jacobs Strasse 37-38 | |
| 701 | Tischlerkrug Strasse 15 | s. dazu auch Anmerkungen bei Servis-Nr. 616-627 |
| 702 | Jacobs Strasse 40 | |
| 703-720 | Jacobs Strasse 1 -18 | |
| 721 | Jacobi Kirche | so bei Hartmann (3) |
| 722 | Kirch Strasse 3 | |
| 723-728 | Blaue Beil Strasse 15-20 | |
| 729 | Blaue Beil Strasse 21 | |
| 730 | Blaue Beil Strasse 21b | Von der Grüne Arm Strasse 4 war ein Teil in der Blauen Beil Strasse als Haus Nr. 21 b abgetrennt. (4). In (5) ist die Trennung nicht mehr eingezeichnet. |
| 731 | Grüne Arm Strasse 4/5 | |
| 732-733 | Grüne Arm Strasse 6-7 | |
| 734-744 | Thrönsberg Strasse (Thränsberg) 1-11 | |
| 745-746 | Kirchen Strasse 1-2 | |
| 747-775 | Thrönsberg Strasse (Thränsberg) 51-23 | |
| 776 | Thrönsberg Strasse (Thränsberg) 22/21 | |
| 777 | Thrönsberg Strasse (Thränsberg) 20 | |
| 778 | Neustädter Strasse 19 | |
| 779-785 | Thrönsberg Strasse (Thränsberg) 19-13 | |
| 786 | Thrönsberg Strasse 12 / Jacobs Strasse 26 | |
| 787 | Jacobs Strasse 25 | |
| 788-797 | Grosse Storch Strasse 16-7 | |
| 798 | Grosse Storch Strasse 5/4 | |
| 799-801 | Grosse Storch Strasse 3-1 | |
| 802-805 | Jacobs Strasse 24-21 | Zwischen der Jacobs Strasse 21 und der Kleine Storch Strasse 9 liegt ein unbebautes Grundstück. |
| 806-808 | Kleine Storch Strasse 9-7 | |
| 809-814 | Kleine Storch Strasse 6-1 | |
| 815-816 | Jacobs Strasse 20-19 | |
| 817-823 | Grosse Mühlen Strasse 14-8 | |
| 824-825 | Grosse Mühlen Strasse 7b / a | Bei (5) ungeteilt. |
| 826 | Grosse Mühlen Strasse 6 | |
| 827 | Grosse Mühlen Strasse 5 / Kleine Mühlen Strasse 3 | |
| 828-829 | Kleine Mühlen Strasse 2-1 | |
| 830-833 | Grosse Mühlen Strasse 4-1 | |
| 834 | Waage Strasse 10 | |
| 835-838 | Waage Strasse 1 -4 | |
| 839 | Waage Strasse 9 | |
| 840 | Waage Strasse 8/7 | |
| 841-842 | Waage Strasse 5-6 | |
| 843-849 | Neustädter Strasse 35-29 | |
| 850 | Neustädter Strasse 28 / 27 | Zwischen Neustädter Strasse 27 und 26 liegt ein unbebautes Grundstück. |
| 851 | Neustädter Strasse 26 | |
| 852 | Grosse Storch Strasse 6 | |

| | | |
|-----------|--|--|
| 853-857 | Neustädter Strasse 25-21 | |
| 858-859 | Neustädter Strasse 20b-20a | |
| 860-862 | Neustädter Strasse 18-16 | |
| 863-877 | Stockhaus Strasse (Kleine Schul Strasse) 32-18 | Von der Neustädter Strasse 16 war das in der Stockhaus Strasse liegende Teilstück als Nr. 33 abgetrennt, die Grundstücke wurden nach 1829 wieder vereint. (4) Für die Nr. 33 gibt Neubauer keine Servis-Nummer an. |
| 878-879 | Altes Fischer Ufer 35a / b | |
| 880-881 | Altes Fischer Ufer 35c / d | |
| 882-884 | Altes Fischer Ufer 40-38 | |
| 885 | Altes Fischer Ufer 37 / 36 | |
| 886-902 | Stockhaus Strasse (Kleine Schul Strasse) 17-1 | |
| 903-908 | Neustädter Strasse 15-10 | |
| 909-923 | Kameel Strasse 24-10 | |
| 924 | Kameel Strasse (9) / 8 | Das bei Robolsky mit der Nr. 9 verzeichnete Haus wird bei Neubauer nicht angeführt, er gibt statt dessen die 8a / b an, die beide eine gemeinsame Servis-Nr. 924 führen. |
| 925 | Kameel Strasse 7 | |
| 926 | Kameel Strasse 6b und 6a | |
| 927-931 | Kameel Strasse 5-1 | |
| 932-935 | Neustädter Strasse 9-6 | |
| 936-944 | Faßlochberg 20-12 | Zwischen der Nr. 13 und Nr. 12 liegt ein Garten. |
| 945-948 | Altes Fischer Ufer 44-41 | |
| 949-955 | Altes Fischer Ufer 34-28 | |
| 956-957 | Altes Fischer Ufer 46 | Zwischen der Nr. 46 und 45 liegt ein unbebautes Grundstück. |
| 958-959 | Altes Fischer Ufer 45 | |
| 960-967 | Faßlochberg 11 -4 | |
| 968 a/b | Faßlochberg 3/2 | |
| 969 | Faßlochberg 1 | |
| 970-971 | Neustädter Strasse 5 | |
| 972-973 | Neustädter Strasse 4-3 | |
| 974-988 | Altes Fischer Ufer 21-7 | Altes Fischer Ufer 8 war in 8a / b geteilt. |
| 989-990 | Altes Fischer Ufer 6 | |
| 991 | Fischersteg 3 / 2 | |
| 992-999 | Altes Fischer Ufer 49 -56 | |
| 1000-1004 | Altes Fischer Ufer 5-1 | |
| 1005 | Peters Förder (ohne Haus-Nr.) | Das Haus war zuerst das Hinterhaus zu Nr. 3, später zu Nr. 2. |
| 1006-1009 | Peters Förder 1 -4 | |
| 1010 | Peters Förder „0“ | „Torschreiberhaus an der Elbe auf der Ostseite des Neuen Fischer Ufers, um 1800 abgebrochen“. (4) Bei Robolsky ist die Lage des früheren Hauses noch eingezeichnet. |
| 1011-1013 | Neues Fischer Ufer 1 -3 | |

| | | |
|-----------|---|---|
| 1014 | Fischersteg 4 | |
| 1015 | Fischersteg 1 | |
| 1016-1017 | Neues Fischer Ufer 4-5 | |
| 1018 | Neues Fischer Ufer 6/7 | |
| 1019-1037 | Neues Fischer Ufer 8-26 | |
| 1038 | Neues Fischer Ufer 27 / 28 | Die Nr. 28 ist bei (5) nicht mehr vorhanden, aber „Nr. 27 / 28 waren z. Zt. der Nummerierung zwei Häuser“. (4) |
| 1039-1041 | Neues Fischer Ufer 29-31 | |
| 1042 | Jacobs Förder 1 / (2) (Neues Fischer Ufer 32) | Nach Neubauer gehört das Haus Neues Fischer Ufer 32 zu Jacobs Förder 1. Die in (5) eingezeichnete Nummer Jacobs Förder 2 gab es nicht, (muss es bei Robolsky daher richtig 32 heißen ?). |
| 1043-1048 | Altes Fischer Ufer 27-22 | |
| 1049-1050 | Altes Fischer Ufer 47 | Das zweite Grundstück ist bei (5) unbebaut. |
| 1051 | Altes Fischer Ufer 48 | |
| 1052 | Walloner Berg 4 | Die Häuser Walloner Berg 2/3 waren „im Mittelalter Hintergebäude des Augustinerklosters, die Vordergebäude sind Neustädter Strasse 1 / 2“, (Serv.-Nr.1057). (4) |
| 1053 | Walloner Berg 5 | |
| 1054 | Walloner Berg 1 | Klosterkirche (4) |
| 1055-1056 | Neustädter Strasse 36-37 | |
| 1057 | Neustädter Strasse 2 | |
| 1058-1066 | Kleine Kloster Strasse 8-16 | Das Haus Kl. Kloster Strasse 17 gehörte zur Jacobs Strasse 13. (4) |
| 1067-1073 | Kleine Kloster Strasse 1-7 | |
| 1074-1079 | Neustädter Strasse 38-43 | |
| 1080-1085 | Vogelgreiff Strasse 5-10 | Das Haus Vogelgreiff Strasse 11 gehörte zur Jacobs Strasse 7. (4) Das Haus Vogelgreiff Strasse 4 gehört nach Neubauer zur Neustädter Strasse 43, es müsste dann aber ebenfalls die Serv.-Nr. 1079 haben. |
| 1086-1088 | Vogelgreiff Strasse 1-3 | |
| 1089-1090 | Neustädter Strasse 44-45 | |
| 1091 | Peterskirche | Sie hat nach (3) diese Nummer, dagegen bemerkt Neubauer: „ohne Servis-Nummmer“. |
| 1092 | Neustädter Strasse 1 | |
| 1093-1094 | Petri Kirchof (Petrikirchgang) 1-2 | |
| | | Hier ist der Verlauf der Zähllinie zweifelhaft. Um 1750 war das Haus im Petrikirchgang Nr.1 (Serv.-Nr. 1093) nach Neubauer „der Peterskirche 3. Haus; die Nr. 2 [Serv.-Nr. 1094], das 4. Haus“. Im Petrikirchgang sind bei Robolsky ebenfalls vier Grundstücke eingezeichnet, davon haben aber nur die ersten die Haus-Nummern 1-3. |
| 1095-1097 | Petersberg 3-1 | Zwischen den Häusern 1 und 2 liegt ein unbebautes Grundstück. |
| 1098-1100 | Neustädter Strasse 46-48 | |

| | | |
|-----------|--|---|
| 1101-1105 | Petersberg 4-8 | |
| 1106-1107 | Peters Strasse 16-17 | |
| 1108-1112 | Stephans Brücke 24-28 | |
| 1113 | Stephans Brücke 23 | |
| 1114a/b | Stephans Brücke 21 /22 | |
| 1115 | Stephans Brücke 20 | |
| 1116-1119 | Stephans Brücke 29-32 | |
| 1120 | Kleine Markt Strasse 6 | Zwischen Kleine Markt Strasse 6 und der Stephansbrücke 34 liegt ein unbebautes Grundstück. |
| 1121 | Stephans Brücke 33 | Dazu gehören die Häuser Kleine Markt Strasse 7 / 8. (4) |
| 1122 | Grosse Markt Strasse 10a | |
| 1123 | Grosse Markt Strasse 10b | |
| | Das Grundstück Grosse Markt Strasse 10 reicht bis in die Kleine Markt Strasse hinein und war in a / b / c geteilt. Das Teilstück 10c wurde ohne eigene Servis-Nummer zu Kleine Markt Strasse 8 gezählt (Serv.-Nr. 1121). (4) | |
| | Bei Robolsky sind diese Teilstücke nicht eingezeichnet. | |
| 1124-1128 | Grosse Markt Strasse 11-15 | |
| 1129-1135 | Grosse Markt Strasse 16-22 | |
| 1136-1139 | Kirchgang 1 (Gang zur Französischen Kirche) | Das große Grundstück hat nach (4) diese vier Servis-Nummern; nach (3) ist davon mit der Nr. 1138 die Französische Kirche belegt. |
| 1140-1141 | Kirchgang 2-3 | |
| 1142-1147 | Grosse Markt Strasse 23-28 | Zwischen der Nr. 26 und 27 liegt ein unbebautes Grundstück. |
| 1148-1152 | Neuer Weg 1-5 | |
| 1153-1154 | Neuer Weg 6a / b | |
| 1155-1158 | Neuer Weg 7-10 | |
| 1159-1169 | Neuer Weg 11-21 | Zwischen der Nr. 18 und 19 liegt ein unbebautes Grundstück. |
| 1170-1175 | Apfel Strasse 10-15 | Zwischen Neuer Weg 21 und der Apfel Strasse 10 liegt ein unbebautes Grundstück. |
| 1176 | Apfel Strasse 16 | Bei Neubauer ist es als „Haus“ bezeichnet, bei Robolsky nicht vorhanden. Es handelt sich entweder um einen Teil von Apfel Strasse 15 oder dem angrenzenden Grundstück „hinter der Ratswaage“ 1. |
| 1177 | hinter der Ratswaage (Ratswaageplatz) 1 | |
| 1178 | hinter der Ratswaage (Ratswaageplatz) 2/3 | |
| 1179-1180 | hinter der Ratswaage (Ratswaageplatz) 4 -5 | |
| 1181-1183 | Der Breite Weg 68-70 | |
| 1184 | Der Breite Weg 67 (Ratswaage) | |
| 1185-1197 | Der Breite Weg 66-54 | |
| 1198-1200 | Der Alte Markt 31-29 | |
| 1201-1212 | Schwertfeger Strasse 21-10 | |
| 1213-1221 | Apfel Strasse 1-9 | |
| 1222-1224 | bei der Hauptwache 4-6 | |
| 1225-1228 | Katzen Sprung 6-9 | |
| 1229 | Katzen Sprung 5 | |
| 1230-1231 | Nadelöhr Strasse (Katzen Sprung) 4-3 | |

| | | |
|-----------|---|---|
| 1232 | Katzen Sprung 10 | |
| 1232-1234 | Katzen Sprung 2-1 | |
| 1235-1237 | Katzen Sprung 11a-13 | Das Haus Katzen Sprung 11 b gehört als Hinterausfahrt zu Apfel Strasse 2. (4) |
| 1238-1246 | Schwertfeger Strasse 1-9 | |
| 1247 | Der Alte Markt 26 | |
| | „Alter Fleischscharm“, ein Gang mit Verkaufsständen der Fleischer im Hof des Gebäudekomplexes. Er besaß zwei Eingänge, Alter Markt 26 und einen Hinterausgang zum kleinen Platz hinter der Buttergasse, bei Robolsky als eine zweite Nr. 4 eingetragen. | |
| 1248 | Buttergasse 4/5 | |
| 1249-1251 | Buttergasse 3-1 | |
| 1252 | Buttergasse 6 | |
| 1253 | Der Alte Markt 24b / c | Das Haus Alter Markt 24 war in 24a / b / c geteilt. Während 24a mit der Front zum Alten Markt liegt, befinden sich 24 b / c in der Buttergasse. |
| 1254 | Der Alte Markt 25 | Dazu gehören die Häuser Buttergasse 7/8. (4) |
| 1255 | Der Alte Markt 27 | |
| 1256 | Der Alte Markt 28 | |
| 1257-1265 | Der Alte Markt 24a-16 | |
| 1266-1269 | hinter der Hauptwache 10-7 | |
| 1270 | Hauptwache | |
| 1271 | bei der Hauptwache 1 b | Das Gebäude war in 1 a / b geteilt, beide besaßen verschiedene Serv.-Nummern (4); bei Robolsky ist keine Trennung vorhanden. |
| 1272 | bei der Hauptwache 2 | |
| 1273-1275 | bei der Hauptwache 3 a / b / c | Neubauer belegt die Dreiteilung, bei Robolsky fehlt sie. |
| 1276-1284 | Grosse Markt Strasse 1-9 | |
| 1285 | Kleine Markt Strasse 1 | |
| 1286 | Kleine Markt Strasse 2/3 | |
| 1287-1288 | Kleine Markt Strasse 4-5 | |
| 1289-1293 | Stephans Brücke 34-38 | |
| 1294-1301 | Spiegelbrücke 13-20 | |
| 1302 | nicht nachweisbar | Diese Servis-Nr. fehlt bei (4). |
| 1303-1308 | Spiegelbrücke 21-26 | |
| 1309 | Spiegelhof 1 | |
| 1310 | Spiegelhof 2 und 3 | Neubauer nennt beide Häuser getrennt, gibt aber trotzdem für beide die gleiche Servis-Nummer an. |
| 1311-1312 | Spiegelbrücke 27-28 | |
| 1313 | bei der Hauptwache 1 a | Schöffenkammer (4) |
| 1314 | Der Alte Markt 15 | Rathaus |
| 1315-1326 | Spiegelbrücke 1-12 | |
| 1327-1328 | Stephans Brücke 39-40 | |
| 1329-1333 | Stephans Brücke 1-5 | |
| 1334-1336 | Krummer Berg 1-3 | |
| 1337-1350 | Stephans Brücke 6-19 | Zwischen der Stephans Brücke 7 |

| | | |
|-----------|--------------------------------------|--|
| | | und dem Knochenhauer Ufer liegt ein unbebautes Grundstück. |
| 1351-1352 | Lazarethberg (Magdalenenberg) 1 a/ b | Nach Neubauer war das Haus im Magdalenenberg 1 geteilt in 1a/b mit den Servis- Nr. 1351 und 1352. Nach (3) soll aber das Lazarett auf der gegenüberliegenden Straßenseite die Nr. 1352 gewesen sein. Das in Robolsky vorhandene Haus Nr. 2 hat keine Servis- Nr. (4) |
| 1353 | Knochenhauer Ufer 49a | Die Nr. 49a liegt im Lazarethberg, ist ein Teil des Hauses Knochenhauer Ufer 49; (bei [5] ungeteilt). |
| 1354-1373 | Knochenhauer Ufer 49b-68 | |
| 1374 | Knochenhauer Ufer 69/ 70 | |
| 1375-1376 | Knochenhauer Ufer 71-72 | |
| 1377 | Knochenhauer Ufer 73/ 74 | |
| 1378-1381 | Knochenhauer Ufer 75-78 | |
| 1382-1383 | Johanniskirchhof (Tannenber) „1 -2" | „Die Häuser Nr. '1-2' lagen an der Ostseite des Armenkirchhofes mit Front nach Westen, [eine] 'Nr. 3' an der Nordseite mit Front nach Süden hinter Stephansbrücke 1.... war wohl Hinterhaus zu Knochenhauer Ufer 77", dieses besaß die Servis- Nr. 1490. (4) Bei Robolsky ist nur dieses Grundstück (ohne die Haus-Nr.) eingezeichnet. |
| 1384 | Knochenhauer Ufer 79 | |
| 1385 | Knochenhauer Ufer 13 | „Dazu gehört Johannisberg 15a" (4); bei (5) nur Nr. 15. |
| 1386-1392 | Knochenhauer Ufer 14-20 | |
| 1393 | Knochenhauer Ufer 21 | Neubauer bezeichnet es als „Haus", in seiner Besprechung der Werft-Strasse ist es die Zufahrt zu einer Fabrik, (die sich vermutlich in den alten Packhofsgebäuden befand). Das zeigt so auch Robolsky. |
| 1394-1417 | Knochenhauer Ufer 22-45 | |
| 1418 | Knochenhauer Ufer 47 | Bei Robolsky gibt es das Haus Knochenhauer Ufer 48, nach Neubauer hat es keine Servis-Nr., weil es um 1800 nicht nachweisbar ist. „Das kleine Haus lag allein für sich und ist unten in die S.-O.-Ecke der Futtermauer des Magdalenenklosters eingeklemmt, wohl erst nach 1800 wieder bebaut". (4) |
| 1419 | Knochenhauer Ufer 46 | |
| 1420 | Peters Förder 5 | |
| 1421-1422 | auf dem Werfte (Werftstraße) 11-12 | |
| 1423 | auf dem Werfte (Werftstraße) 13/14 | |
| 1424-1427 | auf dem Werfte (Werftstraße) 15-18 | |

| | | |
|------------|--|--|
| 1428-1430 | Bibelgasse 4-2 | Die Häuser sind bei (5) nicht vorhanden. Nach Neubauer ist Nr. 2 später zu Knochenhauer Ufer 40, Nr. 4 zu Werftstraße 18 gelangt, womit ihre Lage in der Bibelgasse zu lokalisieren ist. Zwischen beiden müsste die Nr. 2 liegen (?), die nach Neubauer zur Werftstraße 14 (?) gehört. |
| 1431 | Bibelgasse 1 | |
| 1432-1440 | auf dem Werfte (Werftstraße) 19-27 | |
| 1441-1442 | auf dem Werfte (Werftstraße) 28a / b | Bei (5) ungeteilt. |
| 1443 | auf dem Werfte (Werftstraße) 29 | |
| 1443a-1446 | Schifferstrasse (Packhofsraße) 1 a / b / c / d-3 | |
| | Bei (5) ist nur Nr. 1 eingetragen. Von dem geteilten Grundstück gehörte die Nr.1 a zu Werftstrasse 29 als Servis-Nr. 1443a; zu Nr.1 b-d gehörten die Serv.-Nummern 1444-1446; das Grundstück reichte bis in die Schifferstraße hinein. Weiter gab es dort die Häuser Nr. 2 / 3 (bei [5] nicht vorhanden), die mit Nr. 1 d vereint wurden. (4) | |
| 1447 | auf dem Werfte (Werftstraße) 30 | |
| 1448-1449 | auf dem Werfte (Werftstraße) 31 a / b | Bei (5) ungeteilt. |
| 1450-1451 | auf dem Werfte (Werftstraße) 32-33 | |
| 1452 | am Kaufhof(1)/2 | „Die Häuser 1 / 2 wurden erst nach 1800 geteilt" (4); bei (5) ist nur das Haus Nr. 2 eingetragen. |
| 1453-1455 | auf dem Werfte (Werftstraße) 1-3 | |
| 1456 | auf dem Werfte 4a / b | |
| 1457-1462 | auf dem Werfte (Werftstraße) 5-10 | Zwischen der Nr. 4b und Nr. 5 liegt ein unbebautes Grundstück. |
| 1463 | am Holzhof 1 | |
| 1464 | am Holzhof (10) | „Wachthaus" an der Elbe gegenüber Holzhof 1. (4) Bei (5) unbeziffert. |
| 1465-1472 | am Holzhof 2-9 | |
| 1473 | nicht nachweisbar | Diese Servis-Nr. ist bei Neubauer nicht vorhanden. |
| 1474 | am Kaufhof 3 (?) | Alter Packhof (Kaufhof) |
| 1475 | „Packhofsgebäude" | Später war dort der Neue Packhof. |
| 1476 | am Schlachthause (Schlachthausstraße) 12 | |
| | „Die Nr. 10-12 lagen an der Elbe; Nr. 10 lag dort, wo die Strombrücke beim Neuen Brücktor beginnt, Nr.12 war ein Schuppen nördlich von Nr.11 "; sie wird als die „Städtische Mehlwage" bezeichnet. (4) Zum Bau des Neuen Packhofes wurden die Häuser Nr. 1-6 in der Schlachthausstraße abgebrochen, ihre ehemalige Lage musste rekonstruiert werden. Die „Nr. 1-6 lagen an der S.-O.-Ecke des Alten Packhofes" (4), sie sind bei (5) nicht eingezeichnet. | |
| 1477-1480 | am Schlachthause (Schlachthausstraße) 9-6 | |
| 1481 | am Schlachthause (Schlachthausstraße) 10 | Das Haus lag dort, „wo die Strombrücke beim Neuen Brücktor beginnt" (4); bei (5) unbeziffert. |
| 1482 | am Schlachthause (Schlachthausstraße) 11 | „Mehlwage" |

| | | |
|-----------|---|--|
| 1383 | am Schlachthause (Schlachthausstraße) 3 / 4 / 5 | |
| 1484 | am Schlachthause (Schlachthausstraße) 1 / 2 | |
| 1485 | Johannisberg Strasse 14 | |
| 1486-1487 | Johannisberg Strasse 16-17 | |
| 1488 | Knochenhauer Ufer 80 | |
| 1489 | Johanniskirchhof 1 | „hinten stößt das Knochenhauer Ufer 79 an“. (4) |
| 1490 | Johanniskirchhof (Tannenberg) „3“ | s. Erläuterungen bei Serv.-Nr.1382 |
| 1491-1493 | Johanniskirchhof 2-4 | |
| 1494-1495 | (hinter dem Rathaus, Ecke Rollgasse) 5-6 | Bei Robolsky ist hier kein Straßennamen vorhanden. |
| 1496 | Der Trödel 15a | „Der Kürschnerschrank“ |
| 1497 | Johanniskirche | |
| 1498 | Grosse Junkerstrasse 6 | |
| 1499-1500 | Johannisberg Strasse 2-1 | |
| 1501 | Hart Strasse 5b | |
| | Die Nr. 5b ist bei (5) nicht eingezeichnet. Es kann sich nur um das unbezifferte Grundstück zwischen Hart Strasse 5 und Johannisberg Strasse 1 handeln, denn nach (4) ist die „Nr. 5a/b heute die Nr. 5 und war zusammen mit Johannisberg Nr.1 die Alte Schöppekammer“. | |
| 1502-1511 | Der Alte Markt 14-5 | Bei Neubauer wird für das Haus Nr. 6 an Stelle der Serv.-Nr. 1510 eine 1610 angegeben. |
| 1512 | Schwibbogen 7 | |
| 1513-1514 | Der Alte Markt 33-32 | |
| 1515 | Der Alte Markt 2 /1 | |
| 1516 | Der Breite Weg 53c | „Kleines Haus in der Garküche“, (so wurde der Eingang zum Alten Markt genannt). (4) |
| 1517-1528 | Der Breite Weg 53-42 | |
| 1529-1530 | Königshof Strasse 10-9 | |
| 1531-1547 | Schuhbrücke 29-13 | |
| 1548-1549 | Der Alte Markt 4-3 | |
| 1550-1551 | Schuhbrücke 12-11 | |
| 1552-1554 | Schustersteg 3-1 | |
| 1555-1564 | Schuhbrücke 10-1 | |
| 1565-1567 | Schwibbogen 11-9 | |
| 1568-1569 | Schwibbogen 8a/b | Bei (5) nicht geteilt. |
| 1570-1575 | Schwibbogen 6-1 | |
| 1576-1578 | Königshof Strasse 8-6 | |
| 1579-1587 | Lödischehof Strasse (Loedischer Hof) 22-14 | |
| 1588 | Lödischehof Strasse (Loedischer Hof) 13/12 | |
| 1589-1594 | Lödischehof Strasse (Loedischer Hof) 11-6 | |
| 1595-1596 | Lödischehof Strasse (Loedischer Hof) 5 | |
| 1597-1600 | Lödischehof Strasse (Loedischer Hof) 4-1 | |
| 1601 | Lödischehof Strasse (Loedischer Hof) 29 | |
| 1602-1607 | Lödischehof Strasse (Loedischer Hof) 28-23 | |
| 1608-1609 | Königshof Strasse 5-4 | |
| 1610-1619 | Tischler Brücke 17-8 | |
| 1620-1632 | Tischler Brücke 30-18 | |
| 1633-1635 | Königshof Strasse 3-1 | |
| 1636-1647 | Der Breite Weg 41-30 | |
| 1648 | Judengasse 1 | |
| 1649-1654 | Der Breite Weg 29-24 | |

| | | |
|-----------|--------------------------------------|---|
| 1655-1660 | Tischler Brücke 36-31 | |
| 1661-1667 | Tischler Brücke 7-1 | |
| 1668-1671 | Kuh Strasse (Berliner Strasse) 32-29 | |
| 1672-1676 | Schmiedehof Strasse 14-10 | |
| 1677-1686 | Drei Pretzel Strasse 10-1 | |
| 1687-1689 | Drei Pretzel Strasse 17-15 | |
| 1690 | Drei Pretzel Strasse 14 | |
| 1691-1696 | Fette Henri Strasse 11-9b | |
| 1697-1701 | Fette Henn Strasse 5-1 | Das Haus Fette Henn Strasse 5a liegt auf der anderen Seite der Straße der Nr. 5 schräg gegenüber und gehört zu Lödischehof Strasse Nr. 12. (4) |
| 1702-1710 | Schmiedehof Strasse 9-1 | |
| 1711 | Kuh Strasse (Berliner Strasse) 28 | |
| 1712-1716 | Grosse Junker Strasse 19-15 | |
| 1717 | Grosse Junker Strasse 15a | Bei (5) nicht gesondert eingetragen |
| 1718-1719 | Grosse Junker Strasse 14a /14 | Bei (5) nicht gesondert eingetragen |
| 1720 | Grosse Junker Strasse 13 | |
| 1721 | Grosse Junker Strasse 5 | |
| 1722 | Grosse Junker Strasse 12 | |
| 1723-1727 | Warthe 5-1 | Zwischen Warthe 5 und der Grosse Junker Strasse 12 liegt ein unbebautes Grundstück. |
| 1728-1729 | Drei Pretzel Strasse 12-11 | |
| 1730 | Drei Pretzel Strasse 13 | Zwischen Drei Pretzel Strasse 13 und Hart Strasse 8 liegt ein unbebautes Grundstück. |
| 1731-1733 | Hart Strasse 8-6 | |
| 1734-1738 | Hart Strasse 5-1 | |
| 1739-1743 | Grosse Junker Strasse 11-7 | |
| 1744 | Johannisberg Strasse 3 | |
| 1745-1747 | Kleine Junker Strasse 13-11 | |
| 1748-1749 | Kleine Junker Strasse 2 | |
| 1750 | Kleine Junker Strasse 1 | |
| 1751 | Grosse Junker Strasse 4 | |
| 1752-1753 | Grosse Junker Strasse 3b / a | Bei (5) nicht in a / b geteilt. |
| 1754-1755 | Zeisigbauer 10-9 | Zwischen Zeisigbauer 9 und 8b liegt ein unbebautes Grundstück. Zeisigbauer Nr. 8 ist mehrfach geteilt in 8b und 8a[1] / 8a[2]; bei (5) ohne diese Unterteilung. |
| 1756 | Zeisigbauer 8b | |
| 1757-1758 | Zeisigbauer 8a[2]-8a[1] | |
| 1759-1765 | Zeisigbauer 7-1 | |
| 1766-1767 | Grosse Junker Strasse 2-1 | |
| 1768-1776 | Kuh Strasse (Berliner Strasse) 27-19 | |
| 1777 | Johannisfahrt Strasse 16a / b | |
| 1778-1781 | Johannisfahrt Strasse 15-12 | |
| 1782-1788 | Johannisfahrt Strasse 1-7 | |
| 1789 | Johannisfahrt Strasse 11 | |

Zwischen der Johannisfahrt Strasse 11 und Kleine Junker Strasse 3 liegen im Trommelsberg zwei unbezifferte Grundstücke (Nr. 6 und 11). (5)
 Nach Neubauer gehört Nr. 6 ohne eigene Servis-Nr. zur Johannisfahrt Strasse Nr.11; die Nr. 7 kann dann nur das zweite Grundstück sein.

| | | |
|-----------|---|---|
| 1790 | Trommelsberg 7 | |
| 1791-1794 | Trommelsberg 4-1 | |
| 1795-1802 | Kleine Junker Strasse 3-10 | |
| 1803-1805 | Johannisberg Strasse 4-6 | |
| 1806 | Johannisfahrt Strasse 10 | |
| | Bei (5) ist keine Abtrennung eines Hauses „Johannisberg Strasse 7a“ im gleichen Grundstück zu finden, obwohl Neubauer feststellte, dass die Johannisfahrt Strasse 10 „als Pfarrgarten zum Pfarrhaus St. Johannes im Johannisberg 7a nebenan gehörend“ sei. Beide haben die gleiche Servis-Nummer 1806. | |
| 1807 | Johannisfahrt Strasse 9/8 | Bei (5) findet man die Haus-Nummer 8 zweimal neben der Nr. 9. |
| 1808 | Johannisberg Strasse 7b[1] | |
| | Das eigentliche Grundstück Johannisberg Strasse 7 ist in 7b[1], 7b[2] und 7c geteilt. Die Servis-Nr. ist für „7b[2] wie Knochenhauer Ufer 83“. (4) | |
| 1809 | Johannisberg Strasse 7c / Knochenhauer Ufer 81 | |
| 1810-1817 | Knochenhauer Ufer 82-89 | Bei (5) ist noch ein weiteres Haus mit der Nr. 90 eingezeichnet, bei Neubauer gibt es dazu keinen Hinweis. |
| 1818 | Am Brückthor 11 | |
| 1819-1827 | Knochenhauer Ufer 1-9 | |
| 1828 | Knochenhauer Ufer 10/11 (Stift St. Gertraud) | |
| 1829 | Knochenhauer Ufer 12 / Johannisberg Strasse 8 | |
| 1830-1834 | Johannisberg Strasse 9-13 | |
| 1835 | bei der Wasserkunst (Fürstenufer) 6 | |
| | Neubauer beschreibt die Lage der Häuser am Elbufer: „Bis zur Verlegung der Eisenbahngleise standen an der Eibseite zwischen Alten und Neuen Brücktor eine Reihe Gebäude. . . . von Süd nach Nord (mit fiktiven Nummern)“: „1“, (alte Nr. 16), später Militärbäckerei, 2-4“ „5“, Mehlwage des Rates, Ende des 18. Jahrhunderts hierher verlegt, an der Ecke der landfesten Ratsmühle, „6“, Wasserkunst auf dem Eibufer vor der Mühle, „7“, Ratsmühle, (alte Nr. 17), „daneben ist noch ein Warmbad gebaut“ | |
| 1836 | bei der Wasserkunst (Fürstenufer), „7“ | („Warmes Bad“ ?) |
| 1837 | bei der Wasserkunst (Fürstenufer) 17 | |
| 1838 | bei der Wasserkunst (Fürstenufer), „6“ | („Wasserkunst“) |
| 1839-1841 | bei der Wasserkunst (Fürstenufer) 7-9 | |
| 1842 | Eselsgasse (Gertraudenstrasse) 6 | Neben der Hospitalskirche von St. Gertraud an der Ecke Knochenhauer Ufer 10 / Eselsgasse ist hier bei (5) für die Eselsgasse noch eine weitere Nr. 7 eingetragen; bei (4) fehlt dazu ein Hinweis. |
| 1843-1847 | Eselsgasse (Gertraudenstrasse) 1-5 | |
| 1848 | bei der Wasserkunst (Fürstenufer) 10 | |
| 1849 | bei der Wasserkunst (Fürstenufer), „5“ | |
| 1850-1852 | bei der Wasserkunst (Fürstenufer) 11-13 | |
| 1853 | bei der Wasserkunst (Fürstenufer), „4“ | |

| | | |
|-----------|--|---|
| 1854-1855 | bei der Wasserkunst (Fürstenufer), 14-15 | |
| 1856-1857 | bei der Wasserkunst (Fürstenufer) „3" u. „2" | |
| 1858 | bei der Wasserkunst (Fürstenufer) 16 | („Militärbäckerei") |
| 1859-1860 | Am Brückthor, (ohne Haus-Nr.) | „Torwärter- / Wachhaus vor der Nummer 10". (4) |
| 1861-1868 | Am Brückthor 10-3 | |
| 1869 | Am Brückthor 1 | |
| 1870 | Fürsten Strasse 23 | |
| 1871 | Kuh Strasse (Berliner Strasse) 18 | |
| 1872-1881 | Kuh Strasse (Berliner Strasse) 17-8 | |
| 1882 | Kuh Strasse (Berliner Strasse) 7 (-1) | „Erst nach 1801 wurden hier auf Stiftsboden 7 Häuser gebaut" (4); bei (5) haben sie die Haus-Nr. 1-7. |
| 1883 | Kuh Strasse (Berliner Strasse) (ohne Haus-Nr.) | |
| | Nach (3) hatte die Heilig Geist Kirche diese Servis-Nr., erst später wurde ein Teil des Grundstückes Breiter Weg 23 als Berliner Strasse 1a davon abgetrennt und erhielt die Servis- Nr. 1883. (4) Bei Robolsky ist die Trennung nicht verzeichnet. | |
| 1884-1891 | Der Breite Weg 23-16 | |
| 1892 | Bär Strasse 12 | Die Bär Strasse 12 wurde von Breiter Weg 16 abgetrennt (4), sie ist bei (5) nicht enthalten. |
| 1893-1895 | Bär Strasse 11-9 | |
| 1896-1898 | Bär Strasse 7-5 | Die Bär Strasse 8 war der Hinterausgang des Grundstückes Breiter Weg 19. |
| 1899-1903 | Goldschmiedebrücke 20-16 | |
| 1904 | Goldschmiedebrücke 15 / Schilder Strasse 2 | |
| 1905 | Schilder Strasse 1 | |
| 1906 | Schilder Strasse 3 | |
| 1907-1909 | Goldschmiedebrücke 14-12 | |
| 1910-1911 | Goldschmiedebrücke 11 b / a | Bei (5) nicht getrennt. |
| 1912-1913 | Goldschmiedebrücke 10-9 / Ecke Kuh Strasse | |
| | Im Komplex St. Annen Stift in der Heiligen Geist Strasse sind durch Abbruch alter und Bau neuer Häuser hinter der Goldschmiedebrücke umfangreiche Änderungen in der Reihenfolge und der Nummerierung der Häuser erfolgt. Robolsky hat nur das Stift St. Annen mit der alten Nr. 22 aufgeführt, später erhielt das Gebäude die Haus-Nr. 32 und 32b. Weitere Gebäude hinter der Goldschmiedebrücke 7/8 und 5/6 ohne frühere alte Haus-Nummer wurden zu 32c bzw. 32d. Zum Innungshaus der Goldschmiede (Goldschmiedebrücke 4) gehörte die neue Nr. 32e. (4) Die Situation hier ist insgesamt unübersichtlich. | |
| 1914 | Heiligen Geist Strasse 22 (neu 32b) | „St. Annen 2. Haus nördlich des Hospitals", alte Nr. 22. (4) |
| 1915 | Heiligen Geist Strasse 32c (neu) | Liegt hinter der Goldschmiedebrücke 8/7. |
| 1916 | Goldschmiedebrücke 8/7 | |
| 1917 | Goldschmiedebrücke 6/5 | |
| 1918-1921 | Goldschmiedebrücke 4-1 | |
| 1922 | Heiligen Geist Strasse 24 | |
| 1923 | Heiligen Geist Strasse 22 (neu 32) | St. Annen Hospital, südlicher Teil des Gebäudes Nr. 22. |

| | | |
|-----------|---|---|
| 1923a | Heiligen Geist Strasse 32d (neu) | |
| 1923b | Heiligen Geist Strasse 23 | |
| 1924 | Heiligen Geist Strasse 32a (neu) | Eigentliches Stiftsgebäude östlich der Heiligen Geist Kirche; bei (5) ohne Nummerierung. |
| 1925-1930 | Pfeiffersberg 14-9 | |
| 1931-1938 | Pfeiffersberg 8-1 | |
| 1939-1941 | Heiligen Geist Strasse 21-19 | |
| 1942 | Weissgerber Strasse 7 | |
| 1943 | Weissgerber Strasse 6c / d | Die Nr. 6d ist bei Robolsky nicht vorhanden. |
| 1944-1945 | Weissgerbersteg 2-1 | |
| 1946-1947 | Kuh Strasse (Berliner Strasse) 18c / b | „Erst nach 1720 von der Fürsten Strasse 23 abgetrennt" (4); bei (5) ohne Nummerierung. |
| 1948 | Fürsten Strasse 23 b / Weissgerber Strasse 6a / b | |
| 1949-1951 | Weissgerber Strasse 5-3 | Das Haus Weissgerber Strasse 2 hat keine eigene Servis-Nr., es gehört als Hinterhaus zur Fürsten Strasse 28. (4) |
| 1952 | Weissgerber Strasse 1 | |
| 1953 | Weissgerber Strasse 10 | |
| 1954 | Weissgerber Strasse 9/8 | |
| 1955-1959 | Heiligen Geist Strasse 18-14 | |
| 1960 | Heiligen Geist Strasse 13b /13a | |
| 1961-1963 | Fürsten Strasse 29-27 | |
| 1964/1965 | Fürsten Strasse 26 | |
| 1966-1967 | Fürsten Strasse 25-24 | |
| 1968 | Am Brückthor 2 | |
| 1969 | Fürsten Strasse 22 | |
| 1970-1971 | Fürsten Strasse 21 a / b | |
| 1972-1981 | Fürsten Strasse 20-11 | |
| 1982-1991 | Fürstenwall Strasse (Fürsten Strasse) 10-1 | |
| | | Die frühere Lage der 10 Häuser in der Fürsten Strasse läßt sich nur annähernd festlegen. Bis 1803 hieß die bei (5) als Fürstenwall Strasse bezeichnete Verlängerung der Fürsten Strasse noch „Beim seidenen Beutel", eine „Seidenbeutel- oder Wasserpforte" führte zwischen den Häusern Fürsten Strasse 11 und 10 hindurch zum Fürstenufer. (4) Damit ist das Haus Nr. 10 lokalisiert. Gleichzeitig entnimmt Neubauer aus einer Aufstellung der waffenfähigen Männer („Rotte") aus dieser Gegend: „Die Rotte IV 5 von 1631 umfasste die heutigen Grundstücke Fürstenstraße 1-10 und gegenüber die Heiligegeiststraße 17, also 11 Häuser" (wobei Heiligegeiststraße 17 die neue Haus-Nr. für die Fürstenstraße 29 ist). Die fraglichen Grundstücke lagen also alle am Beginn der von Robolsky in seinen Plan eingetragenen Fürstenwall Strasse. |
| 1992 | Heiligen Geist Strasse 12 | |
| 1993 | Heiligen Geist Strasse 11/10 | |
| 1994-1997 | Heiligen Geist Strasse 9-6 | |
| 1998 | Heiligen Geist Strasse 5/4 | |
| 1999-2001 | Heiligen Geist Strasse 3-1 | |
| 2002-2005 | Bär Strasse 4-1 | |
| 2006-2009 | Der Breite Weg 15-12 | |

| | | |
|-----------|--------------------------|---|
| 2010 | Stein Strasse 14 | Die Stein Strasse 15 gehörte zu Breiter Weg 12 (4); sie ist bei Robolsky nicht eingezeichnet. |
| 2011–2013 | Stein Strasse 13-11 | |
| 2014–2015 | Regierungs Strasse 17-16 | |
| 2016–2024 | Regierungs Strasse 15-7 | |
| 2025 | Regierungs Strasse 23 | Das Haus Regierungs Strasse 22 ist „stiftisch“. (4) |
| 2026–2029 | Regierungs Strasse 21-18 | |
| 2030–2039 | Stein Strasse 10-1 | |
| 2040–2042 | Der Breite Weg 11-9 | |

4. Verzeichnis der Hauszeichen

alphabetisch geordnet

| | | |
|-------------------------------|-----------------------------|---------|
| A, zum goldenen | Jakobstraße 23 | 803 |
| ABC, zum goldenen | Dreienbrezelstraße 13 | 1730 |
| ..., zum goldenen | Goldschmiedebrücke 11 (a) | 1911 |
| ..., zum goldenen | Lödischer Hof 28 | 1602 |
| Adam und Eva, zum | Neustädter Straße 40 | 1076 |
| Adler, zum braunen | | |
| (zum roten) | Breiter Weg 71 a | 555 |
| ..., zum goldenen | Berliner Straße 30 | 1670 |
| ..., zum goldenen (fragl.) | | |
| (zu den 3 Äpfeln) | Breiter Weg 116 | 388 |
| ..., zum goldenen | | |
| (zum roten Adler) | Alter Markt 4 | 1548 |
| ..., zum grünen | Neuer Weg 19 | 1167 |
| ..., zum preußischen | Knochenhauerufer 24 | 1396 |
| ..., zum roten | | |
| (zum brandenburgischen roten; | | |
| zum süßen Eingang) | Krummer Ellenbogen 12 und | 31 |
| | Ht.-Ausfahrt Leiterstraße 8 | 6 |
| ..., zum roten | | |
| (zum braunen) | Breiter Weg 71 a | 555 |
| ..., zum roten | Leiterstraße 8 | 6 |
| ..., zum roten | Neustädter Straße 5/5a | 971/970 |
| ..., zum schwarzen | Berliner Straße 29 | 1671 |
| ..., zum schwarzen | Breiter Weg 62 | 1189 |
| ..., zum schwarzen | Neuer Weg 18 | 1166 |
| ..., zum schwarzen | | |
| (zum weißen Lamm) | Regierungsstraße 9 | 2022 |
| ..., zum schwarzen | Schwertfegerstraße 15 | 1207 |
| ..., zum schwarzen | Tränsberg 37 | 761 |
| Ähren, zu den drei | | |
| (zur Weizenähre; | | |
| zum Zelt) | Breiter Weg 82 | 516 |
| Anker, zum doppelten | | |
| (zum schwarzen Hund) | Knochenhauerufer 30 | 1402 |
| ..., zum goldenen | Knochenhauerufer 16 | 1388 |
| ..., zum goldenen | Große Münzstraße 11 | 185 |
| ..., zum goldenen | Schlachthausstraße 7 | 1479 |
| Apfel, zum goldenen | Apfelstraße 9 | 1221 |
| Äpfeln, zu den 3 | | |
| (angebl. zum goldenen Adler) | Breiter Weg 116 | 388 |
| Aprikosenbaum, zum grünen | | |
| (zum bunten Füllen) | Stephansbrücke 16 | 1347 |
| Arche Noä, zur | Magdalenenberg 1 b | 1352 |
| Arche Noah, zur | Große Marktstraße 8 | 1283 |
| Arm, zum goldenen | Breiter Weg 149 | 202 |
| ..., zum goldenen | | |
| (zum weißen Hahn) | Georgenplatz 19 | 204 |
| ..., zum goldenen | Katharinenstraße 6a / 7b | 524 |
| ..., zum grünen | Grünearmstraße 14 | 671 |
| Artushof | Johannisberg 3 | 1744 |

| | | |
|--|-----------------------------|-----------|
| Ascheburg, die (zu den 3 goldenen Sternen) | Fischersteg 1 | 1015 |
| Auf dem Sande (zur großen Tasche) | Fürstenstraße 23 a | 1870 |
| Axt, zur goldenen | Johannisberg 12 | 1833 |
| | | |
| B, zum goldenen | Jakobstraße 40 | 702 |
| Baaren Löllichen, zum (zur Windentür) | Grünearmstraße 9/10 | 473 / 474 |
| Bank, zur harten | Knochenhauerufer 8 | 1826 |
| Bär, zum grauen | Breiter Weg 125 | 354 |
| ..., zum schwarzen (Stadt Prag) | Bärstraße 1 b / 2a | 2005 |
| ..., zum schwarzen | Neustädter Straße 38 | 1074 |
| ..., zum weißen | Spiegelbrücke 16 | 1297 |
| ..., zum weißen | Weinfaßstraße 6 | 161 |
| Bart, zum grauen | Alter Markt 21 | 1260 |
| ..., zum grauen | Schuhbrücke 8 | 1557 |
| Bartholomeushof (zur goldenen Krone; zum blauen Hecht) | Berliner Straße 31 | 1669 |
| Bauernjacke, zur (zu den 3 Beilen; zum schwarzen Roß) | Schrotdorfer Straße 6 | 346 |
| Bauerntanz, zum (zum goldenen Engel) | Breiter Weg 187 | 21 |
| Baum, zum grünen | Breiter Weg 158 | 153 |
| ..., zum grünen (zur Linde) | Neuer Weg 1 | 1148 |
| ..., zum grünen (zur grünen Weide) | Berliner Straße 8 | 1881 |
| Beil, zum blauen | Grünearmstraße 3 | 676 |
| ..., zum goldenen | Schuhbrücke 11 | 1551 |
| zum steinernen | Stephansbrücke 3 | 1331 |
| Beilen, zu den 3 (zum schwarzen Roß; zur Bauernjacke) | Schrotdorfer Straße 6 | 346 |
| Bein, zum goldenen | Schrotdorfer Straße 11a / b | 338 |
| Berge Zion, zum | Stephansbrücke 31 | 1118 |
| Berliner Hof, zum (zum goldenen Handbecken; zum goldenen Handfaß zum lüttken Handfaß) | Johannishofstraße 16 /16a | 1777 |
| Berlin, Stadt (zu den 3 goldenen Löwenköpfen) | Große Münzstraße 12 | 184 |
| Berlin, zur Stadt | Neustädter Straße 11 | 907 |
| Beutel, zum seidenen | Fürstenstraße 7 | 1985 |
| Bibel, zur goldenen | Breiter Weg 52 | 1518 |
| ..., zur goldenen | Magdalenenberg 1a | 1351 |
| Bienenkorb, zum goldenen | Lödischer Hof 14 | 1587 |
| | | |
| Birnbaum, zum (zum blauen Karpfen) | Petersstraße 3 | 575 |
| Birne, zur goldenen (zum Fuchsloch) | Faßlochsberg 10 | 961 |

| | | |
|--|------------------------------|------|
| Bleckenburg, zur | Breiter Weg 142 | 247 |
| ..., die (zur Windmühle) | Große Mühlenstraße 1 /1a /1b | 833 |
| Blume, zur goldenen (fälschl.) (zur goldenen Sonne) | Grünearmstraße 17 | 511 |
| Bock, zum braunen | Neustädter Straße 8 | 933 |
| ..., zum schwarzen | Breiter Weg 168 | 129 |
| ..., zum schwarzen | Breiter Weg 143 | 246 |
| ..., zum schwarzen | Fürstenstraße 20 | 1972 |
| Bouteille, zur grünen | Himmelreichstraße 11 | 54 |
| Bracken, zum weißen (zum weißen Hund; zum weißen Hündchen; zum 10. Mai) | Breiter Weg 146 | 243 |
| Bretzel, zur goldenen | Knochenhauerufer 52 | 1357 |
| Bretzeln zu den drei | Dreienbrezelstraße 9 | 1678 |
| Brocken, zum | Stephansbrücke 23 | 1113 |
| Buch, zum weißen | Berliner Straße 18 | 1871 |
| Bude, zur steinernen | Knochenhauerufer 1 | 1819 |
| Burg, zur | Katharinenstraße 7 | 523 |
| Bürgen, zu den 7 | Weinfaßstraße 5a | 174 |
| Busch, zum grünen (zum grünen Walde) | Tischlerbrücke 4 | 1664 |
| | | |
| Christoph, zum großen | Breiter Weg 172 | 76 |
| Christophel, zum großen | Am Alten Brücktor 1 | 1869 |
| | | |
| Dammhirsch, zum (zum Tannenhirsch) | Breiter Weg 127 | 328 |
| David, zum kleinen | Leiterstraße 2 | 11 |
| Dom, zum kleinen | Stephansbrücke 20 | 1115 |
| Dorotheenburg, zur | Alte Ulrichstraße 4 | 141 |
| Dräbes, zur goldenen | Georgenplatz 15 | 223 |
| Dreifaltigkeit, zur heiligen | Breiter Weg 182 | 26 |
| | | |
| Ecke, zur krummen | Stephansbrücke 28 | 1112 |
| ..., zur scharfen | Bei der Hauptwache 4 | 1275 |
| ..., zur schönen | Breiter Weg 169 | 128 |
| Eckern, zu den 3 (zu den 3 Stepein) | Fürstenstraße 23b | 1948 |
| ..., zu den 3 goldenen | Breiter Weg 180 | 68 |
| Eckwinde, zur | Neustädter Straße 28 | 850 |
| | | |
| Eicheln, zu den 3 (zum goldenen Iffloff; fälschl.: zu den 3 Türmen) | Jakobstraße 7 | 709 |
| Einhorn, zum (zum goldenen Horn) | Breiter Weg 152 | 182 |
| ..., zum goldenen | Schrottdorfer Straße 14 | 335 |
| ..., zum goldenen | Breiter Weg 129 | 326 |
| ..., zum goldenen | Ratswaageplatz 5 | 1180 |

| | | |
|--|--|---------|
| Eichhörnchen, zum Eingang, zum süßen (zum brandenburgischen roten Adler; zum roten Adler) | Spiegelbrücke 10 | 1324 |
| Elefantem, zum kleinen (zum Elefanten) | Krummer Ellenbogen 12 und Ht.-Ausfahrt Leiterstraße 8 | 31 6 |
| Elster, zur | Breiter Weg 105 | 406 |
| Engel, zum blauen | Knochenhauerufer 59 | 1364 |
| ..., zum weißen | Spiegelbrücke 28 | 1312 |
| Engeln, zu den 3 | Petersstraße 2 | 574 |
| Eule, zur | Breiter Weg 134 | 280/281 |
| | Lödischer Hof 22 | 1579 |
| | | |
| Falkenburg, zur | Knochenhauerufer 31 | 1403 |
| Fasan, zum | Neustädter Straße 10 | 908 |
| Fisch, zum | Rotekrebsstraße 1 a / b | 630 |
| Fortuna, zur | Berliner Straße 11 | 1878 |
| ..., zur | Kleine Steinernetischstraße 10 | 452 |
| Fuchs, zum | Wagestraße 9 | 839 |
| Fuchsloch, zum (zur goldenen Birne) | Faßlochsberg 10 | 961 |
| Füllen, zum braunen | Dreiengelstraße 4 | 318 |
| ..., zum bunten (zum grünen Aprikosenbaum) | Stephansbrücke 16 | 1347 |
| | | |
| G, zum goldenen | Am Alten Brücktor 11 | 1818 |
| Gans, zur goldenen (zur wilden Gans) | Breiter Weg 160 | 151 |
| ..., zur goldenen | Hartstraße 8 | 1731 |
| Gänseecke, zur (zur Gosenecke) | Wagestraße 10 | 834 |
| Gesicht, zum freundlichen | Große Münzstraße 8 | 190 |
| Gezelt, zum steinernen | Breiter Weg 72 | 554 |
| Glocke, zur großen | Regierungsstraße 15 | 2016 |
| ..., zur kleinen | Regierungsstraße 13 | 2018 |
| Glocken, zu den 3 | Regierungsstraße 14 | 2017 |
| Goliath, zum großen | Leiterstraße 1 | 12 |
| Greift, zum goldenen (Grünes Haus) | Alter Markt 11 | 1505 |
| ..., zum schwarzen | Vogelgreiffstraße 5b | 1080 |
| Gutbottich, zum | Grünearmstraße 11 | 675 |
| | | |
| Hahn, zum bunten | Neustädter Straße 34 | 844 |
| ..., zum roten (zum bunten) | Stephansbrücke 26 | 1110 |
| ..., zum schwarzen | Neustädter Straße 33 | 845 |
| ..., zum weißen (zum goldenen Arm) | Georgenplatz 19 | 204 |
| Hals, zum langen | Breiter Weg 132 | 323 |

| | | |
|---|-----------------------------|-------|
| Halse, zum schönen (zur Jagd; zum Schützen; zu den 3 Türmchen; zu den 3 Zinnen) | Steinstraße 1 | 2039 |
| Hammer, zum goldenen | Jakobstraße 30 | 693 |
| ..., zum goldenen (gleiche Servis-Nr. wie Schwibbogen 7c, zum goldenen Stiefel) | Schwibbogen 7 (b) | 1512 |
| Hand, zur blauen | Wasserkunststraße 15 | 1855 |
| ..., zur fleißigen | Scharmstraße 2 | 564 |
| ..., zur goldenen | Tränsberg 52 | 426 |
| ..., zur grünen (zur schwarzen Krähe) | Wasserkunststraße 12 | 1851 |
| ..., zur schwarzen | Wallstraße 4 | 429 |
| Handbecken, zum goldenen (zum goldenen Handfaß; zum lüttken Handfaß; Berliner Hof) | Johannisfahrtstraße 16 /16a | 1777 |
| Hasen, zu den 3 | Breiter Weg 183 | 25 |
| Haus, grünes (zum goldenen Greift) | Alter Markt 11 | 1505 |
| Hecht, zum blauen (zur goldenen Krone; Stadt Mannheim) | Berliner Straße 31 | 1669 |
| ..., zum goldenen | Neues Fischerufer 13 | 1024 |
| ..., zum goldenen | Himmelreichstraße 6 | 62 |
| ..., zum kleinen blauen | Dreienbrezelstraße 4 | 1683 |
| Heide, zur grünen (zum Lollhof; zum Zollhof) | Breiter Weg 131 | 324 |
| ..., zur grünen | Spiegelbrücke 27 | 1311 |
| ..., zur hohen | Spiegelhof 3 | 1310 |
| Hellebarte, zur | Dreienbrezelstraße 2 | 1685 |
| Helm, zum goldenen | Breiter Weg 159 | 152 |
| ..., zum goldenen | Grünearmstraße 13 | 672 |
| ..., zum goldenen | Große Marktstraße 25 | 1144 |
| Henne, zur fetten | Fettehennenstraße 9 | 1693 |
| Heringen, zu den 3 | Berliner Straße 20 | 1775 |
| Herzen, zum goldenen | Neuer Weg 14 | 1162 |
| ..., zum roten (zum goldenen Pfeil) | Faßlochsberg 20 | 936 |
| Himmelreich, zum | Breiter Weg 181 | 27 |
| ...,zum | Knochenhauerufer 69 | 1374 |
| Hirsch, zum blauen | Johannisfahrtstraße 8a | 1807 |
| ..., zum braunen | Breiter Weg 119 | 385 |
| ..., zum braunen (zum roten Hirsch, fälschlich Herz) | Stephansbrücke 21 | 1114a |
| ..., zum goldenen | Breiter Weg 173 | 75 |
| ..., zum grünen | Prälatenstraße 17 | 120 |
| ..., zum weißen | Petersberg 17 | 1107 |
| Hirschkopf, zum schwarzen | Knochenhauerufer 72 | 1376 |
| Hof, zum grünen (Mackes Hof; Marxhof) | Apfelstraße 2 | 1214 |
| Holz, zum krummen | Knochenhauerufer 81 | 1809 |

| | | |
|---|-----------------------|-----------|
| Horn, zum goldenen (zum Einhorn) | Breiter Weg 152 | 182 |
| ..., zum kleinen goldenen | Tischlerbrücke 30 | 1620 |
| Hubel, zum goldenen | Tischlerbrücke 27 | 1623 |
| Hufeisen, zum goldenen | Breiter Weg 9 | 2042 |
| ..., zum goldenen | Leiterstraße 3 | 10 |
| ..., zum roten | Breiter Weg 95 | 438 |
| Hühnerburg, zur | Breiter Weg 74 | 552 |
| Hühnernest, zum | Katharinenstraße 3 | 527 |
| Hund, zum schwarzen | Dreiengelstraße 1 | 321 |
| ..., zum schwarzen (zum doppelten Anker) | Knochenhauerufer 30 | 1402 |
| Hund, zum weißen (zum weißen Hündchen) | Apfelstraße 6 | 1218 |
| ..., zum weißen (zum weißen Hündchen; zum weißen Bracken; zum 10. Mai) | Breiter Weg 146 | 243 |
| Iffloff, zum goldenen (zum goldenen Ivenloff; zu den 3 Eicheln; zu den 3 Türmen) | Jakobstraße 7 | 709 |
| Ilebock, zum grauen | Dreienbrezelstraße 11 | 1729 |
| Jagd, zur (zum Schützen; zum schönen Halse; zu den 3 Türmchen; zu den 3 Zinnen) | Steinstraße 1 | 2039 |
| Judith, zur (zur goldenen Tonne) | Katzensprung 3 | 1231 |
| Jungfern, zu den 3 | Am Alten Brücktor 7/8 | 1864/1863 |
| K, zum goldenen | Knochenhauerufer 85 | 1813 |
| Kalb, zum goldenen (zum Pfau) | Große Marktstraße 28 | 1147 |
| Kameel, zum | Neustädter Straße 24 | 824 |
| Kanne, zur goldenen | Breiter Weg 64 | 1187 |
| ..., zur goldenen | Tischlerkrugstraße 3 | 604 |
| ..., zur steinernen | Breiter Weg 40 | 1637 |
| Kanone, zur goldenen | Lödischer Hof 1 | 1600 |
| Kanonnen, zu den 3 | Wasserkunststraße 8 | 1840 |
| Karpfen, zum | Altes Fischerufer 8 | 988a |
| ..., zum blauen (zum Birnbaum) | Petersstraße 3 | 575 |
| ..., zum blauen (zum schwarzen Löwen; zu den 3 Rosen) | Stephansbrücke 22 | 1114b |
| ..., zum goldenen | Braune Hirschstraße 9 | 376 |
| Kelch, zum (zur steinernen Lampe) | Neustädter Straße 36 | 1055 |
| Kessel, zum goldenen | Tischlerbrücke 24 | 1626 |
| Kette, zur | Knochenhauerufer 86 | 1814 |
| Ketten, zu den 3 | Kleine Münzstraße 5 | 171 |

| | | |
|--|--------------------------|------|
| Klapperstorch, zum (zum Storch) | Große Storchstraße 4 / 5 | 798 |
| Kleeblättern, zu den 3 (zum Kleeblatt; fälschl.: liegendes Kreuz) | Breiter Weg 29 | 1649 |
| ..., zu den 3 | Trommelsberg 4 | 1791 |
| Klümpchen, zum steinernen | Große Junkersstraße 15b | 1716 |
| Knie, zum weißen | Werftstraße 28 (a) | 1441 |
| Kölerburg, zur | Breiter Weg 122 | 357 |
| Königsburg, zur (Konnekenburg) | Alter Markt 13 | 1503 |
| Königen, zu den heiligen 3 (Mummenhof; Männerhof) | Breiter Weg 140 | 274 |
| ..., zu den heiligen 3 | Dreienbrezelstraße 10 | 1677 |
| Kopf, zum goldenen | Tischlerbrücke 28 | 1622 |
| ..., zum goldenen | Katharinenstraße 5 | 525 |
| Krähe, zur schwarzen (zur grünen Hand) | Wasserkunststraße 12 | 1851 |
| Krähen, zu den 3 (zur goldenen Prätzel) | Schrotdorfer Straße 7 | 345 |
| Kranich, zum | Neuer Weg 2 | 1149 |
| Kranz, zum grünen (Angabe unsicher) | Neues Fischerufer 11 | 1022 |
| ..., zum grünen (zum goldenen Kranz; zum grünen Kreuz) | Große Junkerstraße 19 | 1712 |
| Krebs, zum roten | Jakobstraße 35 | 698 |
| Krebsen, zu den 3 | Breiter Weg 147 | 242 |
| Krengel, zum goldenen (zum goldenen Kringel) | Breiter Weg 18 | 1889 |
| Kreuz, zum goldenen | Breiter Weg 30 | 1647 |
| ..., zum goldenen | Tränsberg 42 | 756 |
| ..., zum grünen (zum grünen Kranz; zum goldenen Kranz) | Große Junkerstraße 19 | 1712 |
| ..., zum schwarzen | Knochenhauerufer 87 | 1815 |
| ... zum schwarzen | Kleine Schulstraße 17 | 886 |
| Kringel, zum goldenen (zum goldenen Krengel) | Breiter Weg 18 | 1889 |
| Krone, zur goldenen (zum goldenen Adler; zum blauen Hecht; Bartholomeushof) | Berliner Straße 31 | 1669 |
| ..., zur goldenen | Breiter Weg 154 | 180 |
| Kronprinzen, zum | Katzensprung 7 | 1226 |
| Kugel, zur blauen | Rotekrebsstraße 7 | 636 |
| ..., zur goldenen | Petersstraße 20 | 597 |
| ..., zur steinernen (zur goldenen Kuhle) | Breiter Weg 124 | 355 |
| Kugeln, zu den 3 | Breiter Weg 65 | 1186 |
| Kuh, zur schwarzen (zum schwarzen Ochsen) | Knochenhauerufer 15 | 1387 |
| Kühlfaß, zum | Breiter Weg 96 | 437 |
| Kürbis, zum goldenen | Tränsberg 48 | 750 |
| Kurhut, zum | Lödischer Hof 3 | 1598 |

| | | |
|--|-------------------------|-----------|
| Kürschnerschrank (kein eigentliches Hauszeichen) | Alter Markt 15 (a) | 1496 |
| Kutsche, zur goldenen | Große Münzstraße 10 | 186 |
| Lachs, zum frischen | Neues Fischerufer 9 | 1020 |
| Laden, zum hohen (zum hohen Lett; fälschl.: zum hohen Lied) | Neustädter Straße 26 | 851 |
| Lamm, zum goldenen (zur goldenen Lampe) | Dreienbretzelstraße 12a | 1728 |
| ..., zum grünen | Breiter Weg 184 | 24 |
| ..., zum weißen (zum fliegenden Roß) | Kleine Marktstraße 1 | 1285 |
| ..., zum weißen (zum schwarzen Adler) | Regierungsstraße 9 | 2022 |
| Lämmchen, zum bunten | Himmelreichstraße 22 | 29 |
| ..., zum goldenen | Große Storchstraße 7 | 797 |
| ..., zum weißen | Schrotdorfer Straße 4 | 348 |
| Lampe, zur goldenen (zum goldenen Lamm) | Dreienbretzelstraße 12a | 1728 |
| ..., zur steinernen (zum Kelch) | Neustädter Straße 36 | 1055 |
| Lanze, zur goldenen | Georgenplatz 18 | 205 / 206 |
| Laterne, zur goldenen (zur goldenen Leuchte; später: zum Preußischen Hof) | Breiter Weg 155 | 179 |
| Laterne, zur steinernen (zur roten Laterne; zur weißen Laterne; zur steinernen Leuchte) | Große Marktstraße 27 | 1146 |
| Lauenburg, zur (zur Löwenburg) | Breiter Weg 51 | 1519 |
| ..., zur lüttken | Breiter Weg 83a | 495 |
| Lerchen, zu den 3 | Breiter Weg 112 | 399 |
| Lett, zum hohen (zum hohen Laden; fälschl.: zum hohen Lied) | Neustädter Straße 26 | 851 |
| Leuchte, zur goldenen (zur goldenen Laterne; später: zum Preußischen Hof) | Breiter Weg 155 | 179 |
| ..., zur steinernen (zur steinernen Laterne; zur roten Laterne; zur weißen Laterne) | Große Marktstraße 27 | 1146 |
| Leuchten, zu den 3 | Schwertfegerstraße 8 | 1245 |
| Lied, zum hohen (fälschl.) (zum hohen Lett; zum hohen Laden) | Neustädter Straße 26 | 851 |
| Lilie, zur blauen | Breiter Weg 167 | 130 |
| ..., zur goldenen | Breiter Weg 133 | 322 |
| ..., zur schwarzen | Breiter Weg 23 | 1884 |
| ..., zur weißen | An der Hauptwache 3 (a) | 1273 |
| Lilien, zu den 3 (zu den 3 weißen Lilien) | Breiter Weg 13 | 2008 |
| Linde, zur | Johannisberg 10 | 1831 |
| ..., zur (zum grünen Baum) | Neuer Weg 1 | 1148 |

| | | |
|--------------------------------|------------------------|-------|
| Lindwurm, zum | Breiter Weg 141 | 242 |
| Loch, zum warmen | Breiter Weg 165 | 132 |
| Lohgerberhaus, zum schönen | Knochenhauerufer 33 | 1405 |
| Lollhof, zum | | |
| (zum Zollhof; | | |
| zur grünen Heide) | Breiter Weg 131 | 324 |
| Löwen, zum blauen | Jakobstraße 26 | 786 |
| ..., zum gelben | Große Junkerstraße 4 | 1751 |
| ..., zum gelben | | |
| (zum goldenen Löwen) | Breiter Weg 186 | 22 |
| ..., zum goldenen | Breiter Weg 55 | 1196 |
| ..., zum grünen | Georgenstraße 13 | 225 |
| ..., zum roten | Himmelreichstraße 2 | 66 |
| ..., zum schwarzen | | |
| (zu den 3 Rosen; | | |
| zum blauen Karpfen) | Stephansbrücke 22 | 1114b |
| ..., zum schwarzen | Wallstraße 1 | 432 |
| Löwen, zum steinernen | | |
| (zum weißen Löwen; | | |
| zum roten Löwen) | Apfelstraße 8 | 1220 |
| ..., zum weißen | Breiter Weg 188 | 20 |
| Löwenköpfen, zu den 3 goldenen | | |
| (Stadt Berlin) | Große Münzstraße 12 | 184 |
| Mai, zum 10. | | |
| (zum weißen Bracken; | | |
| zum weißen Hund; | | |
| zum weißen Hündchen) | Breiter Weg 146 | 243 |
| Maiblume, zur | Große Junkerstraße 13 | 1720 |
| Mann, zum wilden | Katzensprung 13 | 1237 |
| ..., zum wilden | | |
| (zum rauhen Mann) | Neustädter Straße 3 | 973 |
| Männerhof, zum | | |
| (zum Mummenhof; | | |
| zu den heiligen 3 Königen) | Breiter Weg 140 | 274 |
| Mannheim, zur Stadt | | |
| (Bartholomeushof) | Berliner Straße 31 | 1669 |
| Marie, zur goldenen | Johannisberg 2(a) | 1499 |
| Marienburg, zur | Tischlerkrugstraße 23 | 623 |
| Marientempel, zum | | |
| (zum goldenen Tempel) | Breiter Weg 58 | 1193 |
| Marstall, zum | Fürstenstraße 19 | 1973 |
| Marxhof | | |
| (Mackes Hof; | | |
| zum grünen Hof) | Apfelstraße 2 | 1214 |
| Meerweibchen, zum | Knochenhauerufer 14 | 1386 |
| Mohr, zum schwarzen | Breiter Weg 39 | 1638 |
| Mohren, zu den 3 | | |
| (zu den 3 Mohrenköpfen) | Goldschmiedebrücke 7/8 | 1916 |
| Mohrenköpfen, zu den 3 | Große Schulstraße 20 | 249 |
| Mond, zum halben | Neustädter Straße 25 | 853 |
| ..., zum vollen | Schöneekstraße 10 | 82/83 |
| Moseskopf, zum | Breiter Weg 35 | 1642 |
| Mühlstein, zum | Breiter Weg 121 | 358 |

| | | |
|---|----------------------------------|------|
| Mummenhof, zum (Männerhof; zu den heiligen 3 Königen) | Breiter Weg 140 | 274 |
| Nelkenbusch, zum | Knochenhauerufer 29 | 1401 |
| Ochsen, zum bunten | Rotekrebsstraße 39 | 668 |
| ..., zum bunten (zum roten Ochsen) | Schwibbogen 3 | 1573 |
| ..., zum gelben | Knochenhauerufer 61 | 1366 |
| Ochsen, zum grauen | Fürstenstraße 17 | 1975 |
| ..., zum roten (zum bunten Ochsen) | Schwibbogen 3 | 1573 |
| ..., zum schwarzen (zur schwarzen Kuh) | Knochenhauerufer 15 | 1387 |
| Ochsenkopf, zum | Breiter Weg 179 | 69 |
| ..., zum | Fürstenstraße 27 | 1963 |
| Ölbaum, zum | Große Marktstraße 10a | 1122 |
| Ostfriesland (zum schwarzen Raben) | Große Marktstraße 2 | 1277 |
| Palmbaum, zum | Schrotdorferstraße 1 | 351 |
| Papagoyen, zum | Alter Markt 23 | 1258 |
| Paradies, zum | Heiliggeiststraße 8 | 1995 |
| ..., zum (zum Turm) | Steinstraße 15 / Breiter Weg 12 | 2009 |
| Paris, zur Stadt | Petersstraße 12 | 584 |
| Pelikan, zum goldenen | Apfelstraße 13 | 1173 |
| ..., zum goldenen | Breiter Weg 191 | 17 |
| Petersburg, zur | Alter Markt 25 | 1254 |
| Pfärd, zum goldenen (zum goldenen Roß; zu den 2 Toren) | Große Junkerstraße 15c / Warte 3 | 1725 |
| Pfau, zum (zum goldenen Kalb) | Große Marktstraße 28 | 1147 |
| Pfeil, zum goldenen (zum roten Herzen) | Faßlochsberg 20 | 936 |
| Pferd, zum braunen (zum braunen Roß) | Brauehirschstraße 24 | 360a |
| ..., zum goldenen (zum goldenen Pferd; zum goldenen Roß; zu den 2 Toren) | Große Junkerstraße 15c / Warte 3 | 1725 |
| ..., zum schwarzen, (zum schwarzen Roß) | Berliner Straße 12 | 1877 |
| ..., zum weißen (zum weißen Roß) | Steinstraße 2 | 2038 |
| ..., zum weißen (fälschl.: zum goldenen Pferd) | Hartstraße 2 | 1737 |
| Pflugeisen, zum goldenen | Breiter Weg 86 | 492 |
| Planke, zur roten | Wertstraße 23 | 1436 |
| Prälaten, zum (früher: Schaffer-/ Schäferhof) | Prälatenstraße 20a | 113 |

| | | |
|--|-----------------------------------|-----------|
| Prätzel, zur goldenen | Schrottdorfer Straße 7 | 345 |
| Prätzeln, zu den 3 | Dreienbretzelstraße 9 | 1678 |
| Preußischer Hof (zur goldenen Leuchte; zur goldenen Laterne) | Breiter Weg 155 | 179 |
| Prinz v. Preußen, zum (zur goldenen Schlange) | Breiter Weg 135 | 279 |
| Raben, zum schwarzen | Knochenhauerufer 34 | 1406 |
| ..., zum schwarzen (Ostfriesland) | Große Marktstraße 1 / 2 | 1276/1277 |
| ..., zum toten (zur Stadt Straßburg, [nach 1810]) | Wasserkunststraße 7-9 | 1839-1841 |
| Rad, zum goldenen (fälschlich als Stern gedeutet) | Steinstraße 4 | 2036 |
| Raden, zu den 4 (zu den 4 Rädern) | Große Marktstraße 26 | 1145 |
| Rautenkranz, zum (zum Rosenkranz) | Breiter Weg 61 | 1790 |
| ..., zum | Knochenhauerufer 17 | 1389 |
| Regenbogen, zum (fraglich) | Breiter Weg 93 | 485 |
| ..., zum | Breiter Weg 123 | 356 |
| Reuterhof (Ritterhof) | Große Schulstraße 15 | 254 |
| Ring, zum goldenen | Breiter Weg 150 | 201 |
| ..., zum schwarzen | Große Junkerstraße 9 (?) | 1741 |
| ..., zum schwarzen | Große Junkerstraße 10 | 1740 |
| ..., zum schwarzen | Kleine Klosterstraße 6 | 1072 |
| ..., zum schwarzen | Schrottdorfer Straße 13 | 336 |
| Rippe, zur (zur Rübbe) | Knochenhauerufer 57 | 1362 |
| Ritter, zum goldenen | Kutscherstraße (zwischen ?) 8 / 9 | 164 |
| Ritterhof (Reuterhof) | Große Schulstraße 15 | 254 |
| Rolle, zur | Petersstraße 10 | 582 |
| ..., zur schwarzen (zur schwarzen Tabacksrolle) | Jakobstraße 15 | 717 |
| ..., zur schwarzen | Neustädter Straße 45 | 1090 |
| Rose, zur goldenen | Breiter Weg 57 | 1194 |
| ..., zur goldenen | Schrottdorfer Straße 18 | 331 |
| ..., zur goldenen (zu den 3 Rosen) | Große Junkerstraße 2 | 1766 |
| Rosen, zu den 3 | Breiter Weg 175 | 73 |
| ..., zu den 3 | Breiter Weg 190 | 18 |
| ..., zu den 3 | Faßlochsberg 1 | 969 |
| ..., zu den 3 (zur goldenen Rose) | Große Junkerstraße 2 | 1766 |
| ..., zu den 3 (zum schwarzen Löwen; zum blauen Karpfen) | Stephansbrücke 22 | 1114b |
| ..., zu den 3 roten | Breiter Weg 25 | 1653 |
| Rosenbaum, zum (zum Rosenkranz) | Große Storchstraße 8 | 796 |
| Rosenkranz, zum (zum Rauten kranz) | Breiter Weg 61 | 1190 |
| ..., zum (zum Rosenbaum) | Große Storchstraße 8 | 796 |

| | | |
|---|----------------------------------|------------|
| Roß, zum braunen | Brauehirschstraße 24 | 360a |
| ..., zum fliegenden (zum weißen Lamm) | Kleine Marktstraße 1 | 1285 |
| Roß, zum goldenen | Hartstraße 1 | 1738 |
| ..., zum goldenen | Jakobstraße 13 | 715 |
| ..., zum goldenen (zum goldenen Pfärd; zu den 2 Toren) | Große Junkerstraße 15c / Warte 3 | 1725 |
| ..., zum schwarzen | Altes Fischerufer 43 | 946 |
| ..., zum schwarzen (zu den 3 Beilen; zur Bauernjacke) | Schrotdorfer Straße 6 | 346 |
| ..., zum weißen (zum weißen Pferd) | Breiter Weg 19 | 1888 |
| ..., zum weißen (zum weißen Roß) | Steinstraße 2 | 2028 |
| Roß(mühlen)hof | Prälatenstraße 18a / b /19 | 114/115 |
| Rößchen, zum weißen | Schuhbrücke 17/18 | 1543/1544 |
| Roßmarienstock, zum | Ulrichstraße 10 | 135 |
| Rübbe, zur (zur Rippe) | Knochenhauerufer 57 | 1362 |
| Säge, zur goldenen | Kleine Junkerstraße 6 | 1798 |
| Sattel, zum blauen | Breiter Weg 73 | 553 |
| Scepter, zum goldenen (zum gekrönten Scepter) | Große Marktstraße 10b | 1123 |
| Schafbock, zum (zum Widder) | Petersstraße 22 | 599 |
| Schafstall, zum | Neustädter Straße 41 | 1077 |
| Scheere, zur weißen | Stockhausstraße 24 | 871 |
| Schiff, zum goldenen | Packhofstraße 1 (d) | 1446 |
| Schiffchen, zum goldenen | Knochenhauerufer 46a / b | 1419 |
| Schiffergesellschaft, zur | Johannisberg 16 | 1487 |
| Schild, zum braunen | Katzensprung 4 | 1230 |
| Schild, zum braunen | Alter Markt 22 | 1259 |
| ..., zum goldenen | Tischlerbrücke 36 | 1655 |
| Schlage, zum goldenen | Regierungsstraße 23 | 2055 |
| Schlange, zur goldenen (zum Prinz v. Preußen) | Breiter Weg 135 | 279 |
| Schloß, zum goldenen | Schuhbrücke 10 | 1555 |
| ..., zum roten | Breiter Weg 151 | 200 |
| Schlüsseln, zu den 2 | Neustädter Straße 19 | 778 |
| ..., zu den 3 goldenen | Breiter Weg 177 | 71 |
| Schneidebank, zur harten (zur schwarzen Schneidebank) | Tränsberg 29 | 769 |
| Schope, zur goldenen | Schopenstraße 1 | 535a |
| Schulterblatt, zum (zum Wallfisch) | Breiter Weg 44 | 1526 |
| ..., zum | Johannisberg 5 | 1804 |
| Schützen, zum (zur Jagd; zu den 3 Türmchen; zu den 3 Zinnen; zum schönen Halse) | Steinstraße 1 | 2039 |

| | | |
|---|------------------------------------|-----------|
| Schwan, zum blauen | Breiter Weg 107 | 404 |
| ..., zum goldenen | Warte 5 | 1723 |
| ..., zum weißen | Breiter Weg 162 | 149 |
| ..., zum weißen (zur goldenen Wage) | Jakobstraße 18 | 720 |
| Schwänen, zu den 3 | Margarethenstraße 2 | 570 |
| Schwert, zum goldenen | Lödischer Hof 9 | 1591 |
| Seebältern, zu den 3 | Johannisberg 7c | 1809 |
| Semmel, zur goldenen | Breiter Weg 78 | 549 |
| Sieb, zum goldenen | Petersstraße 14 | 586 |
| Sonne, zur goldenen | Grünearmstraße 17 | 511 |
| ..., zur goldenen | Stephansbrücke 25 | 1109 |
| Sonnenblume, zur | Große Junkerstraße 14a | 1718 |
| Spiegel, zum blauen | Tischlerbrücke 3 | 1665 |
| Spiegeln, zu den 3 | Spiegelbrücke 1 | 1315 |
| Stadt Berlin (zu den 3 Löwenköpfen) | Große Münzstraße 12 | 184 |
| ... Berlin, zur | Neustädter Straße 11 | 907 |
| ... Hamburg, zur | Schönebeckstraße 13 | 80 |
| ... Mannheim | Berliner Straße 31 | 1669 |
| ... Paris, zur | Petersstraße 12 | 584 |
| ... Prag | Bärstraße 1 b / 2a | 2005 |
| ... Straßburg, zur (zum toten Raben) | Wasserkunststraße 7-9 | 1839-1841 |
| Stall, zum langen | Breiter Weg 27 | 1651 |
| Stein, zum goldenen (zum hohen Stein) | Schrottdorfer Straße 20 | 329 |
| ..., zum goldenen (fälschl.) (zum grünen Stern) | Blaubeilstraße 12 | 687 |
| ..., zum hohen | Neustädter Straße 31 | 847 |
| ..., zum hohen (zum goldenen) | Schrottdorfer Straße 20 | 329 |
| ..., zum weißen | Große Junkerstraße 12 | 1722 |
| Stepein, zu den 3 (Eckern, zu den 3) | Fürstenstraße 23b/Weißgerbersteg 3 | 1948 |
| Stern, zum alten (zur hölzernen Traufe) | Breiter Weg 98 | 435 |
| ..., zum blauen | Apfelstraße 7 | 1219 |
| ..., zum blauen | Spiegelbrücke 13 | 1294 |
| ..., zum blauen (zu den 3 blauen Sternen) | Breiter Weg 170 | 78 |
| ..., zum goldenen | Breiter Weg 59 | 1192 |
| ..., zum goldenen | Breiter Weg 91 | 487 |
| ..., zum goldenen | Große Münzstraße 5 | 195 |
| ..., zum goldenen (zum grauen Stern) | Schrottdorfer Straße 15 | 334 |
| ..., zum goldenen | Spielbrücke 17 | 1298 |
| ..., zum goldenen | Werftstraße 31 | 1448/1449 |
| ..., zum grauen (zum goldenen) | Schrottdorfer Straße 15 | 334 |
| Stern, zum grünen (fälschl.: zum goldenen Stein) | Blaubeilstraße 12 | 687 |
| ..., zum weißen | Breiter Weg 126 | 353 |
| Sternen, zu den 3 blauen (zum blauen Stern) | Breiter Weg 170 | 78 |

| | | |
|---|--|--------------|
| ..., zu den 8 goldenen (zu den 3 goldenen Sternen) | Breiter Weg 192 | 16 |
| ..., zu den 3 goldenen (Freiwilliges Arbeitshaus) | Breiter Weg 109 | 402 |
| ..., zu den 3 goldenen (zu den 8 goldenen Sternen) | Breiter Weg 192 | 16 |
| ..., zu den 3 goldenen (Ascheburg, die) | Fischersteg 1 | 1015 |
| Stiefel, zum goldenen | Schwibbogen 7 (c), gleiche Servis-Nr. wie 7 (b) | 1512 |
| Stör, zum goldenen | Neues Fischerufer 21 | 1032 |
| Storch, zum (zum Klapperstorch) | Große Storchstraße 4 / 5 | 798 |
| Strauß, zum goldenen | Neuer Weg 15 | 1163 |
| Strumpf, zum goldenen | Breiter Weg 68 | 1181 |
| Stück, zum goldenen | Dreienbretzelstraße 14 | 1690 |
| Tabacksrolle, zur goldenen | Blaubeilstraße 5 | 681 |
| Tanne, zur | Knochenhauerufer 78 | 1381 |
| ..., zur grünen | Breiter Weg 130 | 325 |
| Tannenhirsch, zum (zum Dammhirsch) | Breiter Weg 127 | 328 |
| Tasche, zur goldenen | Hartstraße 6 | 1733 |
| ..., zur großen (zur Tasche [fragl.]; auf dem Sande [fragl.]) | Am Alten Brücktor 2 (oder: Fürstenstraße 23a) | 1968 1870 |
| ..., zur großen | Lödischer Hof 18 | 1583 |
| Taube, zur blauen | Am Alten Brücktor 6 | 1865 |
| ..., zur goldenen | Apfelstraße 12 | 1172 |
| ..., zur goldenen (zum zweien Tauben; fälschl.: zur weißen Taube) | Knochenhauerufer 36 | 1408 |
| Tauben, zu den 2 | Stephansbrücke 24 | 1108 |
| Taubenbaum, zum | Stephansbrücke 13 | 1344 |
| Tempel, zum goldenen (zum Marientempel) | Breiter Weg 58 | 1193 |
| Tiger, zum grünen | Breiter Weg 53 a / b | 1517 |
| Tisch, zum steinernen | Breiter Weg 94 | 464 |
| Tobacksrolle, zur goldenen (zur goldenen Tabacksrolle) | Blaubeilstraße 5 | 681 |
| Tonne, zur goldenen | Breiter Weg 56 | 1195 |
| ..., zur goldenen | Katzensprung 2 | 1233 |
| ..., zur goldenen (zur Judith) | Katzensprung 3 | 1231 |
| Toren, zu den 2 (zum goldenen Pferd; zum goldenen Roß) | Große Junkerstraße 15c / Warte 3 | 1725 |
| Trabanten, zu den 3 | Stephansbrücke 36 | 1291 |
| Traube, zur (zur goldenen Weintraube) | Große Schulstraße 14 | 255 |
| Traufe, zur hölzernen (zum alten Stern) | Breiter Weg 98 | 435 |
| Trompete, zur goldenen | Himmelreichstraße 7 | 61 |
| Tür, zur roten | Faßlochsberg 2 | 968b |
| Türen, zu den 2 | Große Mühlenstraße 14 | 817 |

| | | |
|--|---------------------------------|------|
| Turm, zum (zum Paradies) | Breiter Weg 12 (Steinstraße 15) | 2009 |
| ..., zum | Georgenplatz 35 | 241 |
| Türmchen, zum | Breiter Weg 20 | 1887 |
| ..., zum | Breiter Weg 50 | 1520 |
| ..., zu den 3 (zu den 3 Zinnen; zum Schützen; zur Jagd; zum schönen Halse) | Steinstraße 1 | 2039 |
| Türmen, zu den 3 (fälschl.) (zu den 3 Eicheln; zum goldenen Iffloff) | Jakobstraße 7 | 709 |
| Untenburg, zur | Knochenhauerufer 79 | 1384 |
| Vogel Greift, zum (zum schwarzen Geiff) | Vogelgreiffstraße 5 | 1080 |
| Vogelgesang, zum | Große Marktstraße 14 | 1127 |
| Wage, zur goldenen (zum weißen Schwan) | Jakobstraße 18 | 720 |
| Walde, zum grünen ..., zum grünen (zum grünen Busch) | Bei der Hauptwache 1 (b) | 1271 |
| Waltisch, zum (zum Schulterblatt) | Tischlerbrücke 4 | 1664 |
| ..., zum (zur Wallfischrippe) | Breiter Weg 44 | 1526 |
| Wappen, zum Magdeburger | Alter Markt 20 | 1261 |
| Weide, zur grünen (zum grünen Baum) | Kleine Münzstraße 3 | 173 |
| Weinfaß, zum alten | Berliner Straße 8 | 1881 |
| ..., zum goldenen | Rotekrebsstraße 23 | 652 |
| Weinstock, zum | Breiter Weg 156 | 155 |
| Weintraube, zur goldenen (zur Traube; zur Weintraube[?]) | Schöneeckstraße 8 | 108 |
| ..., zur goldenen | Große Schulstraße 14 | 255 |
| | Neustädter Straße 35 | 843 |
| Weizenähre, zur (zu den 3 Ähren; zum Zelt) | Breiter Weg 82 | 516 |
| Widder, zum (zum Schafbock) | Petersstraße 22 | 599 |
| Wiedehopf, zum | Tischlerbrücke 16 | 1611 |
| Wiese, zur | Grünearmstraße 6 | 732 |
| Windmühle, zur (zur Bleckenburg) | Große Mühlenstraße 1 /1 a / b | 833 |
| ..., zur schwarzen | Altes Fischerufer 50 | 933 |
| Winkelmaß, zum | Neustädter Straße 43 | 1079 |
| Wolf, zum blauen (unsicher) | Goldschmiedebrücke 13 | 1908 |
| ..., zum bunten (zum grauen Wolf) | Knochenhauerufer 77 | 1380 |

| | | |
|---|----------------------|------|
| ..., zum grauen | Breiter Weg 100 | 433 |
| ..., zum grauen (zu den beiden grauen Wölfen) | Breiter Weg 144 | 245 |
| ..., zum grauen | Knochenhauerufer 39 | 1411 |
| ..., zum grauen (zum bunten Wolf) | Knochenhauerufer 77 | 1380 |
| ..., zum grauen | Schönebeckstraße 6 | 122 |
| Wölfen, zu den beiden grauen (zum grauen Wolf) | Breiter Weg 144 | 245 |
| Zelt, zum | | |
| (zu den 3 Ähren; zur Weizenähre) | Breiter Weg 82 | 516 |
| ..., zum goldenen | Schmiedehofstraße 8 | 1703 |
| Ziegeln, zu den 3 | Stephansbrücke 17 | 1348 |
| Zinne, zur | Johannisberg 12 | 1781 |
| Zinnen, zu den 3 (zu den 3 Türmchen; zum Schützen; zur Jagd; zum schönen Halse) | Steinstraße 1 | 2039 |
| Zitronenbaum, zum | Große Marktstraße 8 | 1278 |
| Zollhof, zum (zum Lollhof; zur grünen Heide) | Breiter Weg 131 | 324 |
| Zollstock, zum | Schmiedehofstraße 12 | 1674 |
| Zuckerhut, zum | Breiter Weg 31 | 1646 |

In den Akten erwähnte aber von Neubauer (4) nicht eindeutig lokalisierbare weitere Hauszeichen:

| | |
|---------------------------------------|---|
| Anker, zum grünen | Blaubeilstraße |
| Bär, zum goldenen | Große Steinernetischstraße |
| ..., zum goldenen | Bibelgasse |
| Bart, zum steinernen | Blaubeilstraße |
| Bouteille, zur steinernen | Schrotdorferstraße |
| Flege, zur pluckten | Wallstraße (Hellenstraße) |
| Hahn, zum roten (zum roten Herzen) | Große Junkerstraße |
| ..., zum roten | Steinstraße |
| ..., zum roten | Venedische Straße oder Rotekrebsstraße |
| ..., zum schwarzen | Große Steinernetischstraße |
| Hammer, zum weißen | „der Krumme Ellenbogen liegt gegenüber dem weißen Hammer“ (4) |
| Hand, zur blauen | Altes (?) Fischerufer |
| Herzen, zum roten (zum roten Hahn) | Große Junkerstraße |
| ..., zum weißen | Kleine Steinernetischstraße |
| Huhn, zum | Breiter Weg (nicht verbürgt) |
| Karpfen, zum grünen | Pfeiffersberg |
| Kette, zur | Breiter Weg |
| Königen, zu den heiligen 3 | Spiegelbrücke |

| | |
|--------------------------|---|
| Kopf, zum silbernen | Jakobstraße |
| Korb, zum goldenen | Große Marktstraße |
| Krähahn, zum | Johannisbergstraße oder Johanniskirchhof |
| Kronsburg, die | Johannisfahrtstraße |
| Lämmchen, zum weißen | Alter Markt (2b ?) |
| Laus, Bude zur goldenen | „liegt hinter Faßlochsberg 17 als Hinterhaus zu Kameelstraße 4a" (4) |
| Lilie, zur weißen | |
| (zum weißen Roß) | „hinter der Ullrichs Kirche" (4) |
| Löwen, zum blauen | Weinfaßstraße (unsicher) |
| Magd, zur nackten | Fürstenwallstraße (Diebshorn) |
| Mann, zum wilden | Rotekrebsstraße |
| Pferd, zum weißen | „hinter der Ullrichs Kirche" (4) |
| Popelskeller | Zschokkestraße (Der Sack) |
| Regenbogen, zum | „hinter der Ulrichs Kirche" (4) |
| Rock, zum gestrickten | Breiter Weg |
| Rossen, zu den 4 | Ulrichsstraße |
| Roß, zum weißen | „hinter der Ullrichs Kirche" (4) |
| Sande, auf dem | Am Alten Brücktor (zweifelhaft) |
| Sau, zur | Schwertfegerstraße |
| Schild, zum blauen | Spiegelbrücke |
| Schloß, zum | Regierungsstraße |
| Schuh, zum weißen | Steinstraße |
| Segel, zum | Zschokkestraße (Der Sack) |
| Stern, zum weißen | Kleine Steinernetischstraße |
| Sternen, zu den 3 weißen | Braune Hirschstraße |
| Strahlen, zu den 2 | |
| (zu den 2 Pfeilen) | Spiegelbrücke |
| Tasche, zur | Am Alten Brücktor (zweifelhaft) |
| Tempel, zum | |
| (Heydeckerei) | Breiter Weg 148 („nur bei Robolsky, aber ohne Beleg" [4]) |
| Turm, der | Lödischer Hof 2 oder Fettehennenstraße 11 |
| Türmchen, zum | Ulrichsstraße |
| Wallfisch, zum | Wallstraße (Hellenstraße) |
| Windmühle, zur | Schuhbrücke |
| Wolf, zum grünen | Prälatenstraße |
| Ziegenburg | Zschokkestraße (Der Sack) |

Hauszeichen waren Orientierungshilfe

Als die Häuser keine Nummern hatten

Von Klaus Lison

Magdeburg. Heute ist es eine Selbstverständlichkeit, daß jedes Haus eine Nummer besitzt. Im Mittelalter war es ziemlich schwierig, ein bestimmtes Haus zu finden. Es gab weder Straßennamen noch eine Numerierung der Häuser. Man gab den Häusern deshalb bestimmte Namen, um sich besser orientieren zu können. Da in der damaligen Zeit viele Leute weder zu lesen noch zu schreiben verstanden, bot sich dazu am besten ein Bild an, das man am Hause anbrachte. Zudem wurden solche Bilder gewählt, die ins Auge fielen und sich dem Gedächtnis leicht einprägten.

Zum Blauen Beil

Der Ursprung der Sitte des Anbringens von Hausnamen hängt stark mit der Entfaltung des städtischen Gewerbebetriebes zusammen. Deshalb gehörten anfangs vor allem Gast- und Brauhäuser dazu. Durch das Anbringen entsprechender Bildnisse oder Symbole wurde auf sich aufmerksam gemacht.

Das „Hauszeichen“ war entstanden. Im mittelalterlichen Stadtbild entsprach es dem Bedürfnis der Bürger, sich in den dunklen, krummen und winkligen Gassen der Stadt leichter zurechtzufinden. Die Hauszeichen waren aus Stein und wurden meist – in leuchtenden Farben gestaltet – über dem Portal angebracht.

Erstmalig in Magdeburg wird im Jahre 1328 ein Hausname urkundlich erwähnt. Da ist die Rede vom „brokkenhovedes hof (Brockenhof) up dem breden weghe“. Die größte Verbreitung fanden Hauszeichen im 17. und 18. Jahrhundert. Zu dieser Zeit besaßen sie auch die wirkungsvollsten plastischen Darstellungen. Sie wiesen eine große Viel-

falt auf. Es gab solche mit religiösen Bezeichnungen, wie zum Beispiel das Haus „Zur Heiligen Dreifaltigkeit“ im Breiten Weg Nr. 182 oder das Haus „Zu den drei Engeln“ im Breiten Weg Nr. 134. Die Symbolik reichte von der Tier- und Pflanzenwelt über Gestirne, Geräte bis hin zu Zierat und Kleidung. So gab es ein Haus „Zum weißen Roß“, „Zum blauen Beil“ oder „Zur gelben Sonne“. Diese Bezeichnungen reichten aus, um den Standort des Hauses zu erklären. Bis ins 18. Jahrhundert war es üblich, Hauszeichen anbringen zu lassen. Sogar Straßennamen entwickelten sich daraus.

Ab 1755 Straßenschilder

Im Jahre 1755 ließ der Magistrat der Stadt Magdeburg die Hausnamen aufschreiben, legte sie endgültig fest und ließ dazu Schilder an den Straßenecken anbringen.

Damit war der erste Schritt eines Straßenverzeichnisses der Elbestadt getan. Vierzig Jahre später, 1796, wurden alle Häuser ohne Rücksicht auf ihren Standort hintereinander durchnummeriert.

Aber erst zu Zeiten, als Magdeburg zum Königreich Westfalen gehörte, wurden die Häuser straßenweise fortlaufend mit Zahlen gekennzeichnet. Das war 1807/08 und eines der positiven Auswirkungen der damaligen französischen Fremdherrschaft.

Durch die Bombardierung Magdeburgs sind heute leider nur noch sehr wenige Hauszeichen erhalten. Dem Heimatforscher W. Priegnitz ist es zu verdanken, daß einige dieser Hauszeichen noch heute existieren.

Er barg sie nach dem Kriege aus dem Schutt. Vierzehn von ihnen zieren heute eine Wand auf dem Alten Markt. Noch vor dem Zweiten Weltkrieg waren etwa 120 von ihnen vorhanden.

5. Verzeichnis der Straßen in der Altstadt Magdeburgs

mit ihren Haus- und Servis-Nummern

Es werden die bei Neubauer (4) angeführten Straßennamen verwendet, ggf. abweichende Bezeichnungen (Robolsky [5]) hinzugefügt. Die Nummerierung der Häuser verläuft wie seit 1808 gebräuchlich, in jeder Straße gesondert. Ergänzend dazu werden die alten Servis-Nummern angegeben.

Durch zahlreiche, im Laufe der Zeit vorgenommene städtebauliche Maßnahmen veränderten sich Straßen und Straßenverläufe z. T. erheblich, wodurch Rückschlüsse auf das alte Straßenbild von 1800 an hand des Planes von 1829 (Robolsky) notwendig wurden. Erläuterungen dazu sind im Teil „Servis-Nummer 1-2042“ enthalten.

| Straße Haus-Nr. | Servis-Nr. | Straße Haus-Nr. | Servis-Nr. |
|------------------------------------|----------------------------|-----------------------------|--------------|
| Apfelstraße | | Braune Hirsch Straße | |
| 1-9 | 1213-1221 | 1-16 | 384-369 |
| 10-16 | 1170-1176 | 17 | 367 |
| | | 18a/b | 366-365 |
| Bärstraße | | 19-23 | 364-360 |
| 1-4 | 2005-2002 | 24 | 360 a/ 360 b |
| 5-7 | 1898-1896 | | |
| 8 | n.n. | Breiter Weg | |
| 9-11 | 1895-1893 | 9-11 | 2042-2040 |
| 12 | 1892 | 12-15 | 2009-2006 |
| Berliner Straße (Kuhstraße) | | 16-23 | 1891-1884 |
| 1a | 1883 | 24-29 | 1654-1649 |
| | vorher Heilig-Geist-Kirche | 30-41 | 1647-1636 |
| 1-7 | 1882 | 42-53 | 1528-1517 |
| | erst nach 1807 unterteilt | 53 c | 1516 |
| 8-17 | 1881-1872 | 54-66 | 1197-1185 |
| 18 | 1871 | 67 | 1184 |
| 18a/b | 1946-1947 | | (Ratswaage) |
| 19-27 | 1776-1768 | 68-70 | 1181-1183 |
| 28 | 1711 | 71 b | 557-558 |
| 29-32 | 1671-1668 | 71-76 | 555-549 |
| Bibelgasse | | 77 | 548 |
| 1 | 1431 | 78 | 549 |
| 2-4 | 1430-1428 | 79 | 547 |
| | | 80-82 | 518-516 |
| Blaubeilstrasse (gasse) | | 83-93 | 495-485 |
| 1-9 | 677-685 | 94 | 464 |
| 10/11 | 686 | 95-100 | 438-433 |
| 12-14 | 687-689 | 101 | 410 |
| 15-21 | 723-729 | 102a/b | 409 |
| 21 b | 730 | 103 | 408 |
| | | 104-114 | 407-397 |
| | | 115-119 | 389-385 |
| | | 120-126 | 359-353 |
| | | 127-133 | 328-322 |
| | | 134 | 280/281 |
| | | 135-140 | 279-274 |

| | | | |
|---|----------------------------|--|---------------------------------|
| 141-147 | 248-242 | Fischerufer, Altes | |
| 148-151 | 203-200 | | |
| 152-155 | 182-179 | 1-5 | 1004-1000 |
| 156-164 | 155-147 | 6a/b | 989-990 |
| 165-169 | 132-128 | 7-21 | 988-974 |
| 170-180 | 78-68 | 22-27 | 1048-1043 |
| 181-195 | 27-13 | 28-34 | 955-949 |
| | | 35 a/b/c/d | 878-881 |
| Buttergasse | | 36/37 | 885 |
| 1-3 | 1251-1249 | 38-40 | 884-882 |
| 4/5 | 1248 | 41-44 | 948-945 |
| 6 | 1252 | 45 | 958 / 959 |
| 7/8 | (gehört zu Alter Markt 25) | 46 | 956/957 |
| | | 47 | 1049/1050 |
| Brücktor, am Alten | | 48 | 1051 |
| 1 | 1869 | 49-56 | 992-999 |
| 2 | 1968 | | |
| 3-10 | 1868-1861 | Fischerufer, Neues | |
| 11 | 1818 | 1-3 | 1011-1013 |
| | | 4-5 | 1016-1017 |
| Bei Nr. 10 standen ein Torwächter- und ein Wachhaus (ohne gesonderte Haus-Nummern) | 1859-1860 | 6/7 | 1018a/b |
| | | 8-26 | 1019-1037 |
| Dreienbrezelstraße | | 27/28 | 1038 |
| 1-10 | 1686-1677 | 29-31 | 1039-1041 |
| 11-12 | 1729-1728 | 32(?) | 1042 |
| 13 | 1730 | (bei [4] n.nachweisbar, dafür aber bei [5] ein Haus Jakobsförder 2 (=Neues Fischerufer 32 ?)) | |
| 14-17 | 1690-1687 | Franziskanerstraße (Fabrikenstraße) | |
| | | 3 | 316 |
| Dreiengelstraße | | | |
| 1-5 | 321-317 | Fürstenstraße (mit Fürstenwallstraße) | |
| 6-17 | 315-304 | 1-10 | 1982-1991 Fürstenwallstraße) |
| 18-28 | 292-282 | 11-20 | 1981-1972 |
| Faßlochsberg | | 21 a/b | 1970-1971 |
| 1 | 969 | 22 | 1969 |
| 2/3 | 968 a/b | 23 (a) | 1870 |
| 4-11 | 967-960 | 23 b | 1948 |
| 12-20 | 944-936 | 24-25 | 1967-1966 |
| | | 26 | 1964-1965 |
| Fettehennenstraße | | 27-29 | 1963-1961 |
| 1-5 | 1701-1697 | Georgenstraße, Georgenplatz (Franzoseninsel) | |
| 6-11 | 1696-1691 | 1-8 | 240-233 |
| | | 9-15 | 229 a-223 |
| Fischersteg | | 16 | (zu Große Münzstraße 4) |
| 1 | 1015 | 17 | 207 |
| 2/3 | 991 | 18 | 205/206 |
| 4 | 1014 | 19 | 204 |

Franzoseninsel:

| | |
|-------|---------|
| 24-20 | 208-212 |
| 34-25 | 213-22 |
| 35 | 241 |

Gertraudenstraße (Eselsgasse)

| | |
|-----|-----------|
| 1-5 | 1843-1847 |
| 6 | 1842 |

Goldschmiedebrücke

| | |
|-------|-----------------------------------|
| 1-4 | 1921-1918 |
| 5/6 | 1917 |
| 7/8 | 1916 |
| 9-10 | 1913-1912 |
| 11a/b | 1910-1911 |
| 12-14 | 1909-1907 |
| 15 | 1904 |
| 16-20 | (zu Schildergasse 2) 1903-1899 |

Grünearmstraße

| | |
|-------|---------|
| 1-2 | 673 a/b |
| 3 | 676 |
| 4/5 | 731 |
| 6-7 | 732-733 |
| 8 | 456 |
| 9-10 | 473-474 |
| 11-12 | 675-674 |
| 13-16 | 672-669 |
| 17 | 511 |
| 18 | 629 |
| 19-20 | 601-600 |
| 21 | 542 |

Hartstraße

| | |
|-----|-----------|
| 1-5 | 1738-1734 |
| 5b | 1501 |
| 6-8 | 1733-1731 |

Hauptwache, bei oder hinter der

| | |
|--------|--------------|
| 1 a | 1313 |
| 1 b | 1271 |
| 2 | 1272 |
| 3a/b/c | 1273-1275 |
| 4-6 | 1222-1224 |
| 7-10 | 1269-1260 |
| 11 | 1270 |
| | (Hauptwache) |

Heiliggeiststraße

| | |
|---------------|-----------|
| 1-3 | 2001-1999 |
| 4/5 | 1998 |
| 6-9 | 1997-1994 |
| 10/11 | 1993 |
| 12 | 1992 |
| 13 a/b | 1960 |
| 14-18 | 1959-1955 |
| 19-21 | 1941-1939 |
| 22 (neu 32) | 1923 |
| 22 (neu 32 b) | 1914 |
| 23 | 1923 b |
| 24 | 1922 |
| 32 a (neu) | 1924 |
| 32 c (neu) | 1915 |
| 32 d (neu) | 1923a |

Himmelreichstraße

| | |
|-------|-------|
| 1-10 | 67-58 |
| 11-21 | 54-21 |
| 22-23 | 29-28 |

Holzhof

| | |
|--|-----------|
| 1 | 1463 |
| 2-9 | 1465-1472 |
| 10 | 1464 |
| (ohne Haus-Nr., Wachthaus an der Elbe) | |
| Serv.-Nr. 1473 n. nachweisbar | |

Jakobsförder

| | |
|-----|-----------------------------|
| 1 | 1042 |
| (2) | s. bei Neues Fischerufer 32 |

Jakobi-Kirchstraße

| | |
|---------------|---------|
| 1-2 | 745-746 |
| 3 | 722 |
| Jakobi-Kirche | 721 |

Jakobstraße (Jacobsstraße)

| | |
|-------|---------|
| 1-18 | 703-720 |
| 19-20 | 816-815 |
| 21-24 | 805-802 |
| 25-26 | 787-786 |
| 27-34 | 690-697 |
| 35/36 | 698 |
| 37-38 | 699-700 |
| 39 | 615 |
| 40 | 792 |

Johannisbergstraße

| | |
|-------|---------------------------|
| 1-2 | 1500-1499 |
| 3 | 1744 |
| 4-6 | 1803-1805 |
| 7b[1] | 1808 |
| 7c | 1809 |
| | (mit Knochenhauerufer 81) |
| 8 | 1829 |
| | (mit Knochenhauerufer 12) |
| 9-13 | 1830-1834 |
| 14 | 1485 |
| 15 | 1385 |
| | (mit Knochenhauerufer 13) |
| 16-17 | 1487-1486 |

Johannisfahrtstraße

| | |
|-------|-----------|
| 1-7 | 1782-1788 |
| 8/9 | 1807 |
| 10 | 1806 |
| 11 | 1789 |
| 12-15 | 1781-1778 |
| 16a/b | 1777 |

Johanniskirchhof

| | |
|-----------------|---|
| Johannis-Kirche | 1497 |
| 1 | 1489 |
| 2-4 | 1491-1493 |
| 5-6 | 1494-1495 |
| .1-2" | 1382-1383 |
| „3" | 1490 |
| | alle drei Häuser lagen am Tannenberg auf / am Johanniskirchhof |

Judengasse

| | |
|---|------|
| 1 | 1648 |
|---|------|

Junkerstraße, Große

| | |
|--------|-----------|
| 1-2 | 1767-1766 |
| 3a/b | 1753-1752 |
| 4 | 1751 |
| 5 | 1721 |
| 6 | 1498 |
| 7-11 | 1743-1739 |
| 12 | 1722 |
| 13 | 1720 |
| 14-14a | 1719-1718 |
| 15a | 1717 |
| 15-19 | 1716-1712 |

Junkerstraße, Kleine

| | |
|-------|-----------|
| 1 | 1750 |
| 2 | 1748/1749 |
| 3-10 | 1795-1802 |
| 11-13 | 1747-1745 |

Kameelstraße (Kleine Lakenmacherstraße)

| | |
|------------|---------|
| 1-5 | 931-927 |
| 6a/b | 926 |
| 7 | 925 |
| 8/9(=8a/b) | 924 |
| 10-24 | 923-909 |

**Katharinenstraße, Katharinenkirchhof
(Catharinenstraße)**

| | |
|------------------------|---------|
| 1-11 | 529-519 |
| Catharinenkirche | 534 |
| 1-4 Catharinenkirchhof | 530-533 |

Katzensprung (Nadelöhrigasse)

| | |
|--------|-----------|
| 1-2 | 1234-1232 |
| 3-5 | 1231-1229 |
| 6-9 | 1225-1228 |
| 10 | 1232 |
| 11a-13 | 1235-1237 |

Kirchgang (Gang zur Französischen Kirche)

| | |
|---------------------|-----------|
| Französische Kirche | 1138 |
| 1 | 1136-1139 |
| 2-3 | 1140-1141 |

Klosterstraße, Kleine

| | |
|------|----------------------------|
| 1-7 | 1067-1073 |
| 8-16 | 1058-1063 |
| 17 | (gehört zu Jakobstraße 13) |

Knochenhauerufer

| | |
|--------|----------------------------|
| 1-9 | 1819-1827 |
| 10/11 | 1828 |
| 12 | 1829 |
| | (mit Johannisbergstraße 8) |
| 13 | 1385 |
| 14-45 | 1386-1417 |
| 46 | 1419 |
| 47 | 1418 |
| 48 | um 1800 nicht nachweisbar |
| 49a | 1353 |
| 49b-68 | 1354-1373 |
| 69/70 | 1343 |

| | | | |
|--|--|------------------------------------|-------------------------------------|
| 71-72 | 1375-1376 | 5 | 1595/1596 |
| 73/74 | 1377 | 6-11 | 1594-1589 |
| 75-78 | 1378-1381 | 12/13 | 1588 |
| 79 | 1384 | 14-22 | 1587-1579 |
| 80 | 1488 | 23-28 | 1607-1602 |
| 81 | 1809 | 29 | 1601 |
| 82-89 | (mit Johannisbergstraße 7c) 1810-1817 | Magdalenberg (Lazarethberg) | |
| Königshofstraße | | 1 a/b | 1351-1352 |
| 1-3 | 1635-1633 | Margarethenstraße | |
| 4-5 | 1609-1608 | | |
| 6-8 | 1578-1576 | 1 | gehört zu Breiter Weg 76 |
| 9-10 | 1530-1529 | 2-4 | 570-572 |
| | | 5-7 | 543 -545 |
| Krügerbrücke | | 8 | 546 |
| | | | (zusammen mit Schopenstraße 2) |
| 1-2 | 85-84 | 9 | 535 a/b |
| 3-5 | 106-104 | | |
| 6-7 | 88 | Markt, Alter | |
| 8-9 | 87-86 | | |
| | | 1-2 | 1515 |
| Krummer Berg | | 3-4 | 1549-1548 |
| | | 5-14 | 151-1501 |
| 1-3 | 1334-1336 | 15/15b | 1314 |
| | | | (Rathaus) |
| Krummer Ellenbogen | | 15a | 1496 |
| | | | („Kürschnlerschrank“; „Der Trödel“) |
| 1 | ohne Servis-Nr. | 16-24a | 1265-1257 |
| 2-11 | 43-34 | 25 | 1254 |
| 12-13 | 31-30 | | (mit Buttergasse 7/8) |
| | | 26 | 1247 |
| Kutscherstraße | | 27 | 1255 |
| | | 28 | 1256 |
| 1-5 | 265-261 | 29-31 | 1200-1198 |
| 6-8 | 232-230 | 32-33 | 1514-1513 |
| ohne Nummer | 164 | | 1512 |
| (Grundstück zwischen 8 und 9) | | | |
| 9 | 163 | Marktstraße, Große | |
| 10/11 | 162 | | |
| 12 | 165 | 1-9 | 1276-1284 |
| 13-14 | 192-191 | 10a | 1122 |
| 15 | 229 b | 10b | 1123 |
| 16/17 | 360 | 11-15 | 1124-1128 |
| | | 16-22 | 1129-1135 |
| Leiterstraße | | 23-28 | 1142-1147 |
| | | | |
| 1-4 | 12-9 | Marktstraße, Kleine | |
| 5/6 | 8 | | |
| 7-10 | 7-4 | 1 | 1285 |
| 11 | 3 | 2/3 | 1286 |
| | | 4-5 | 1287-1288 |
| Loedischer Hof (Lödische Hofstraße) | | 6 | 1120 |
| | | 7/8 | 1121 |
| 1-4 | 1600-1597 | | (zu Stephansbrücke 33) |

Marstallsraße

| | |
|---|---------|
| 1/2 | 293 |
| 3-8 | 303-298 |
| 9 | 339 |
| 10-11 | 341-340 |
| (ein Teil von Nr.10 hat die Servis-Nr. 368) | |
| 12-15 | 297-294 |

| | |
|-------------|-----------|
| 29-35 | 849-843 |
| 36-37 | 1055-1056 |
| 38-43 | 1074-1079 |
| 44-45 | 1089-1090 |
| 46-48 | 1098-1100 |
| Petrikirche | 1091 |

Mühlenstraße, Große

| | |
|-----------------------------|---------|
| 1-4 | 833-830 |
| 5 | 827 |
| (mit Kleine Mühlenstraße 3) | |
| 6 | 826 |
| 7 a/b | 825-824 |
| 8-14 | 823-817 |

Nobben

| | |
|------|-------------------------------|
| 1-7 | 95-89 |
| 8-11 | 103-100 |
| 12 | (gehört zu Prälatenstraße 14) |

Mühlenstraße, Kleine

| | |
|----------------------------|---------|
| 1-2 | 829-828 |
| 3 | 827 |
| (mit Große Mühlenstraße 5) | |

Packhof (am Kauf hof)

| | |
|-----------------------------------|------|
| (1)2 | 1452 |
| ohne Haus-Nr. (Alter Packhof) | 1474 |
| ohne Haus-Nr. („Packhofsgebäude“) | 1475 |

Packhofstraße (Schifferstraße)

| | |
|--------------|------------|
| 1 a/b/c/d -3 | 1443a-1446 |
|--------------|------------|

Münzstraße, Große

| | |
|---------------|---------|
| 1-7 (und „8“) | 199-193 |
| 8-9 | 190-189 |
| 10-13 | 186-183 |

Petersberg

| | |
|-----|-----------|
| 1-3 | 1097-1095 |
| 4-8 | 1101-1107 |

Münzstraße, Kleine

| | |
|-----|---------|
| 1-2 | 188-187 |
| 3-5 | 173-171 |
| 6-9 | 169-166 |

Peterstraße

| | |
|-------|-----------|
| 1-15 | 573-587 |
| 16-17 | 1106-1107 |
| 18-29 | 588-599 |

Neuer Weg

| | |
|------|-----------|
| 1-5 | 1148-1152 |
| 6a/b | 1153-1154 |
| 7-21 | 1155-1169 |

Petriförder

| | |
|--------------------|-----------|
| „0“ | 1010 |
| (Torschreiberhaus) | |
| 1-4 | 1006-1009 |
| 5 | 1420 |

Neustädter Straße

| | |
|-----------|---------|
| 1 | 1092 |
| 2 | 1057 |
| 3-4 | 973-972 |
| 5 | 970-971 |
| 6-9 | 935-932 |
| 10-15 | 908-903 |
| 16-18 | 860-862 |
| 19 | 778 |
| 20 a-20 b | 859-858 |
| 21-25 | 857-853 |
| 26 | 851 |
| 27/28 | 850 |

Petrikirchgang (Petrikirchhof)

| | |
|-----|-----------|
| 1-2 | 1093-1094 |
|-----|-----------|

Pfeiffersberg

| | |
|------|-----------|
| 1-8 | 1938-1931 |
| 9-14 | 1930-1925 |

Prälatenstraße

| | |
|---------------|---------|
| 10 | 1 |
| ohne Haus-Nr. | 2 |
| 11-13 | 98-96 |
| 14-16 | 112-110 |

| | | | |
|--|----------------------------------|---|------------------------------------|
| 17 | 120 | Schmiedehofstraße | |
| 18 a/b | 115 | | |
| 19 | 114 | 1-9 | 1710-1702 |
| 20 a | 113 | 10-14 | 1676-1672 |
| 20 b | 99 | | |
| 21-23 | 57-55 | Schöneekstraße | |
| 24-25 | 33-32 | | |
| | | 1-7 | 127-121 |
| Ratswaageplatz | | 8-9 | 108-107 |
| | | 10 | 82/83 |
| 1 | 1177 | 11 | 81 |
| 2/3 | 1178 | 12 | (zu Breiter Weg 171) |
| 4-5 | 1179-1180 | 13-14 | 80-79 |
| | | ohne Haus-Nr. | 109 |
| Regierungsstraße | | | (Schöneekstraße / Prälatenstraße) |
| 7-17 | 2024-2014 | Schopenstraße | |
| 18-21 | 2029-2026 | | |
| 22 | ohne Sevis-Nr., weil „stiftisch“ | 1 | 535 a/b |
| 23 | 2025 | | (zusammen mit Margarethenstraße 9) |
| | | 2 | 546 |
| Rollgasse | | | (zusammen mit Margarethenstraße 8) |
| | | 3 | 540 |
| 5-6 | 1494-1495 | 4/5 | 541 a/b |
| | | 6-9 | 539-536 |
| Rotekrebsstraße | | Schrottdorfer Straße | |
| 1 a/b | 630 | 1 a | 352 |
| 2-39 | 631-668 | 1-10 | 351-342 |
| Scharrnstraße (Neuer Fleischscharrn) | | 11-20 | 338-329 |
| | | ein Teil des Hauses Marstallstraße 10 (am Schrottdorfer Tor) hatte die Servis-Nr. 368 | |
| 1 | 556 | Schuhbrücke | |
| 2-7 | 564-569 | | |
| 8-9 | 563-562 | 1-10 | 1564-1555 |
| 10/11 | 561 | 11-12 | 1551-1550 |
| 12/13 | 560 | 13-29 | 1547-1531 |
| 14 | 559 | | |
| Schilderstraße (Schildergasse) | | Schustersteg (Schuhgasse) | |
| 1 | 1905 | | |
| 2 | 1904 | 1-3 | 1554-1552 |
| | (mit Goldschmiedebrücke 15) | | |
| 3 | 1906 | Schulstraße, Große | |
| Schlachthausstraße (am Schlachthause) | | | |
| | | 1-8 | 273-266 |
| 1/2 | 1484 | 9 | 260a |
| 3/4/5 | 1483 | 10-20 | 259-249 |
| 6-9 | 1480-1477 | Schulstraße, Kleine (Große Lakenmacherstraße; Stockhausgasse) | |
| 10 | 1481 | | |
| 11 | 1482 | 1-17 | 902-886 |
| | („städtische Mehlwaage“) | 18-32 | 867-863 |
| 12 | 1476 | 32 | ohne Servis-Nr. |

Vogelgreiffstraße

| | |
|------|---------------------------|
| 1-3 | 1086-1088 |
| 4 | (zu Neustädter Straße 43) |
| 5-10 | 1080-1085 |
| 11 | (zu Jakobstraße 7) |

Waagestraße

| | |
|-----|---------|
| 1-4 | 835-838 |
| 5-6 | 841-842 |
| 7/8 | 840 |
| 9 | 839 |
| 10 | 834 |

Walloner Berg

| | |
|------------|--------------------------------|
| 1 (Kirche) | 1054 |
| 2-3 | (zu Neustädter Straße 1 und 2) |
| 4-5 | 1052-1053 |

Wallstraße (Hellenstraße)

| | |
|------|---------|
| 1-6 | 432-427 |
| 7 | 455 |
| 8-21 | 424-411 |

Warthe

| | |
|-----|-----------|
| 1-5 | 1727-1723 |
|-----|-----------|

Weinfaßstraße

| | |
|------|---------|
| 1/2 | 178 |
| 3-5 | 177-175 |
| 5a | 174 |
| 6-11 | 161-156 |

Wasserkunststraße (bei der Wasserkunst)

„fiktive“ Haus-Nummern (vergl. Erläuterungen nach
Servis-Nr. 1835 im Teil: Servis- Nummer 1-2042)

| | |
|--|----------------------------|
| „2“ | 1857 |
| „3“ | 1856 |
| 4 | 1853 |
| IT* | 1849 |
| „5“ | 1838 |
| „6“ | (südlich der „Dampfmühle“) |
| „7“ | 1836 |
| (nördlich der „Dampfmühle“, sog. „Warmes Bad“) | |
| 6 | 1835 |
| 7-9 | 1839-1841 |
| 10 | 1848 |
| 11-13 | 1850-1852 |
| 14-15 | 1854-1855 |
| 16 | 1858 |
| | („Militärbäckerei“) |
| 17 | 1837 |
| | („Dampfmühle“) |

Weißgerbersteg

| | |
|-----|----------------------|
| 1-2 | 1945-1944 |
| 3 | (zu Fürstenstraße 3) |

Weißgerberstraße

| | |
|-------|-----------------------|
| 1 | 1952 |
| 2 | (zu Fürstenstraße 28) |
| 3-5 | 1951-1949 |
| 6 a/b | (zu Fürstenstraße 3) |
| 6 c/d | 1943 |
| 7 | 1942 |
| 8/9 | 1954 |
| 10 | 1953 |

Werftstraße (Auf dem Werfte)

| | |
|--------|-----------|
| 1-3 | 1453-1455 |
| 4 a/b | 1456 |
| 5-10 | 1457-1462 |
| 11-12 | 1421-1422 |
| 13/14 | 1423 |
| 15-18 | 1424-1427 |
| 19-27 | 1432-1440 |
| 28 a/b | 1441-1442 |
| 29 | 1443 |
| 30 | 1447 |
| 31 a/b | 1448-1449 |
| 32-33 | 1450-1451 |

Zeisigbauer

| | |
|-------------|-----------|
| 1-7 | 1765-1759 |
| 8a[1]/8a[2] | 1758/1757 |
| 8b | 1756 |
| 9-10 | 1755-1754 |

Zschokkestraße (Brühl; Der Sack)

| | |
|-------|----------------------|
| 1-3 | 396 |
| 4 | (zu Breiter Weg 109) |
| 5/6 | 395 |
| 7-8 | 394-393 |
| 9-17 | nicht nachweisbar |
| 18-20 | 390-392 |

6. Bildteil Hauszeichen



„Zur goldenen Sonne“, Stephansbrücke 25

"zur



Sonnenblume“, Hartstraße 2 (früher Gr. Junkerstr. 14a)

„Zu den zwei Tauben“, Knochenhauerufer 36





„Zu den drei Schlüsseln“, Breiter Weg

177



„Zum goldenen Stern“, Breiter Weg 91

„Zum gelben Löwen“, Gr. Junkerstraße 4





„Zum roten Krebs“, Jakobstraße 35 (alt)

„Zum Zollstock“, Schmiedehofstraße 12





„Zum goldenen Rad“, Steinstraße 4



„Zum goldenen Kopf“, Katharinenstraße 5

„Zum goldenen Einhorn“, Schrottdorfstraße 14





„Zur fetten Henne“, Fettehennenstraße 9

„Zum goldenen Pferd“, Hartstraße 1



„Zum

goldenen Scepter“, Große Marktstraße 10 b





„Zum Hahn“, Neustädter Straße 33



„Zum

goldenen Pelikan“, Apfelstraße 13

„Zum grünen Aprikosenbaum“, Stephansbrücke 16






„Zum goldenen Kürbis“, Tränsberg 48

„Zur goldenen Säge“, Kleine Junkerstraße 6





„Zum Lindwurm“, Breiter Weg 141

„Zur Schönen Ecke“, Breiter Weg 169



7. Verzeichnis der Hauszeichen

straßenweise geordnet

| Straße | Haus-Nr. | Servis-Nr. |
|---|----------|------------|
| Apfelstraße | | |
| zum grünen Hof (Marxhof) | 2 | 1214 |
| zum weißen Hund (Hündchen) | 6 | 1218 |
| zum blauen Stern | 7 | 1219 |
| zum steinernen (weißen) Löwen (zum roten Löwen) | 8 | 1220 |
| zum goldenen Apfel | 9 | 1221 |
| zur goldenen Taube | 12 | 1172 |
| zum goldenen Pelikan | 13 | 1173 |
| Bärstraße | | |
| zum schwarzen Bär (Stadt Prag) | 1b/2a | 2005 |
| Berliner Straße | | |
| zur grünen Weide (zum grünen Baum) | 8 | 1881 |
| zur Fortuna | 11 | 1878 |
| zum schwarzen Pferd (Roß) | 12 | 1877 |
| zum weißen Buch | 18 | 1871 |
| zu den 3 Heringen | 20 | 1775 |
| zum schwarzen Adler | 29 | 1671 |
| zum goldenen Adler | 30 | 1670 |
| zum blauen Hecht (Bartholomeushof; zur Stadt Mannheim; zur goldenen Krone) | 31 | 1669 |
| Blaubeilsgasse (-straße) | | |
| zur goldenen Tabacksrolle (Tobacksrolle) | 5 | 681 |
| zum grünen Stern (fälschl.: goldener Stein) | 12 | 687 |
| Braune Hirschstraße | | |
| zum goldenen Karpfen | 9 | 376 |
| zum braunen Pferd (Roß) | 24 | 360a |

Der Breite Weg

| | | |
|--|-------|------|
| zum goldenen Hufeisen | 9 | 2042 |
| zum Turm | 12 | 2009 |
| zu den 3 (weißen) Lilien | 13 | 2008 |
| zum goldenen Kringel (Krengel) | 18 | 1889 |
| zum weißen Roß (Pferd) | 19 | 1888 |
| zum Türmchen | 20 | 1887 |
| zur schwarzen Lilie | 23 | 1884 |
| zu den 3 roten Rosen | 25 | 1653 |
| zum langen Stall | 27 | 1651 |
| zu den 3 Kleeblättern (zum Kleeblatt; fälschl.: zum liegenden Kreuz) | 29 | 1649 |
| zum goldenen Kreuz | 30 | 1647 |
| zum Zuckerhut | 31 | 1646 |
| zum Moseskopf | 35 | 1642 |
| zum schwarzen Mohr | 39 | 1638 |
| zur steinernen Kanne | 40 | 1637 |
| zum Wal(l)fisch (zum Schulterblatt) | 44 | 1526 |
| zum Türmchen | 50 | 1520 |
| zur Lauenburg (Löwenburg) | 51 | 1519 |
| zur goldenen Bibel | 52 | 1518 |
| zum grünen Tiger | 53a/b | 1517 |
| zum goldenen Löwen | 55 | 1196 |
| zur goldenen Tonne | 56 | 1195 |
| zur goldenen Rose | 57 | 1194 |
| zum goldenen Tempel (zum Marientempel) | 58 | 1193 |
| zum goldenen Stern | 59 | 1192 |
| zum Rosenkranz (Rautenkranz) | 61 | 1190 |
| zum schwarzen Adler | 62 | 1189 |
| zur goldenen Kanne | 64 | 1187 |
| zu den 3 Kugeln | 65 | 1186 |
| zum goldenen Strumpf | 68 | 1181 |
| zum roten Adler (zum braunen Adler) | 71a | 555 |
| zum steinernen Gezelt | 72 | 554 |
| zum blauen Sattel | 73 | 553 |
| zur Hühnerburg | 74 | 552 |
| zur goldenen Semmel | 78 | 549 |
| zum Zelt (zu den 3 Ähren; zur Weizenähre) | 82 | 516 |
| zur lüttken Lauenburg | 83a | 495 |
| zum goldenen Pflugeisen | 86 | 492 |
| zum goldenen Stern | 91 | 487 |
| zum Regenbogen (?) | 93 | 485 |
| zum steinernen Tisch | 94 | 464 |
| zum roten Hufeisen | 95 | 438 |
| zum Kühlfäß | 96 | 437 |
| zur hölzernen Traufe (zum alten Stern) | 98 | 435 |
| zum grauen Wolf | 100 | 433 |

| | | |
|--|-----|---------|
| zum Elefanten | | |
| (zum kleinen Elefanten) | 105 | 406 |
| zum blauen Schwan | 107 | 404 |
| zu den 3 goldenen Sternen | | |
| („Freiwilliges Arbeitshaus“) | 109 | 402 |
| zu den 2 Lerchen | 112 | 399 |
| zu den 3 goldenen Äpfeln | | |
| (angebl.: zum goldenen Adler) | 116 | 388 |
| zum braunen Hirsch | 119 | 385 |
| zum Mühlstein (Mühlenstein) | 121 | 358 |
| zur Kölerburg | 122 | 357 |
| zum Regenbogen | 123 | 356 |
| zur steinernen Kugel (Kuhle) | | |
| (zur goldenen Kuhle) | 124 | 355 |
| zum grauen Bär | 125 | 354 |
| zum weißen Stern | 126 | 353 |
| zum Tannenhirsch | | |
| (zum Dammhirsch) | 127 | 328 |
| zum goldenen Einhorn | 129 | 326 |
| zur grünen Tanne | 130 | 325 |
| zum Zollhof (Lollhof) | | |
| (zur grünen Heide) | 131 | 324 |
| zum langen Hals | 132 | 323 |
| zur goldenen Lilie | 133 | 322 |
| zu den 3 Engeln | 134 | 280/281 |
| zur goldenen Schlange | | |
| (zum Prinz von Preußen) | 135 | 279 |
| zu den heiligen 3 Königen | | |
| (Mummenhof; Männerhof) | 140 | 274 |
| zum Lindwurm | 141 | 242 |
| zur Bleckenburg | 142 | 247 |
| zum schwarzen Bock | 143 | 246 |
| zum grauen Wolf | | |
| (zu den beiden grauen Wölfen) | 144 | 245 |
| zum weißen Bracken | | |
| (zum weißen Hündchen; zum weißen Hund; zum 10. Mai) | 146 | 243 |
| zu den 3 Krebsen | 147 | 242 |
| zum goldenen Arm | 149 | 202 |
| zum goldenen Ring | 150 | 201 |
| zum roten Schloß | 151 | 200 |
| zum goldenen Horn | | |
| (zum Einhorn) | 152 | 182 |
| zur goldenen Krone | 154 | 180 |
| zur goldenen Leuchte | | |
| (zur goldenen Laterne; zum Preußischen Hof) | 155 | 179 |
| zum goldenen Weinfuß | 156 | 155 |
| zum grünen Baum | 158 | 153 |
| zum goldenen Helm | 159 | 152 |
| zur goldenen (wilden ?) Gans | 160 | 151 |
| zum weißen Schwan | 162 | 149 |
| zum warmen Loch (neue Bezeichnung, kein eigentliches Hauszeichen) | 165 | 132 |
| zur blauen Lilie | 167 | 130 |

| | | |
|---|-----|-----|
| zum schwarzen Bock | 168 | 129 |
| zur schönen Ecke | 169 | 128 |
| zu den 3 blauen Sternen (zum blauen Stern) | 170 | 78 |
| zum großen Christoph | 172 | 76 |
| zum goldenen Hirsch | 173 | 75 |
| zu den 3 Rosen | 175 | 73 |
| zu den 3 goldenen Schlüsseln | 177 | 71 |
| zum Ochsenkopf | 179 | 69 |
| zu den 3 goldenen Eckern | 180 | 68 |
| zum Himmelreich | 181 | 27 |
| zur heiligen Dreifaltigkeit | 182 | 26 |
| zu den 3 Hasen | 183 | 25 |
| zum grünen Lamm | 184 | 24 |
| zum goldenen (gelben) Löwen | 186 | 22 |
| zum Bauerntanz (zum goldenen Engel) | 187 | 21 |
| zum weißen Löwen | 188 | 20 |
| zu den 3 Rosen | 190 | 18 |
| zum goldenen Pelikan | 191 | 17 |
| zu den 3 (8) goldenen Sternen | 192 | 16 |

Am Alten Brücktor

| | | |
|--|-----|-----------|
| zum großen Christophel | 1 | 1869 |
| zur großen Tasche (?) (zur Tasche; auf dem Sande ?) (oder Fürstenstraße 23a) | 2 | 1968 |
| zur blauen Taube | 6 | 1865 |
| zu den 3 Jungfern | 7/8 | 1864/1863 |
| zum goldenen G | 11 | 1818 |

Dreienbrezelstraße

| | | |
|----------------------------------|-----|------|
| zur Hellebarte | 2 | 1685 |
| zum kleinen blauen Hecht | 4 | 1683 |
| zu den 3 Prätzeln | 9 | 1678 |
| zu den heiligen 3 Königen | 10 | 1677 |
| zum grauen Ihlebock (Ilebock) | 11 | 1729 |
| zum Lamm (zur goldenen Lampe) | 12a | 1728 |
| zum goldenen ABC | 13 | 1730 |
| zum goldenen Stück | 14 | 1690 |

Dreiengelstraße

| | | |
|--------------------|---|-----|
| zum schwarzen Hund | 1 | 321 |
| zum braunen Füllen | 4 | 318 |

Faßlochsberg

| | | |
|----------------|---|------|
| zu den 3 Rosen | 1 | 969 |
| zur roten Tür | 2 | 968b |

| | | |
|--|------------------------------|-----------|
| zum Fuchsloch (zur goldenen Birne) | 10 | 961 |
| zum roten Herzen (zum goldene Pfeil) | 20 | 936 |
| Fischersteg | | |
| zu den 3 goldenen Sternen (die Ascheburg) | 1 | 1015 |
| Fettehennenstraße | | |
| zur fetten Henne | 9 | 1693 |
| Fischerufer, Altes | | |
| zum Karpfen | 8 | 988a |
| zum schwarzen Roß | 43 | 946 |
| zur schwarzen Windmühle | 50 | 993 |
| Fischerufer, Neues | | |
| zum frischen Lachs | 9 | 1020 |
| zum grünen Kranz (?) | 11 | 1022 |
| zum goldenen Hecht | 13 | 1024 |
| zum goldenen Stör | 21 | 1032 |
| Fürstenstraße | | |
| zun seidenen Beutel | 7 | 1985 |
| zum grauen Ochsen | 17 | 1975 |
| zum Marstall | 19 | 1973 |
| zum schwarzen Bock | 20 | 1972 |
| zur großen Tasche (Auf dem Sande ?) | 23a | 1870 |
| zu den 3 Stepein (zu den 3 Eckern) | 23b | 1948 |
| zum Ochsenkopf | 27 | 1963 |
| Fürsten ufer | | |
| zum toten Raben (zur Stadt Straßburg) | (alt: Wasserkunststraße 7-9) | 1839-1841 |
| zur grünen Hand (zur schwarzen Krähe) | (alt: Wasserkunststraße 15) | 1831 |
| Georgenplatz | | |
| zum grünen Löwen | 13 | 225 |
| zur goldenen Dräbes | 15 | 223 |

| | | |
|---------------------------------------|----|---------|
| zur goldenen Lanze | 18 | 205/206 |
| zum weißen Hahn (zum goldenen Arm) | 19 | 204 |

Goldschmiedebrücke

| | | |
|--|-------|------|
| zu den 3 Mohrenköpfen (zu den 3 Mohren) | 7/8 | 1916 |
| zum goldenen ABC | 11(a) | 1911 |
| zum blauen Wolf (unsicher) | 13 | 1908 |

Grünearmstraße

| | | |
|---|------|-----------|
| zum blauen Beil | 3 | 676 |
| zur Wiese | 6 | 732 |
| zum Baaren Löllichen (zur Windentür) | 9/10 | 473 / 474 |
| zum Gutbottich | 11 | 675 |
| zum goldenen Helm | 13 | 672 |
| zum grünen Arm | 14 | 671 |
| zur goldenen Sonne | 17 | 511 |

Hartstraße

| | | |
|---------------------------------------|---|------|
| zum goldenen Roß | 1 | 1738 |
| zum weißen Pferd (zur Sonnenblume) | 2 | 1737 |
| zur goldenen Tasche | 6 | 1733 |
| zur goldenen Gans | 8 | 1731 |

Hauptwache, bei der

| | | |
|-------------------|------|------|
| zum grünen Walde | 1(b) | 1271 |
| zur weißen Lilie | 3(a) | 1273 |
| zur scharfen Ecke | 4 | 1275 |

Heiliggeiststraße

| | | |
|--------------|---|------|
| zum Paradies | 8 | 1995 |
|--------------|---|------|

Himmelreichstraße

| | | |
|-----------------------|----|----|
| zum roten Löwen | 2 | 66 |
| zum goldenen Hecht | 6 | 62 |
| zur goldenen Trompete | 7 | 61 |
| zur grünen Bouteille | 11 | 54 |
| zum bunten Lämmchen | 22 | 62 |

Jakobstraße

| | | |
|---------------------------------|----|-----|
| zum goldenen Iffloff (Ivenloff) | | |
| (fälschl.: zu den 3 Eicheln; | | |
| fälschl.: zu den 3 Türmen) | 7 | 709 |
| zum goldenen Roß | 13 | 715 |
| zur schwarzen (Tabacks-) Rolle | 15 | 717 |
| zum weißen Schwan | | |
| (zur goldenen Wage) | 18 | 720 |
| zum goldenen A | 23 | 803 |
| zum blauen Löwen | 26 | 786 |
| zum goldenen Hammer | 30 | 693 |
| zum roten Krebs | 35 | 698 |
| zum goldenen B | 40 | 702 |

Johannisberg

| | | |
|--|------|------|
| zur goldenen Marie | 2(a) | 1499 |
| Artushof | 3 | 1744 |
| zum Schulterblatt | 5 | 1804 |
| zu den 3 Seeblättern | | |
| (gleiche Servis- Nr. wie zum krummen Holz) | 7c | 1809 |
| zur Linde | 10 | 1831 |
| zur goldenen Axt | 12 | 1833 |
| zur Schiffergesellschaft | 16 | 1487 |

Johannisfahrtstraße

| | | |
|-----------------------------------|--------|------|
| zum blauen Hirsch | 8/09 | 1807 |
| zur Zinne | 12 | 1781 |
| zum goldenen Handfaß (Handbecken) | | |
| (zum lüttken Handfaß; | | |
| Berliner Hof) | 16/16a | 1777 |

Junkerstraße, Große

| | | |
|--------------------------------------|-----|------|
| zu den 3 Rosen | | |
| (zur goldenen Rose) | 2 | 1766 |
| zum gelben Löwen | 4 | 1751 |
| zum schwarzen Ring (?) | 9 | 1741 |
| zum schwarzen Ring | 10 | 1740 |
| zum weißen Stein | 12 | 1722 |
| zur Maiblume | 13 | 1720 |
| zur Sonnenblume | | |
| (Hauszeichen später in Hartstraße 2) | 14a | 1718 |
| zum steinernen Klümpchen | 15b | 1716 |
| zum goldenen Roß (Pfärd) | | |
| (zu den 2 Toren) (auch in Warte 3) | 15c | 1725 |
| zum grünen Kranz (Kreuz) | | |
| (zum goldenen Kranz) | 19 | 1712 |

Junkerstraße, Kleine

| | | |
|-------------------|---|------|
| zur goldenen Säge | 6 | 1798 |
|-------------------|---|------|

Katharinenstraße

| | | |
|-------------------|------|-----|
| zum Hühnerneest | 3(a) | 527 |
| zum goldenen Kopf | 5 | 525 |
| zum goldenen Arm | 6 | 524 |
| zur Burg | 7 | 523 |

Katzensprung

| | | |
|----------------------|----|------|
| zur goldenen Tonne | 2 | 1233 |
| zur Judith | | |
| (zur goldenen Tonne) | 3 | 1231 |
| zum braunen Schild | 4 | 1230 |
| zum Kronprinzen | 7 | 1226 |
| zum wilden Mann | 13 | 1237 |

Klosterstraße, Kleine

| | | |
|--------------------|---|------|
| zum schwarzen Ring | 6 | 1072 |
|--------------------|---|------|

Knochenhauerufer

| | | |
|---------------------------|--------|------|
| zur steinernen Bude | 1 | 1819 |
| zur harten Bank | 8 | 1826 |
| zum Meerweibchen | 14 | 1386 |
| zum schwarzen Ochsen | | |
| (zur schwarzen Kuh) | 15 | 1387 |
| zum goldenen Anker | 16 | 1388 |
| zum Rautenkranz | 17 | 1389 |
| zum Preußischen Adler | 24 | 1396 |
| zum Nelkenbusch | 29 | 1401 |
| zum schwarzen Hund | | |
| (zum doppelten Anker) | 30 | 1402 |
| zur Falkenburg | 31 | 1403 |
| zum schönen Lohgerberhaus | 33 | 1405 |
| zum schwarzen Raben | 34 | 1406 |
| zum zweien Tauben | | |
| (fälschl.:weiße Taube) | 36 | 1408 |
| zum grauen Wolf | 39 | 1411 |
| zum goldenen Schiffchen | 46a /b | 1419 |
| zur goldenen Bretzel | 52 | 1357 |
| zur Rübbe (Rippe) | 57 | 1362 |
| zur Elster | 59 | 1364 |
| zum gelben Ochsen | 61 | 1366 |
| zum Himmelreich | 69 | 1374 |
| zum schwarzen Hirschkopf | 72 | 1376 |
| zum bunten (grauen) Wolf | 77 | 1380 |
| zur Tanne | 78 | 1381 |

| | | |
|--|----|------|
| zur Unterburg | 79 | 1384 |
| zum krummen Holz (gleiche Servis-Nr. Johannisberg 7c) | 81 | 1809 |
| zum goldenen K | 85 | 1813 |
| zur Kette | 86 | 1814 |
| zum schwarzen Kreuz | 87 | 1815 |

Krummer Ellenbogen

| | | |
|--|----|----|
| zum süßen Eingang (zum brandenburgischen roten Adler) | 12 | 31 |
|--|----|----|

Kutscherstraße

| | | |
|---------------------|------------------|-----|
| zum goldenen Ritter | zwischen Nr. 8/9 | 164 |
|---------------------|------------------|-----|

Leiterstraße

| | | |
|-----------------------|---|----|
| zum großen Goliath | 1 | 12 |
| zum kleinen David | 2 | |
| zum goldenen Hufeisen | 3 | 11 |
| zum roten Adler | 8 | 10 |
| | | 6 |

Lödischer Hof

| | | |
|-------------------------|----|------|
| zur goldenen Kanone | 1 | 1600 |
| zum Kurhut | 3 | 1598 |
| zum goldenen Schwert | 9 | 1591 |
| zum goldenen Bienenkorb | 14 | 1587 |
| zur großen Tasche | 18 | 1583 |
| zur Eule | 22 | 1579 |
| zum goldenen ABC | 28 | 1602 |

Magdalenenberg

| | | |
|--------------------|----|------|
| zur goldenen Bibel | 1a | 1351 |
| zur Arche Noä | 1b | 1352 |

Margarethenstraße

| | | |
|-------------------|---|-----|
| zu den 3 Schwänen | 2 | 570 |
|-------------------|---|-----|

Markt, Alter

| | | |
|---|-------|------|
| zum goldenen (roten) Adler | 4 | 1548 |
| zum goldenen Greift (das grüne Haus) | 11 | 1505 |
| zur Königsburg | 13 | 1503 |
| Kürschnerschrank | 15(a) | 1496 |

| | | |
|------------------------|----|-------|
| zum Wal(l)fisch | | |
| (zur Wal[l]fischrippe) | 20 | 1261 |
| zum grauen Bart | 21 | 1260 |
| zum braunen Schild | 22 | 1259 |
| zum Papagoyen | 23 | 1258 |
| zur Petersburg | 25 | 1254a |

Marktstraße, Große

| | | |
|------------------------------------|-----|------|
| zum schwarzen Raben | 1 | 1276 |
| zum schwarzen Raben (Ostfriesland) | 2 | 1277 |
| zum Zitronenbaum | 3 | 1278 |
| zur Arche Noah | 8 | 1283 |
| zum Ölbaum | 10a | 1122 |
| zum goldenen (gekrönten) Scepter | 10b | 1123 |
| zum Vogelgesang | 14 | 1127 |
| zum goldenen Helm | 25 | 1144 |
| zu den 4 Raden (Rädern) | 26 | 1145 |
| zur steinernen Leuchte (Laterne) | | |
| (zur roten Leuchte; | | |
| zur weißen Leuchte) | 27 | 1146 |
| zum Pfau | | |
| (zum goldenen Kalb) | 28 | 1147 |

Marktstraße, Kleine

| | | |
|----------------------|---|------|
| zum weißen Lamm | | |
| (zum fliegenden Roß) | 1 | 1285 |

Mühlenstraße, Große

| | | |
|---------------|-----------|-----|
| zur Windmühle | | |
| (Bleckenburg) | 1/1 a/1 b | 833 |

Münzstraße, Große

| | | |
|-------------------------------|----|-----|
| zum goldenen Stern | 5 | 195 |
| zum freundlichen Gesicht | 8 | 190 |
| zur goldenen Kutsche | 10 | 186 |
| zum goldenen Anker | 11 | 185 |
| zu den 3 goldenen Löwenköpfen | | |
| (Stadt Berlin) | 12 | 184 |

Münzstraße, Kleine

| | | |
|---------------------------------|---|-----|
| zum Magdeburger Wappen | | |
| (kein eigentliches Hauszeichen) | 3 | 173 |
| zu den 3 Ketten | 5 | 171 |

Neuer Weg

| | | |
|-----------------|---|------|
| zum grünen Baum | | |
| (zur Linde) | 1 | 1148 |

| | | |
|---------------------|----|------|
| zum Kranich | 2 | 1149 |
| zum goldenen Herzen | 14 | 1162 |
| zum goldenen Strauß | 15 | 1163 |
| zum schwarzen Adler | 18 | 1166 |
| zum grünen Adler | 19 | 1167 |

Neustädter Straße

| | | |
|--|------|---------|
| zum wilden (rauhem) Mann | 3 | 973 |
| zum roten Adler | 5/5a | 971/970 |
| zum braunen Bock | 8 | 933 |
| zum Fasan | 10 | 908 |
| zur Stadt Berlin | 11 | 907 |
| zu den 2 Schlüsseln | 19 | 778 |
| zum Kameel | 24 | 854 |
| zum halben Mond | 25 | 853 |
| zum hohen Laden (Lett) (fälschl.: Lied) | 26 | 851 |
| zur Eckwinde | 28 | 850 |
| zum hohen Stein | 31 | 847 |
| zum schwarzen Hahn | 33 | 845 |
| zum bunten Hahn | 34 | 844 |
| zur goldenen Weintraube | 35 | 843 |
| zum Kelch (zur steinernen Lampe) | 36 | 1055 |
| zum schwarzen Bär | 38 | 1074 |
| zum Adam und Eva | 40 | 1076 |
| zum Schafstall | 41 | 1077 |
| zum Winkelmaß | 43 | 1079 |
| zur schwarzen Rolle | 45 | 1090 |

Packhofstraße

| | | |
|---------------------|------|------|
| zum goldenen Schiff | 1(d) | 1446 |
|---------------------|------|------|

Petersberg

| | | |
|-------------------|----|------|
| zum weißen Hirsch | 17 | 1107 |
|-------------------|----|------|

Petersstraße

| | | |
|--------------------------------------|----|-----|
| zum weißen Engel | 2 | 574 |
| zum blauen Karpfen (zum Birnbaum) | 3 | 575 |
| zur Rolle | 10 | 582 |
| zur Stadt Paris | 12 | 584 |
| zum goldenen Sieb | 14 | 586 |
| Zur goldenen Kugel | 20 | 597 |
| zum Schafbock (zum Widder) | 22 | 599 |

Prälatenstraße

| | | |
|--|----------|---------|
| zum grünen Hirsch | 17 | 120 |
| Roß(mühlen)hof | 18a/b/19 | 114/115 |
| zum Prälaten (Schaffer- / Schäferhof) | | |

| | | |
|--|-----|-----|
| | 20a | 113 |
|--|-----|-----|

Ratswaageplatz

zum goldenen Einhorn

| | | |
|--|---|------|
| | 5 | 1180 |
|--|---|------|

Regierungsstraße

| | | |
|--|----|------|
| zum weißen Lamm (zum schwarzen Adler) | 9 | 2022 |
| zur kleinen Glocke | 13 | 2018 |
| zu den 3 Glocken | 14 | 2017 |
| zu großen Glocke | 15 | 2016 |
| zum goldenen Schlege | 23 | 2025 |

Rotekrebsstraße

| | | |
|-------------------|-------|-----|
| zum Fisch | 1 a/b | 630 |
| zur blauen Kugel | 7 | 636 |
| zum alten Weinfäß | 23 | 652 |
| zum bunten Ochsen | 39 | 668 |

Scharrnstraße

| | | |
|--------------------|---|-----|
| zur fleißigen Hand | 2 | 564 |
|--------------------|---|-----|

Schlachthausstraße

| | | |
|--------------------|---|------|
| zum goldenen Anker | 7 | 1479 |
|--------------------|---|------|

Schmiedehofstraße

| | | |
|-------------------|----|------|
| zum goldenen Zelt | 8 | 1703 |
| zum Zollstock | 12 | 1674 |

Schöneekstraße

| | | |
|-------------------|----|-------|
| zum grauen Wolf | 6 | 122 |
| zum Weinstock | 8 | 108 |
| zum vollen Mond | 10 | 82/83 |
| zur Stadt Hamburg | 13 | 80 |

Schopenstraße

| | | |
|---------------------|---|------|
| zur goldenen Schope | 1 | 535a |
|---------------------|---|------|

Schrotdorfer Straße

| | | |
|--|-------|-----|
| zum Palmbaum | 1 | 351 |
| zum weißen Lämmchen | 4 | 348 |
| zu den 3 Beilen (zum schwarzen Roß; zur Bauernjacke) | 6 | 346 |
| zu den 3 Krähen (zur goldenen Prätzel) | 7 | 345 |
| zum goldenen Bein | 11a/b | 338 |
| zum schwarzen Ring | 13 | 336 |
| zum goldenen (grauen) Stern | 15 | 334 |
| zum goldenen Einhorn | 14 | 335 |
| zur goldenen Rose | 18 | 331 |
| zum hohen (goldenen) Stein | 20 | 329 |

Schuhbrücke

| | | |
|---------------------|-------|-----------|
| zum grauen Bart | 8 | 1557 |
| zum goldenen Schloß | 10 | 1555 |
| zum goldenen Beil | 11 | 1551 |
| zum weißen Rößchen | 17/18 | 1543/1542 |

Schulstraße, Große

| | | |
|--|----|-----|
| zur goldenen Weintraube (zur Traube; zur Weintraube ?) | 14 | 255 |
| Ritter- (Reuter-) hof | 15 | 254 |
| zu den 3 Mohrenköpfen | 20 | 249 |

Schulstraße, Kleine

| | | |
|---------------------|----|-----|
| zum schwarzen Kreuz | 17 | 886 |
| zur weißen Scheere | 24 | 871 |

Schwertfegerstraße

| | | |
|---------------------|----|------|
| zu den 3 Leuchten | 8 | 1245 |
| zum schwarzen Adler | 15 | 1207 |

Schwibbogen

| | | |
|---|----|------|
| zum roten (bunten) Ochsen | 3 | 1573 |
| zum goldenen Hammer | 7b | 1512 |
| zum goldenen Stiefel (gleiches Hauszeichen ?; Serv.-Nr. sind gleich) | 7c | 1512 |

Spiegelbrücke

| | | |
|--------------------|----|------|
| zu den 3 Spiegeln | 1 | 1315 |
| zum Eichhörnchen | 10 | 1324 |
| zum blauen Stern | 13 | 1294 |
| zum weißen Bär | 16 | 1297 |
| zum goldenen Stern | 17 | 1298 |
| zur grünen Heide | 27 | 1311 |
| zum blauen Engel | 28 | 1312 |

Spiegelhof

| | | |
|-----------------|---|------|
| zur hohen Heide | 3 | 1310 |
|-----------------|---|------|

Steinstraße

| | | |
|---|----|------|
| zur Jagd (zum Schützen; zum schönen Halse; zu den 3 Türmchen / Zinnen) | 1 | 2039 |
| zum weißen Pferd (Roß) | 2 | 2038 |
| zum goldenen Rad (fälschl.: Stern) | 4 | 2036 |
| zum Paradies (mit Breiter Weg 12) | 15 | 2009 |

Steinernetischstraße, Kleine

| | | |
|-------------|----|-----|
| zur Fortuna | 10 | 452 |
|-------------|----|-----|

Stephansbrücke

| | | |
|--|----|-------|
| zum steinernen Beil | 3 | 1331 |
| zum Taubenbaum | 13 | 1344 |
| zum bunten Füllen (zum grünen Aprikosenbaum) | 16 | 1347 |
| zu den 3 Ziegeln | 17 | 1348 |
| zum kleinen Dom | 20 | 1115 |
| zum roten (braunen) Hirsch (fälschl.: Herz) | 21 | 1114a |
| zum schwarzen Löwen (zu den 3 Rosen; zum blauen Karpfen) | 22 | 1114b |
| zum Brocken | 23 | 1113 |
| zu den 2 Tauben | 24 | 1108 |
| zur goldenen Sonne | 25 | 1109 |
| zum roten (bunten) Hahn | 26 | 1110 |
| zur krummen Ecke | 28 | 1112 |
| zum Berge Zion | 31 | 1118 |
| zu den 3 Trabanten | 36 | 1291 |

Storchstraße, Große

| | | |
|----------------------------|-----|-----|
| zum Storch (Klapperstorch) | 4/5 | 798 |
| zum goldenen Lämmchen | 7 | 797 |
| zum Rosenbaum (Rosenkranz) | 8 | 796 |

Tischlerbrücke

| | | |
|--|----|------|
| zum blauen Spiegel | 3 | 1665 |
| zum grünen Walde (zum grünen Busch) | 4 | 1664 |
| zum Wiedehopf | 16 | 1611 |
| zum goldenen Kessel | 24 | 1626 |
| zum goldenen Hubel | 27 | 1623 |
| zum goldenen Kopf | 28 | 1622 |
| zum kleinen goldenen Horn | 30 | 1620 |
| zum goldenen Schilde | 36 | 1655 |

Tischlerkrugstraße

| | | |
|--------------------|----|-----|
| zur goldenen Kanne | 3 | 604 |
| zur Marienburg | 23 | 623 |

Tränsberg

| | | |
|-------------------------------------|----|-----|
| zur harten (schwarzen) Schneidebank | 29 | 769 |
| zum schwarzen Adler | 37 | 761 |
| zum goldenen Kreuz | 42 | 756 |
| zum goldenen Kürbis | 48 | 750 |
| zur goldenen Hand | 52 | 426 |

Trommelsberg

| | | |
|-----------------------|---|------|
| zu den 3 Kleeblättern | 4 | 1791 |
|-----------------------|---|------|

Ulrichsstraße, Alte

| | | |
|--------------------|----|-----|
| zur Dorotheenburg | 4 | 141 |
| zum Roßmarienstock | 10 | 135 |

Vogelgreiffstraße

| | | |
|--|----|------|
| zum schwarzen Greift (zum Vogel Greift) | 5b | 1080 |
|--|----|------|

Waagestraße

| | | |
|---------------------------|----|-----|
| zum Fuchs | 9 | 839 |
| zur Gosenecke (Gänseecke) | 10 | 834 |

Wallstraße

| | | |
|---------------------|---|-----|
| zum schwarzen Löwen | 1 | 432 |
| zur schwarzen Hand | 4 | 429 |

Warte

| | | |
|---|---|------|
| zum goldenen Roß (zu den 2 Toren) (auch Gr. Junkerstraße 15c) | 3 | 1725 |
| zum goldenen Schwan | 5 | 1723 |

Wasserkunststraße (später Fürstenufer)

| | | |
|--|-----|-----------|
| zum toten Raben (zur Stadt Straßburg) | 7-9 | 1839-1841 |
| zu den 3 Kanonen | 8 | 1840 |
| zur grünen Hand (zur schwarzen Krähe) | 12 | 1851 |
| zur blauen Hand | 15 | 1855 |

Weinfaßstraße

| | | |
|-----------------|----|-----|
| zu den 7 Bürgen | 5a | 174 |
| zum weißen Bär | 6 | 161 |

Weißgerbersteg

| | | |
|--|---|------|
| zu den 3 Stepein (auch Fürstenufer 23b) | 3 | 1948 |
|--|---|------|

Werftstraße

| | | |
|--------------------|-------|-----------|
| zur roten Planke | 23 | 1436 |
| zum weißen Knie | 28(a) | 1441 |
| zum goldenen Stern | 31 | 1448/1449 |

Npflbü

Das Dritte Buch



Diffenbüttel ein schön vnd vest Schloß den Herzogen zu Braunschweig zu
stendig/ ist im jar Christi 1542. vom Herzog Johann Friderich/ Churfür-
sten zu Sachsen vnd Philipp Landtgraff zu Hessen eyngenommen/ aber An-
no 1547. Herzog Heinrichen wider zugestellt wo: den.

Weydenburg. Cap. cccc. lxx.



Weydenburg ist ein alte Statt/ gelegen
an der Elb. vñ der ich hievornē gesagt
hab/ warumb sie also genennet ist wor-
de. Vñ nachdē die vngläubige Wen-
den vor: zeiten sie gar verwüstet hattē/
hat sie der Grosß Keyser Ott vnd sein
Gemahel Edith Königin vñ Engelland/ Anno Christi
949. wider auffgericht/ gefreyet vnd begnadet/ vnd das
Bisthum vñ Vallerfleue dahin gelegt/ macht es zu einē
Erzbisthum. Vnd als er das vnderstund/ war ein Bis-
choff zu Halberstatt mit Namen Bernhard/ vñ legt sich
wider den Keyser/ vñ verbote es ihm: dan die Statt war
vnder seinem Bisthum. Das verd: of dē Keyser/ dieweil

die Statt vñ Väterlichen Erb sein war/ vnd ließ den Bischoff fahen/ vnd zu Quendels-
burg in Kercker legē/ da blieb d' Bischoff mit gedult ein zeitlang/ ob vielleicht d' Keyser sich
eins bessern bedenckē wurd/ vñ ihn wider auß d' Gefengnuß lassen. In dē kam herzu d' A-
bend des Nachtmals Christi/ da gedacht d' Bischoff an sein Dienstabkeit die er in d' Kir-
chen solt vollbringē/ vñ ließ ihm heilige Kleyder auß d' Kirchen bringen/ als er sie angelegt
hatt/ begert er d' man den Keyser zu jm berufft/ das geschah nun/ d' Keyser meynt d' Bis-
choff wurd sich verwilligen zu der sūrgenommenen Sachen: aber der Bischoff hub auff sein
Hand vnd thet den Keyser in Ban/ darumb/ das er hett Hand angelegt/ an dē Befalben
des Herz/ vñ gebote darzu durch d' ganz Bisthum/ das man kein Kircht Ampt solt hal-
ten. Da sieng der Keyser an zu lachen/ meynt er were von Sinnen kommen/ d' er ein solches
vnderstund in der Gefengnuß. Aber darnach da er ihm weiter nachgedacht/ wolt er den
Sentens des Hirten nicht verachten/ sonder hieß den Bischoff ledig vñ der Gefengnuß
machen/

8. Historische Zitate zur zukünftigen Stadtplanung

Geschichtliche Spuren sind seit der Gründung Magdeburgs an der Elbe vor über tausend Jahren (805) in großer Dichte vorhanden. Vielfach sind sie erforscht, aber viele ruhen noch in der Erde.

Historische Schrägansichten aus verschiedenen Zeitepochen zeigen Magdeburg an der Elbe aus der Vogelperspektive. Sie ergeben ein beeindruckendes Gesamtbild. Die Elbe, die Vorstädte, die Stadtmauer mit den Türmen, die von ihrer Kette umschlossenen Bürgerhäuser und Fischerhütten, das Rathaus, die kleinen Kirchen, die Klöster und zuletzt der Dom. Heute empfinde ich die Kraft der Kontinuität und des gewachsenen Organismus der Magdeburger Altstadt. Der Organismus ist nicht statisch, er schrumpft, wächst, wird zerstört und gedeiht wieder. Er hat ein schlagendes Herz, das ihm die Kraft gibt. Wir alle sind die innere Kraft, je nachdem wie wir uns einbringen, gedeiht der Organismus.

Tausend Jahre, ein Zeitraum, der nur schwer vorstellbar ist. Jedoch das menschliche Gedächtnis überbrückt mit Sagen, Märchen und Geschichten scheinbar mühelos diese Zeitepoche. Ahnen erzählten es den Urgroßeltern, diese den Großeltern und Eltern, die Eltern den Kindern und Enkelkindern ... und diese werden es hoffentlich weitererzählen.

Das Prallufer der Elbe - das Vorland vor der eigentlichen Stadt - war unbesiedelt und wurde immer wieder überschwemmt. Außerhalb der Stadtmauer gab es nur gärtnerische Nutzung, Klostergärten, Möllenvogteigärten und Suburbium mit ein paar Fischern am Rande der Elbe. Neben der Lage der verschiedenen Eibarme, der Flußübergänge und der urwüchsigen Überschwemmungsgebiete prägt der landschaftliche Gegensatz zwischen Ost- und Westelbien, zwischen Land und Stadt. Wie beeindruckend plastisch wahrnehmbar ist noch heute die Stadtkrone Magdeburgs - oft aus weiter Ferne zum Greifen nahe.

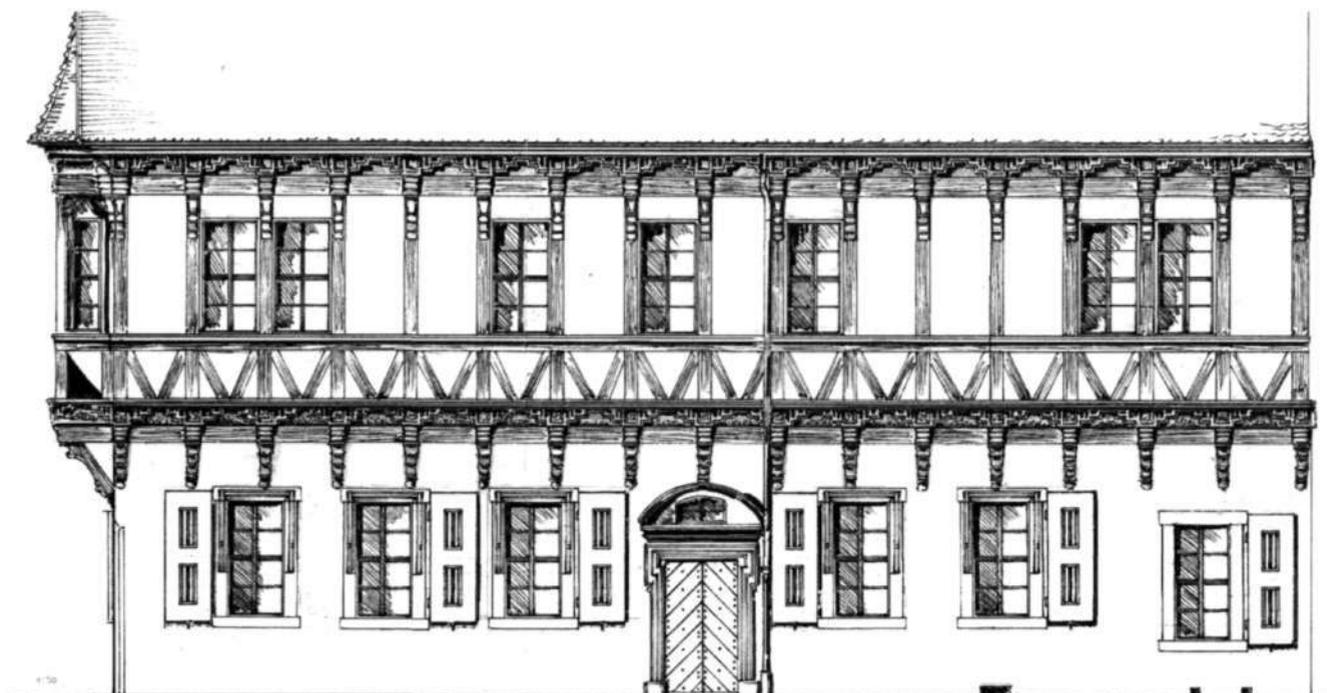
↓ Breite Weg

↓ Marktplatz

↓ Rathaus


↓ St. Johanniskirche





Seitenansicht
Rekonstruktion anhand von Fotos
von Ulrich Wort

Seitenansicht (Rekonstruktion)



Im Laufe der Jahrhunderte wurde der natürliche Überschwemmungsraum vor dem eigentlichen Domfelsen und dem Prallhang mit drei bis vier Meter mit Sand, Mutterboden und Schutt aufgefüllt. Die im Krieg zerstörten Gebäude wurden eingeebnet und das Prallufer erhielt eine neue Mauereinfassung, so hoch, dass oft die Elbe nicht mehr zu sehen, geschweige denn anzufassen ist.

Die Kriege und deren Folgen haben Magdeburg, haben den Menschen übel zugerichtet. Wurde 1551 die Stadt noch verschont, so traf sie es im Jahre 1631 grausam. Nach drei Tagen Brand und Totschlag standen nur noch wenige Gebäude.

Die Stadt war zerstört und der Wiederaufbau im barocken Stil oft auf den romanischen Kellern dauerte hundert Jahre. Welch' Willenskraft steht dahinter. Jedoch wurde die alte Stärke und europäische Bedeutung Magdeburgs in der Mitte Europas nie wieder erreicht. Die alte Reichs- und Hansestadt wurde preußisch - M. Seth-Henricus Calvisius dokumentierte 1727 diese elementare Epoche des Wiederaufbaus Magdeburgs -.

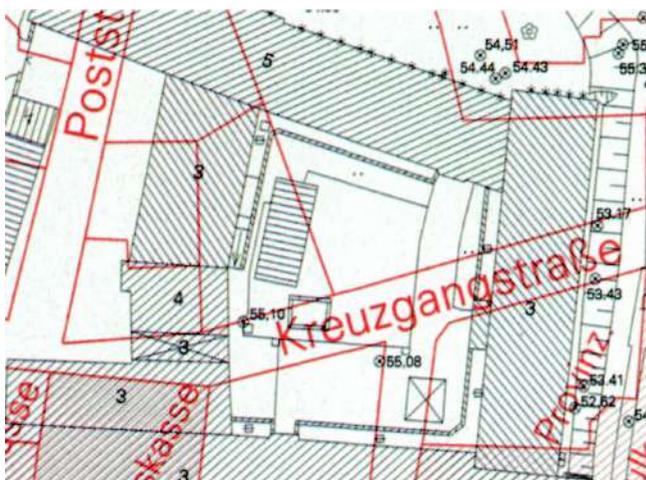
In den darauffolgenden Jahrzehnten wurden die Festungen erweitert, der Domplatz wurde Exerzierplatz und der Stadtmauer wurde der Fürstenwall als Promenade vorgelagert, das Elbvorland wurde bebaut und viele Kirchen wurden durch Napoleon 1806 als Pferdeställe entweiht.

Ältestes Fachwerkhaus Magdeburgs von 1506, Überbauung 1899 • Kreuzgangstraße - Ecke Poststraße





Überlagerung Parzellenplan 1945
in der heutigen Bebauung



Der zweite Weltkrieg, vielmehr die Bombenangriffe des 16. Januars 1945 haben Magdeburg zerstört und wieder war die Kraft, der Wille bei den Menschen vorhanden, die Stadt aufzubauen.

Der Wiederaufbau Magdeburgs dauert nun schon über fünfzig Jahre und er ist nicht abgeschlossen. Vielen alten, ganz alten Magdeburgern ist die heutige Stadt fremd, nicht nur wegen der Architektur, sondern auch wegen der vielen Freiräume, wie zum Beispiel in der Regierungsstraße am Bärplatz, und auch dass Magdeburg nicht mehr an der Elbe liegt.

An der Stelle des ehemaligen Bärplatzes soll mit einem neuen Quartiersplatz wieder die historische Struktur entstehen. Durch ergänzende, kleinteilige Bebauung sollen die Straßen in diesem Gebiet räumlich gefasst




werden. Für dieses Gebiet zwischen dem Allee-Center und dem Kloster Unser Lieben Frauen stellt die Landeshauptstadt Magdeburg den Bebauungsplan Regierungsstraße auf.

Mit dieser geplanten kleinteiligen Bebauung im Umfeld der Regierungsstraße bietet sich eine Chance, ein Stück historisches Magdeburg wieder entstehen zu lassen: Neben moderner Bebauung könnten ausgewählte historische Gebäude rekonstruiert werden, um so der Magdeburger Innenstadt ein Stück ihrer Identität wiederzugeben.

Vor der Zerstörung 1945 war die Regierungsstraße ein Teil der diagonal verlaufenden Verbindung, die vom Alten Markt zum Domplatz führte - ein Zeugnis der tausendjährigen Geschichte.

Nach der Zerstörung des Zweiten Weltkrieges begann der Wiederaufbau 1953 am so genannten „Bärbogen“. In den 50er Jahren wurden zunächst die westlichen und nördlichen Randbereiche des Plangebietes mit 5-6-geschossigen Gebäuden bebaut, anschließend entstanden die 7-8-geschossigen Wohn- und Geschäftshäuser an der heutigen Goldschmiedebrücke. Die viergeschossige Wohnbebauung gegenüber dem Kloster bildete in den 60er Jahren den vorläufigen Abschluss. Anfang der 70er Jahre entstanden die 8-geschossigen Wohnzeilen östlich der Regierungsstraße.


Durch die großteilige, moderne Bebauung sind die Straßenräume in dem Gebiet baulich nicht gefasst. Die Höfe der Wohnblöcke haben halboffenen Cha-




rakter, sie sind nicht vom öffentlichem Straßenraum abgegrenzt. Alle befahrbaren Flächen werden als ungeordnete Parkplätze genutzt, was zu ständigen Konflikten mit den Fußgängern führt.

Ziel ist es, den Bereich um die Regierungsstraße städtebaulich neu zu ordnen und den Hauch der geschichtlichen Bedenken wieder zu verspüren.

Ergänzung von Blockstrukturen, Hervorhebung des ehemaligen Stadtgrundrisses durch Neufassung der Straßenräume, Akzeptanz und Integration der vorhandenen Bebauung unter Würdigung der Denkmalsubstanz, Schaffung von Flächen für den ruhenden Verkehr und Herstellung eines differenzierten Netzes von Wegen, Straßen, Plätzen und Freiflächen.



Regierungsstraße vor der Zerstörung 1945 (Rekonstruktion)



Unter dem Eindruck der großflächigen, modernen Bebauung in der Innenstadt war es ausdrücklicher Wunsch der Politiker, im Geltungsbereich des Bebauungsplans eine kleinteilige, individuelle Bebauung zu ermöglichen. Durch die Nachverdichtung sollte die Chance genutzt werden, die Regierungsstraße zu einer Bummelmeile mit urbanem Flair zu entwickeln. Entsprechend wurden folgende stadtgestalterischen Ziele im Bebauungsplan-Aufstellungsbeschluss vorgegeben:

Bebauung mit Strukturen, die sich zum öffentlichen Straßenraum durch Kleinteiligkeit auszeichnen (Orientierung an der ehemaligen Parzellenstruktur) differen-

zierte Geschossigkeit Gestaltung öffentlicher Freiflächen mit Aufenthaltsqualität.

Diese Vorgaben, die Wiedergewinnung des Stadtraumes und die Schaffung von kleinteiliger Bebauung, orientieren sich an der Idee der traditionellen europäischen Stadt. Wenigstens in diesem Teilbereich der Innenstadt soll den kommerziell geprägten, großflächigen Stadtstrukturen eine andere städtebauliche Idee entgegen gesetzt werden.

Schnell wurde deutlich, dass zur Umsetzung der o.g. Ziele im Vorfeld der Planung stadtbauhistorische Untersuchungen notwendig waren.



Ältestes Fachwerkhaus Magdeburgs von 1506, Überbauung 1899, Kreuzgangstraße

Da für den Bereich der Regierungsstraße bis dahin wenig Material vorlag, sind anhand von Archiv-Unterlagen und Bauakten Informationen zu der historischen Bebauung an diesem Standort zusammengetragen worden.

Diese baugeschichtlichen Untersuchungen tragen zum Verständnis des Ortes bei und dienen gleichzeitig als Grundlage für die Neuinterpretation dieses historischen Ortes.

Die Untersuchungen bezogen sich zum einen auf den Stadtraum und den Stadtgrundriss, zum anderen auf die konkreten Gebäude, die im Bereich Regierungsstraße gestanden haben.

In zahlreichen Bereichen Magdeburgs sind trotz anderer oberflächiger Nutzung die Keller der Vorkriegsbebauung im Untergrund noch fast vollständig erhalten (z. B. Magdeburg Buttergasse, Remtergang, St. Sebastian, Zentraler Platz, Nord-LB, Breiter Weg). Solche Keller sind steinerne Zeugen der Stadtgeschichte, sie sind aber auch als städtebauliches Potential zu begreifen, da sie Anknüpfungspunkte für eine neue Bebauung darstellen können.

Das Vermessungsamt hat zahlreiche historische Pläne, die mit Hilfe der modernsten Technik überlagert werden können. So ist ein Rückgriff auf den Plan Otto von Guericke aus dem Jahre 1632 möglich, der wiederum mit dem Plan der Stadt Magdeburg vor 1945 überlagert wurde (siehe Anlage). Das Vermessungsamt fertigte weiterhin eine Überlagerung des aktuellen Katasterplans mit einem Plan der historischen Flurstücke an (Ausschnitt Seite 92). Dieser Plan veranschaulicht die völlige Veränderung der Stadtstruktur nach den Zerstörungen des 2. Weltkrieges: Die kleinteilige Bebauung mit den zahlreichen in Richtung Elbe verlaufenden Straßen und der diagonalen Verbindung „Regierungsstraße“ wurde überbaut mit einer orthogonalen, großteiligen Baustruktur, die den bis dahin vorhandenen Maßstab sprengt.

Der Plan zeigt einerseits die radikalen Veränderungen in der Stadtstruktur, weist aber auch auf vorhandene Anknüpfungspunkte hin. Neben dem wieder hergestellten Kloster Unser Lieben Frauen sind im Bereich der südlichen Regierungsstraße, der Großen Klosterstraße und der ehemaligen Steinstraße die his-

torischen Straßenverläufe noch vorhanden. Auch das denkmalgeschützte Oranienbad in der Bärstraße ist Zeuge der Vorkriegsbebauung.

Dieser Plan des Vermessungsamtes ermöglicht eine erste Orientierung, in welchen Bereichen die alten Baufluchten wieder aufgenommen werden könnten. Im Rahmen der weiteren Untersuchungen wurden die Grundrisse für die einzelnen Parzellen zusammengestellt. Als Grundlage hierzu dienten die Keller- und Erdgeschoßgrundrisse aus den Bauakten.

In den Bereichen, in denen der Bebauungsplan die historischen Straßenfluchten wieder aufnimmt, können diese Pläne Informationen zu der Lage der Keller geben. Es besteht somit die Möglichkeit, bei der Parzellierung und bei der Neubebauung bzw. Nachverdichtung die historischen Keller zu berücksichtigen, so dass die Gebäude gegebenenfalls auf den historischen Keller wiederaufgebaut werden können.

Wieviel von den Kellern noch vorhanden ist, und ob die Keller erhaltenswert sind, kann letztendlich aber nur durch Suchgrabungen festgestellt werden.

Bei dem Wunsch nach einer kleinteiligen Bebauung schwingt immer die Vorstellung vom historischen Magdeburg mit, die Sehnsucht nach dem verlorenen Stadtbild. Die Enge und Kleinteiligkeit der Vorkriegsbebauung wird heute eher mit Lebendigkeit und Urbanität in Verbindung gebracht als mit ungesunden Wohnverhältnissen.

Kellergeschoß Fürstenwall



Mithilfe der Bauakten konnte man sich für den Bereich des Bebauungsplans „Regierungsstraße“ ein exaktes Bild davon machen, wie diese Straßenzüge vor der Zerstörung 1945 ausgesehen haben. Auf der Grundlage des Planes von Carl Robolsky aus dem Jahr 1829 lassen sich die Häuser den Hausbeschreibungen von Heinrich Rathmann (Geschichte der Stadt Magdeburg, 1800-1806, mit dem „genetischen Grundriss“) und Ernst Neubauer (Teil 1 von 1931, Teil 2 von 1956) zuordnen und in die historische Tiefe zurückverfolgen.

Ziel der Untersuchungen war die Zusammenstellung der historischen Straßenansichten unter Verwendung der originalen Baupläne aus dem Bauaktenarchiv. Nachdem aus dem Bauaktenarchiv alle verfügbaren Informationen zusammengetragen waren, zeigten sich erste Schwierigkeiten: Nicht für alle Gebäude waren Zeichnungen vorhanden, zum Teil waren die Zeichnungen stark reduziert, die Ornamente waren nicht dargestellt, oder es waren überhaupt keine Zeichnungen vorhanden. Hauptsächlich gab es folgende Fallkonstellationen:

Waren in den Bauakten detaillierte Ansichten vorhanden, konnten diese ohne weitere Überarbeitung verwendet werden.

Stark vereinfachte Zeichnungen sind anhand von Fotos ergänzt worden, da der Fassadenschmuck und die Fensteraufteilung wesentliche Gestaltungselemente der Fassade sind (Die Akten des Bauarchives sind im zweiten Weltkrieg nicht zerstört worden).



Bebauungsplan Nr. 239-3 „Regierungsstraße“
Städtebaulicher Entwurf



Wiederaufbau eines historischen Stadtquartiers in Den Haag (im Bau 2001)

Fehlende Ansichten konnten zum Teil anhand von Grundrissen und Schnitten konstruiert werden. Das Ergebnis war eine stark reduzierte Fassade, falls keine Fotos vorhanden waren, um Fassadendetails zu ergänzen.

Einige Gebäudeansichten sind nur auf Basis von Fotos entstanden. Die Längenabmessungen wurden dem amtlichen Plan „Magdeburg Altstadt“ von 1945 entnommen. Die Höhen konnten zum Teil anhand der Fotos ermittelt werden, da in vielen Architektur fotografien Meßplatten zu finden sind. Andernfalls mußten die Trauf- und Firshöhen im Verhältnis zu den benachbarten Gebäuden ermittelt werden.

Zu einigen Gebäuden konnten keine Ansichten erstellt werden, da weder Bauakten noch Fotos existieren.

Alle so erhaltenen historischen Fassaden wurden auf einen einheitlichen Maßstab gebracht und zu Straßenabwicklungen zusammengefügt.

Ein Problem bestand auch darin, einen Zeitpunkt zu fixieren, zu dem man das Straßenbild erfassen wollte, da gerade zu Anfang des Jahrhunderts eine rege Bautätigkeit das Straßenbild ständig veränderte. Die Bauakten veranschaulichen, wie neue Bautypen und

Baustile die vorhandene Bebauung verdrängten: Wo die Kleinteiligkeit nicht mehr den modernen Ansprüchen genügte, entstand durch die Zusammenfassung von Parzellen Platz für neue, großflächige Nutzungen (Industriebauten / höhere Gebäude / Verdichtung).

Die aus dem Bauaktenarchiv zusammengestellten historischen Straßenansichten verdeutlichen die große städtebauliche Qualität einer über Jahrhunderte gewachsenen Stadt. So entstand die Idee, in ihrer Kleinteiligkeit, dem Auf und Ab der Dächer historische Fassaden wiederentstehen zu lassen. Durch die Rekonstruktion der kleinteiligen Parzellenstruktur könnte ein Stück des zerstörten Magdeburg wiederentstehen. Ein historisches Zitat, dass den Bürgern Magdeburgs ein Stück verlorene Identität wiedergeben kann.

Möglich wäre eine solche Rekonstruktion historischer Fassaden um den ehemaligen Bärplatz. Das ehemalige Oranienbad, eines der wenigen erhaltenen Gebäude in diesem Bereich, könnte einen Anknüpfungspunkt darstellen.

Um diese Idee von der Rekonstruktion historischer Gebäude zu veranschaulichen, hat das Stadtplanungsamt eine Visualisierung in Auftrag gegeben. Mithilfe der Unterlagen aus der Bauaktenkammer wurden für diese Visualisierung die historischen Gebäude dreidimensional dargestellt, dabei hat das „Häuserbuch“ eine besondere Bedeutung.

Im Bebauungsplanentwurf wird versucht, in Anknüpfung an traditionelle städtebauliche Entwurfsprinzipien, die Blockstrukturen wieder zu schließen und damit den öffentlichen Straßenraum von den privaten Hofbereichen zu trennen.

Die Idee, die historischen Straßenfluchten wieder aufzugreifen, lässt sich nur in Teilbereichen verwirklichen, da der Gebäudebestand, die vorhandenen Leitungen sowie die modernen Anforderungen an die Verkehrsinfrastruktur ein solches Vorgehen erschweren. Gegenüber der Türme des Klosters Unser Lieben Frauen erscheint eine Bebauung entlang der historischen Straßenflucht möglich. Sollten weitere Gebäude wiederaufgebaut werden, wäre der Abbruch eines bisher unsanierten Wohnblocks hierzu Voraussetzung.

Die Lage und Ausrichtung des früheren Bärplatzes wurde aufgenommen, um an dieser Stelle wieder einen Quartiersplatz zu schaffen, ebenso kann die ehemalige Steinstraße wieder als Wegeverbindung aufgegriffen werden.

Die gewünschte Kleinteiligkeit - im Sinne einer Vielzahl von Bauherren - ist auf Grund der Eigentumsver-

hältnisse schwer zu verwirklichen, da in den meisten Bereichen eine Nachverdichtung nur im Zusammenhang mit den bestehenden Gebäuden durch dieselben Eigentümer sinnvoll scheint (bauordnungsrechtliche Probleme).


Eine kleinteilige Fassadengestaltung ließe sich auch unabhängig von der Eigentumsstruktur realisieren. Aus den historischen Fassaden könnten Gestaltungsvorgaben entwickelt werden, die sich zum Beispiel auf die Anordnung der Fenster, Fassadenmaterial, Gliederung der Fassaden und Anordnung der Dächer bezieht. Solche Vorgaben könnten über eine Gestaltungssatzung in den Bebauungsplan aufgenommen werden. Allerdings würde dies zu einer reinen Fassaden-Architektur führen, die von der dahinter liegenden Nutzung losgelöst ist.

Die Idee, anhand der Bauakten einzelne wichtige historische Gebäude oder Fassaden originalgetreu zu rekonstruieren, ist nicht über eine Gestaltungssatzung möglich. Hier wäre ein möglicher Lösungsansatz, den Bauherren eine finanzielle Unterstützung zu gewähren, die die Mehrkosten einer aufwendigen Fassadengestaltung ausgleicht.

Gerade in den stark zerstörten Städten, die durch den Wiederaufbau ein völlig neues Gesicht erhalten haben, existiert eine Sehnsucht nach den alten Stadtbildern. Für den Bereich der Regierungsstraße ist es gelungen, mit Hilfe der Fotos, dem Häuserbuch, den historischen Plänen und den Bauakten aus dem Stadtarchiv, die kleinteiligen und abwechslungsreichen Straßenansichten der Vorkriegszeit fast vollständig darzustellen.

Quellennachweis

1. anonym
Adreßbücher der Stadt Magdeburg
2. Berghauer, Joh. Christ. Friedr.
Magdeburg und die umliegende Gegend
T. 1 und T. 2
Magdeburg, **1800/1801**
3. Hartmann, Joh. Friedr.
Wegweiser durch Magdeburg 1807
4. Neubauer, Ernst
Häuserbuch der Stadt Magdeburg
T. 1 Magdeburg 1931, T. 2 Magdeburg 1956
5. Robolsky, **Carl**
Plan der Stadt Magdeburg
Mit jedem einzelnen Hause in seiner
verhältnismäßigen Größe
Magdeburg 1829



Hauszeichen in der Buttergasse

Impressum

Herausgeber:
Landeshauptstadt Magdeburg
Büro für Öffentlichkeitsarbeit
und Protokoll
30090 Magdeburg

Redaktion:
Stadtplanungsamt Magdeburg

Autor:
Dr. rer. nat. Klaus Kramer
2001 Alle Rechte vorbehalten

Fotos:
Stadtarchiv Magdeburg, Titel, Seite 64-71
Stadtplanungsamt

Kartenherstellung:
Vermessungsamt Magdeburg
Stadtplanungsamt Magdeburg

Grafik/Design:
Rudolf Purke/Karl-Heinz Art
VBK/BBK

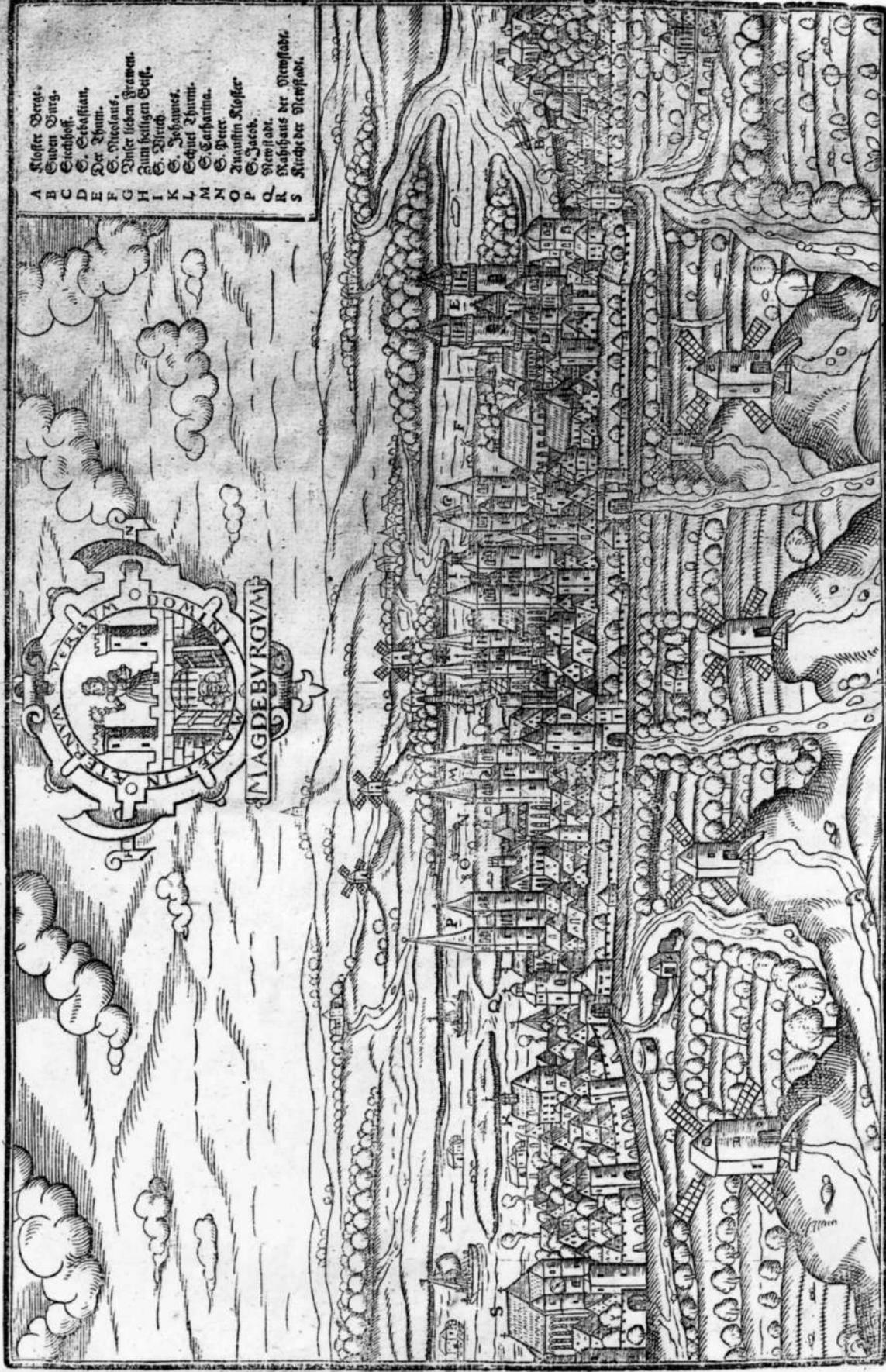
Herstellung:
Gebr. Garloff GmbH
Gröperstraße 14
39124 Magdeburg

Copyright: Stadtplanungsamt Magdeburg

Umschlag gedruckt auf
chlorfrei gebleichtem Papier
Gedruckt auf Recycling-Papier



**Warbaffige Contrafactur/der weiberumben Bey: freyen R: Stadt Magdeburg/welche vom Key:
 ser Dittone/des grossen Heurichs Sohne/zu ehren seinem geliebten Gemahl Editta erbauret/dazu mit Freyheiten begnadet.
 Wir solches hier zu sehen.**



- A Kloster Berg.
- B Euben Durg.
- C Eischhoff.
- D E. Etschfian.
- E Der Thum.
- F S. Nicolaus.
- G Unter licken Franen.
- H Zum heiligen Geff.
- I S. Ulrich.
- K S. Johannes.
- L E. S. Thurn.
- M S. Catharina.
- N S. Peter.
- O Ananfin Kloster.
- P S. Jacob.
- Q Magdeburg.
- R Kirche der Marienstadt.
- S